



**ANYKŠČIŲ RAJONO SAVIVALDYBĖS
TARYBA**

**SPRENDIMAS
DĖL PRITARIMO ANYKŠČIŲ RAJONO SAVIVALDYBĖS TERITORIJOS BENDROJO
PLANO KEITIMO SPRENDINIŲ ĮGYVENDINIMO STEBĖSENOS UŽ 2020–2021 METUS
ATASKAITAI**

2022 m. gruodžio 28 d. Nr. 1-TS-339
Anykščiai

Vadovaudamasi Lietuvos Respublikos vietos savivaldos įstatymo 6 straipsnio 19 punktu, 16 straipsnio 4 dalimi, Lietuvos Respublikos teritorijų planavimo įstatymo 29 straipsnio 5 ir 7 dalimis, Kompleksinio teritorijų planavimo dokumentų sprendinių įgyvendinimo stebėsenos turinio ir stebėsenos atlikimo tvarkos aprašo, patvirtinto Lietuvos Respublikos aplinkos ministro 2014 m. sausio 7 d. įsakymu Nr. D1-21 „Dėl Kompleksinio teritorijų planavimo dokumentų sprendinių įgyvendinimo stebėsenos turinio ir stebėsenos atlikimo tvarkos aprašo patvirtinimo“, 25 ir 26 punktais, Anykščių rajono savivaldybės taryba n u s p r e n d ž i a :

1. Pritarti Anykščių rajono savivaldybės teritorijos bendrojo plano keitimo, patvirtinto Anykščių rajono savivaldybės tarybos 2016 m. gruodžio 22 d. sprendimu Nr. 1-TS-322 „Dėl Anykščių rajono savivaldybės teritorijos bendrojo plano keitimo patvirtinimo“, sprendinių įgyvendinimo stebėsenos už 2020–2021 metus ataskaitai (pridedama).
2. Nustatyti, kad šis sprendimas turi būti paskelbtas Savivaldybės interneto svetainėje www.anyksciai.lt.

Šis sprendimas per vieną mėnesį gali būti skundžiamas Lietuvos administracinių ginčų komisijos Panevėžio apygardos skyriui (Respublikos g. 62, 35158 Panevėžys) Lietuvos Respublikos ikiteisminio administracinių ginčų nagrinėjimo tvarkos įstatymo nustatyta tvarka arba Regionų apygardos administracinio teismo Panevėžio rūmams (Respublikos g. 62, 35158 Panevėžys) Lietuvos Respublikos administracinių bylų teisenos įstatymo nustatyta tvarka.

Meras

Sigutis Obelevičius



C I T Y | L
F O R M | T

2022

ANYKŠČIŲ RAJONO SAVIVALDYBĖS TERITORIJOS BENDROJO
PLANO MONITORINGAS (SPRENDINIŲ ĮGYVENDINIMO
STEBĖSENA)

STEBĖSENOS ATASKAITA UŽ 2020-2021 M.

Užsakovas	ANYKŠČIŲ RAJONO SAVIVALDYBĖS ADMINISTRACIJA Kodas juridinių asmenų registre - 188774637 <i>J. Biliūno g. 23, LT-29111 Anykščiai</i> <i>Tel. 8 381 5 80 35</i> <i>El. p.: info@anyksciai.lt</i> <i>www.anyksciai.lt</i>
Ataskaitos pavadinimas	ANYKŠČIŲ RAJONO SAVIVALDYBĖS TERITORIJOS BENDROJO PLANO MONITORINGO (SPRENDINIŲ ĮGYVENDINIMO STEBĖSENOS) STEBĖSENOS ATASKAITA UŽ 2020 – 2021 M.
Teritorijų planavimo dokumentas, kurio sprendiniams atliekama stebėseną	Anykščių rajono savivaldybės teritorijos bendrojo plano keitimas (TPD registracijos Nr. T00079835)
Planavimo rūšis	Kompleksinio teritorijų planavimo dokumentas
Planavimo porūšis	Savivaldybės bendrasis planas
Planavimo organizatorius	Anykščių rajono savivaldybės administracijos direktorius
Sprendimas, kuriuo patvirtintas TPD	Anykščių rajono savivaldybės tarybos 2016-12-22 sprendimas Nr. 1-TS-322
Plano rengėjas	IĮ „Atkulos projektai“
Projekto vadovė	Laimutė Janulienė (atestat. Nr. A 413)
Pagrindiniai plano tikslai	<ul style="list-style-type: none">▪ sudaryti sąlygas darniai savivaldybės teritorijos raidai, nuosekliai erdvinės ir funkcinės integracijos politikai įgyvendinti, kompleksiškai spręsti socialinius, ekonominius, ekologinius uždavinius;▪ patikslinti gyvenamųjų vietovių, inžinerinės ir socialinės infrastruktūros vystymo ir įgyvendinimo gaires, patikslinti esamas ir nustatyti naujas plėtrai reikalingas teritorijas;▪ sudaryti sąlygas racionaliam rajono gamtinių, žemės gelmių ir energijos išteklių naudojimui ir atkūrimui;▪ numatyti rajono gamtinio ir kultūrinio kraštovaizdžio savitumo, gamtos ir nekilnojamojo kultūros paveldo išsaugojimą, tikslingą naudojimą ir pažinimą,▪ ekologinei pusiausvyrai būtino gamtinio karkaso formavimą;▪ kurti sveiką, saugią, darnią gyvenamąją aplinką ir visavertės gyvenimo sąlygas gyvenamosiose vietovėse;▪ sudaryti sąlygas privačioms investicijoms, kuriančioms socialinę ir ekonominę gerovę, tinkamos kokybės gyvenimo sąlygas;▪ derinti fizinių ir juridinių asmenų ar jų grupių, savivaldybių ir valstybės interesus dėl teritorijos naudojimo ir veiklos plėtojimo teritorijoje



Ataskaitos rengėjas

- sąlygų;
- sudaryti sąlygas racionaliam žemės naudojimui ir žemės ūkio veiklai skatinti.

UAB CityForm LT
Įmonės kodas: 304696907
S. Žukausko g. 4, LT-08244 Vilnius
Tel.: +370 616 54100 / El. p.: info@cityform.lt / www.cityform.lt

Kontaktinis asmuo: Dovilė Lazauskaitė
Tel.: +370 684 93756 / El. p.: d.lazauskaite@cityform.lt

Atestato Nr.	Pareigos	Vardas Pavardė	Parašas
A1735	Direktorė	Gitana Mineikienė	
	Urbanistikos skyriaus vadovė, PV	Giedrė Ratkutė Skačkauskienė	
	Projekto vadovė	Dovilė Lazauskaitė	

TURINYS

Įvadas

BENDROJO PLANO SPRENDINIŲ ĮGYVENDINIMAS	7
1.1 Teritorijų planavimo dokumentai.....	8
1.1.1 Patvirtinti teritorijų planavimo dokumentai	8
1.1.2 Valstybės lygmens kompleksinio teritorijų planavimo dokumentai, galiojantys Anykščių rajono teritorijai	9
1.1.3 Ataskaitiniu laikotarpiu rengti teritorijų planavimo dokumentai	9
1.1.4 Rengiami teritorijų planavimo dokumentai	10
1.2 Statybą leidžiantys dokumentai	12
1.3 Pastatų renovacijos duomenys.....	14
1.4 Žemės sklypų formavimo ir pertvarkymo statistika	15
1.5 GYVENTOJŲ SKAIČIAUS IR TANKUMO POKYTIS.....	16
1.6 Bendrojo plano koregavimo sprendinių įgyvendinimo programos priemonių plano temos	18
PRIEMONIŲ PLANO VYKDYMAS	19
1. URBANIZUOTOS IR URBANIZUOJAMOS TERITORIJOS	19
2. SOCIALINĖ-EKONOMINĖ APLINKA	23
3. KRAŠTOVAIZDŽIO REPREZENTACIJA IR APSAUGA	24
4. NEKILNOJAMASIS KULTŪROS PAVELDAS	26
5. TURIZMO IR REKREACIJOS PLĖTRA	27
6. APLINKOS KOKYBĖ.....	29
7. INŽINERINĖS INFRASTRUKTŪROS PLĖTRA	30
8. SUSISIEKIMO SISTEMOS PLĖTRA.....	34
IŠVADOS	37
Siūlymai plano keitimui / koregavimui/ papildymui:	38
PRIEDAI.....	38

Įvadas

Bendrasis planas yra kompleksinis teritorijų planavimo dokumentas, kuriame pagal teritorijų planavimo lygmenį ir uždavinius nustatoma planuojamos teritorijos erdvinė struktūra ir teritorijos naudojimo privalomosios nuostatos, reikalavimai arba reglamentas ir apsaugos principai, t. y. grafiškai ir raštu pateikiami teritorijų naudojimo, tvarkymo, apsaugos priemonių, teritorijų vystymo reikmių ir sąlygų sprendiniai – planavimo uždavinių sprendimo rezultatai. Šių sprendinių įgyvendinimo būdai nustatomi bendrojo plano sprendinių įgyvendinimo programoje (toliau – Programa), kurią sudaro priemonių planas (toliau – Priemonių planas), stebimų rodiklių sąrašas ir kita informacija, aktuali teritorijų planavimo dokumento sprendinių įgyvendinimui.

Kompleksinio teritorijų planavimo dokumentų sprendinių įgyvendinimo stebėseną atliekama Anykščių rajono savivaldybės teritorijos bendrojo plano keitimui (toliau – Bendrasis planas), patvirtintam Anykščių rajono savivaldybės tarybos 2016-12-22 sprendimu Nr. 1-TS-322 „Dėl Anykščių rajono savivaldybės teritorijos bendrojo plano keitimo patvirtinimo“. Bendrojo plano keitimo sprendinių įgyvendinimo stebėsenos metu sistemiškai stebimi ir vertinami šių dokumento sprendinių įgyvendinimo kokybiniai ir kiekybiniai aplinkos pokyčiai. Bendrojo plano monitoringo (sprendinių įgyvendinimo stebėsenos) stebėsenos ataskaitoje (toliau – Ataskaita) išdėstomi atliktos už ataskaitinį laikotarpį (2020-2021 m.) stebėsenos rezultatai, pateikiamos išvados ir reikalingumas keisti ar koreguoti kompleksinio teritorijų planavimo dokumentą.

Stebėsenos uždaviniai

- Surinkti ir išanalizuoti informaciją apie Bendrojo plano sprendinių įgyvendinimą;
- Stebėti, analizuoti ir prognozuoti teritorijos raidos tendencijas ir jų įtaką Bendrojo plano sprendinių įgyvendinimui;
- Pateikti siūlymus dėl galiojančio Bendrojo plano reikalingumo;
- Pateikti pasiūlymus dėl Bendrojo plano tobulinimo.

Stebėsenos pagrindas

- Kompleksinio teritorijų planavimo dokumentų sprendinių įgyvendinimo stebėsenos turinio ir stebėsenos atlikimo tvarkos aprašo, patvirtinto Lietuvos Respublikos aplinkos ministro 2014 m. sausio 7 d. įsakymu Nr. D1-21;
- Anykščių rajono savivaldybės administracijos direktoriaus 2022-11-23 įsakymas Nr. 1-AĮ-912 „Dėl Anykščių rajono savivaldybės administracijos Direktoriaus 2017 m. lapkričio 13 d. įsakymo Nr. 1-AĮ-894 „Dėl Anykščių rajono savivaldybės teritorijos bendrojo plano keitimo sprendinių įgyvendinimo programos patvirtinimo“ pakeitimo“;
- Lietuvos Respublikos teritorijos bendrojo plano (toliau – LRBP 2030; TPD registro Nr. T00087007) sprendiniai;
- Anykščių rajono savivaldybės teritorijos bendrojo plano keitimo, patvirtinto Anykščių rajono savivaldybės tarybos 2016-12-22 sprendimu Nr. 1-TS-322 „Dėl Anykščių rajono savivaldybės teritorijos bendrojo plano keitimo patvirtinimo“, sprendiniai;

- Anykščių rajono savivaldybės teritorijoje galiojantys valstybės savivaldybės lygmens teritorijų planavimo dokumentai.

Bendrojo plano sprendinių stebėsenos duomenys už 2020 ir 2021 metus rinkti 2022 metais. Rengiant Bendrojo plano sprendinių įgyvendinimo stebėsenos ataskaitą, remtasi Anykščių rajono savivaldybės veiklos ir Anykščių rajono savivaldybės mero veiklos 2020 ir 2021 m. ataskaitų duomenimis; Anykščių rajono savivaldybės administracijos direktoriaus ir administracijos 2020 ir 2021 m. veiklos ataskaitų duomenimis; Adrioniškio, Anykščių, Debeikių, Kavarsko, Kurklių, Skiemonių, Svėdasų, Traupio, Troškūnų, Viešintų seniūnijų 2020 ir 2021 m. veiklos ataskaitų duomenimis; Anykščių rajono savivaldybės strateginiu 2019-2025 metų plėtros planu; Anykščių miesto kurortizavimo koncepcija ir veiksmų programa 2022-2027 m., Anykščių rajono savivaldybės administracijos skyrių, UAB „Anykščių vandenys“, UAB „Anykščių šiluma“, AB Energijos skirstymo operatoriaus, VšĮ Anykščių turizmo ir verslo informacijos centro; UAB „Anykščių komunalinis ūkis“, VĮ Lietuvos automobilių kelių direkcijos, VĮ Registrų centro, VĮ Valstybės žemės fondo ir Lietuvos statistikos departamento duomenimis; kt. duomenimis.

BENDROJO PLANO SPRENDINIŲ ĮGYVENDINIMAS

Anykščių rajono savivaldybės teritorija bendrojo planu buvo suplanuota 2008 m. (TPD registracijos Nr. T00009303). Vėliau, 2017 m. patvirtintas Anykščių rajono savivaldybės teritorijos bendrojo plano keitimas (TPD registracijos Nr. T00079835).

Anykščių rajono savivaldybės administracijos direktoriaus 2016-04-14 įsakymu Nr. 1-AĮ-286 pritarta Anykščių rajono savivaldybės teritorijos bendrojo plano koncepcijai. Ilgalaikė Anykščių rajono savivaldybės teritorijos vystymo koncepcija patvirtinta 20-čiais metais (~ iki 2036 metų).

Bendrojo plano keitimo sprendimais suformuotos teritorijos funkcinio ir erdvinio vystymo kryptys; optimizuota savivaldybės teritorijos urbanistinė struktūra, socialinė ir inžinerinė infrastruktūra; numatyti racionalaus žemės gelmių išteklių, žemės ūkio naudmenų, miškų, kitų gamtos išteklių išsaugojimo ir naudojimo, gamtinio karkaso ir ekologiškai pagrįstos žemės naudojimo teritorinės struktūros formavimo, gamtos ir nekilnojamojo kultūros paveldo, kraštovaizdžio ir biologinės įvairovės išsaugojimo priemonės; detalizuoti aukštesnio lygmens kompleksinio teritorijų planavimo dokumentų sprendiniai; atsižvelgiant į pakitusį teisinį reguliavimą pakeistas teritorijos funkcinis zonavimas, kiti sprendinių prieštaravimai, patikslinti urbanizuotų ir numatomų urbanizuoti teritorijų vystymo poreikiai; numatytas ypatingų inžinerinių statinių išdėstymas. Savivaldybės tarybos sprendimu specialiojo teritorijų planavimo dokumentai (TPD registracijos Nr. T00007414, T00076587, T00007093, T00007914, T00008006, T00068114, T00075304) pripažinti Bendrojo plano sudedamąja dalimi, todėl kai kurie jų (TPD registracijos Nr. T00007414, T00008006, T00068114) sprendiniai pakeisti atitinkamose šio Bendrojo plano sprendinių dalyse. Kitų patvirtintų savivaldybės lygmens ar vietovės lygmens specialiojo teritorijų planavimo dokumentų ir vyriausybės patvirtintų specialiųjų planų, galiojė Anykščių r. sav. sprendiniai, keičiant Bendrąjį planą integruoti į Bendrojo plano sprendinius. Konkretūs Bendrojo plano sprendiniai numatyti 10 metų laikotarpiui (~ iki 2026 metų). Savivaldybės bendrasis planas galioja neterminuotai, arba tol, kol bus parengtas ir patvirtinamas naujas (jį keičiantis) savivaldybės bendrasis planas.

Bendrojo plano sprendimais privalo vadovautis valstybės institucijos, savivaldybės, visuomeninės ir nevyriausybines organizacijos, fiziniai ir juridiniai asmenys, planuojantys ar vykdančys veiklą šioje teritorijoje. Jeigu Bendrojo plano sprendiniuose nėra suformuluotos aiškios nuostatos dėl konkrečios veiklos, tuomet reikia vadovautis Bendrojo plano koncepcijoje suformuluotomis bendrosiomis nuostatomis. Bendrojo plano sprendiniai galioja savivaldybės tarybos ir administracijos kompetencijos ribose.

Bendrojo plano sprendiniai taikomi:

- Priimant sprendimus dėl teritorijos naudojimo ir veiklos plėtojimo sąlygų bei teisių;
- Derinant detaliojo, specialiojo, bendrojo planavimo dokumentus, statybos projektus, nustatant sąlygas teritorijų planavimo darbams, rengiant planavimo sąlygas, statybos projektų sąlygas;
- Rengiant savivaldybės investicijų programas ir projektus;
- Priimant sprendimus dėl savivaldybės nekilnojamojo turto naudojimo, privatizavimo, taip pat privataus nekilnojamojo turto paėmimo ar rezervavimo visuomenės poreikiams ir kt.

Bendrojo plano sprendiniai įgyvendinami pagal patvirtintą jų sprendinių įgyvendinimo Programą, dokumentą kuriuo nustatomi sprendinių įgyvendinimo būdai. Iš esmės, šį dokumentą sudaro 2 pagrindiniai priedai: sprendinių įgyvendinimo priemonių planas ir bendrojo plano rodikliai, pagal kuriuos vykdoma bendrojo plano sprendinių stebėseną. Minėtos stebėsenos rezultatai periodiškai, o šiame dokumente už 2021 m., išdėstomi bendrojo plano sprendinių įgyvendinimo ataskaitoje, išvadose pateikiant poreikį keisti ar koreguoti bendrojo plano sprendinius.

Bendrojo plano sprendiniai įgyvendinami vadovaujantis sprendinių įgyvendinimo priemonių planu, žemesnio lygmens teritorijų planavimo dokumentuose, detaliuosiuose planuose ar žemėtvarkos planavimo dokumentuose – žemės valdos projektuose, žemės sklypų formavimo ir pertvarkymo projektuose, o kai jie nerengiami - išduodant statybą leidžiančius dokumentus. Bendrųjų planų sprendiniai įgyvendinami pasinaudojant viešojo sektoriaus lėšomis, taip pat viešojo ir privataus sektorių partneryste pritraukiant privačias lėšas.

Atsižvelgiant į tai, kad Bendrojo plano sprendiniai įgyvendinami detalizuojant sprendinius žemesnio lygmens teritorijų, žemėtvarkos planavimo dokumentuose, išduodant statybą leidžiančius dokumentus ir kt., Ataskaitoje pirmiausia įvertinamos bendrosios savivaldybės vystymosi tendencijos – parengti ir rengiami teritorijų planavimo dokumentai bei išduoti statybą leidžiantys dokumentai, renovacijos mastai gyventojų skaičiaus ir tankio pokytis.

1.1 TERITORIJŲ PLANAVIMO DOKUMENTAI

1.1.1 Patvirtinti teritorijų planavimo dokumentai

Teritorijų planavimo dokumentų registro duomenimis, ataskaitiniu laikotarpiu patvirtinti 23 teritorijų planavimo dokumentai – specialiojo teritorijų planavimo dokumentai. Didžiąją šių dokumentų dalį, t. y. 96 proc. sudarė žemėtvarkos projektai (22 vnt.). Taip pat parengtas vienas inžinerinės infrastruktūros vystymo planas „Saulės šviesos energijos elektrinių infrastruktūros vystymo Anykščių rajono savivaldybės Troškūnų seniūnijos teritorijoje specialusis planas“ (TPD registracijos Nr. T00086666). Tai vietovės lygmens specialusis planavimo dokumentas, kurio sprendiniai įsigaliojo Troškūnų seniūnijos teritorijos daliai. Dalis žemėtvarkos projektų, t. y. 8, patvirtinti 2020 m., 2021 m. patvirtintas inžinerinės infrastruktūros vystymo planas ir 14 žemėtvarkos projektų.

Savivaldybės duomenimis, ataskaitiniu laikotarpiu patvirtinti ir du kompleksinio teritorijų planavimo dokumentai- detalieji planai:

- 2020 m. Anykščių rajono savivaldybės tarybos 2011 m. gegužės 26 d. sprendimu Nr. TS-196 patvirtintas detaliojo plano “Žemės sklypo (kadastrinis Nr. 3410/0001:122) miško žemės atidalinimas nuo žemės ūkio paskirties žemės sklypo ir likusio žemės ūkio paskirties žemės sklypo padalinimas į keturis sklypus, pakeičiant paskirtį iš žemės ūkio į kitą – rekreacines teritorijas (ilgalaikio (stacionaraus) poilsio pastatų statybai), Pajuostinio k., Troškūnų sen., Anykščių r. sav. detalusis planas“ (registro Nr. T00076497) sprendinių koregavimas žemės sklype (kadastro Nr. 3410/0001:602) Anykščių r, sav., Troškūnų sen., Pajuostinio k., Pajuostinio g. 1B techninio projekto rengimo metu.
- „Žemės sklypo naudojimo būdo keitimo iš gyvenamojo į komercinę A. Barausko a. 8, Anykščiai detalusis planas“ (registro Nr. T00006511) sprendinių koregavimas žemės sklype (unik. Nr. 3403-0016-0042) Anykščių r. sav., Anykščių m., A. Barausko a. 8 techninio projekto rengimo metu.

Detaliųjų planų sprendiniai įsigaliojo Anykščių miesto ir Pajuostinio k., Troškūnų sen. teritorijų dalims.

Ataskaitiniu laikotarpiu parengtos savivaldybės bendrojo plano ir savivaldybės dalies bendrojo plano sprendinių įgyvendinimo stebėsenos ataskaitos. 2020 m. Anykščių rajono savivaldybės taryba aprobavo Anykščių rajono savivaldybės teritorijos bendrojo plano keitimo sprendinių įgyvendinimo stebėsenos (monitoringo) ataskaitą už 2018-2019 metus. 2021 m. Anykščių rajono savivaldybės taryba aprobavo Anykščių miesto savivaldybės teritorijos bendrojo plano sprendinių įgyvendinimo stebėsenos (monitoringo) ataskaita už 2018-2019-2020 metus.

1.1.2 Valstybės lygmens kompleksinio teritorijų planavimo dokumentai, galiojantys Anyškčių rajono teritorijai

Ataskaitiniu laikotarpiu įsigaliojo valstybės lygmens teritorijos bendrojo plano, kurį LR Vyriausybė patvirtino 2021-09-29 sprendimu Nr. 789 „Dėl Lietuvos Respublikos teritorijos bendrojo plano patvirtinimo“ (TPD registro Nr. T00087007) sprendiniai. Šie sprendiniai, nuo jų patvirtinimo galioja Anyškčių rajono savivaldybės teritorijai. LR BP sprendiniai – 10 metų trukmės planavimo dokumentas (iki 2030 m.) – įgyvendinami detalizuojant juos žemesnio lygmens teritorijų planavimo dokumentuose, rengiant sprendinių įgyvendinimo programas. Todėl teikiant siūlymus dėl stebimo BP sprendinių įgyvendinimo, būtina atsižvelgti, kad LR BP 2030 nustatyta:

- Anyškčių r. sav. iki 2025 m. prioritetą teikti bendrojo ugdymo įstaigų tinklo efektyvinimui.
- Anyškčių r. sav. iki 2025 m. prioritetą teikti ligoninių tinklo efektyvinimui.
- Anyškčių r. sav. demografinės senatvės koeficientas yra tarp didžiausių šalyje. Planuojama didinti slaugos ir ilgalaikio palaikomojo gydymo paslaugų apimtį, vystant integruotas sveikatos ir socialinės paslaugas bei teikiant šias paslaugas pacientų namuose.
- Anyškčių r. sav. iki 2030 m. prioritetą teikti nestacionarių socialinių paslaugų plėtrai institucijose ir tokių paslaugų teikimui namuose.
- Planuojamos Rytų Lietuvos grupės partnerystės, stiprinančios arealo rekreacinį, turizmo prioritetus: kurti horizontalias ir mišrias partnerystes įveiklinant Ukmergės, Širvintų, Kavarsko, Anyškčių, Molėtų arealuose esančio dominuojančio paveldo – dvarų, dvarų sodybų, etnokultūrinio paveldo ir architektūros arealus, Dubingių, Širvintų memorialinio paveldo arealus. Integruoti urbanistinio paveldo – istorinių miesto dalių paveldo arealus į miestų darnaus vystymosi plėtros procesus ir skatinti regiono turizmo ir rekreacijos procesus, kuriant bendras koordinuotų veiksmų plėtros programas ir strategijas.
- Prioritetą Rytų ir Pietų Lietuvos partnerysčių grupės arealui teikti rekreacijos ir turizmo veiklų vystymui, išnaudojant ypač didelio vaizdingumo kraštovaizdį ir rekreacinį potencialą. Plėtoti įvairaus modelio partnerystes tarp Zarasų, Anyškčių, Ignalinos, Trakų kurortinių teritorijų, siekiant efektyvios, įvairesnės ir geresnės kokybės paslaugų spektro, prisitaikant prie turistų ir poilsiautojų srautų sezoniskumo. Prioritetą skirti Zarasų–Anyškčių–Ignalinos kurortinių teritorijų kartu su Molėtais ir Švenčionėliais regioninio lygmens partnerystei. Plėsti bendradarbiavimą, išnaudojant esamus konkurencinius pranašumus, siekiant didinti lankytojų skaičių ir mažinti sezoniskumą. Stiprinti Utenos funkcinius ir susisiekimo ryšius su Zarasų, Anyškčių ir Ignalinos kurortinėmis vietovėmis, užtikrinti patogų ir sklandų lankytojų pasiskirstymą, teikiant multimodales susisiekimo paslaugas. Utenos regione įveiklinti esamas neefektyviai naudojamas arba apleistas tuščias sodybas rekreacijos paslaugų plėtrai.
- Vidurio Lietuvos partnerysčių grupė. Planuojama įveiklinti kultūrinių kraštovaizdžių, kultūros kelių bei nematerialaus kultūros paveldo generuojamus išteklius (rekreacinį ir kultūrinį potencialus, pasižymintčius dvarų sodybų, architektūrinio paveldo ties Biržais, Pasvaliu, Troškūnais, Vabalninkais, Subačium ir Kupiškium). Sukurti horizontalias ir mišrias partnerystes įveiklinant dvarų sodybų paveldo ir architektūrinio ir memorialinio paveldo arealus ties Troškūnais, integruoti urbanistinio paveldo – istorinių miesto dalių paveldo arealus į miestų darnaus vystymosi plėtros procesus, skatinti regiono rekreacijos procesus, kuriant bendrus veiklos plėtros partnerystės dokumentus.
- Anyškčiai – A kategorijos urbanistinis centras, kurį nustatyta vystyti kaip regioninio lygmens turizmo paslaugų centrą.

Dauguma valstybės teritorijos bendrojo plano sprendinių, skirtų Anyškčių miestui atliepia galiojančio savivaldybės lygmens bendrojo plano sprendinius.

1.1.3 Ataskaitiniu laikotarpiu rengti teritorijų planavimo dokumentai

Remiantis LR teritorijų planavimo dokumentų rengimo ir teritorijų planavimo proceso valstybės priežiūros sistemoje pateikiama informacija, Anykščių miesto teritorijai ataskaitiniu laikotarpiu (2021 m.) buvo rengiama 10 teritorijų planavimo dokumentų (7 specialiojo ir 3 kompleksinio teritorijų planavimo dokumentai). Šie dokumentai įsigaliojo stebėsenos ataskaitos rengimo metu, t. y. 2022 m.:

- Anykščių rajono vandens tiekimo ir nuotekų tvarkymo infrastruktūros plėtros specialiojo plano keitimas (TPD registracijos Nr. T00087541) – savivaldybės lygmens specialusis – inžinerinės infrastruktūros vystymo planas. Plano metu Anykščių rajone nustatytos viešojo geriamojo vandens tiekimo ir nuotekų tvarkymo aglomeracijos, nustatytos paviršinių nuotekų tvarkymo infrastruktūros kryptys, patikslintos viešojo geriamojo vandens tiekimo ir nuotekų tvarkymo teritorijos, reikiamos infrastruktūros plėtros kryptys ir kt.
- 6 kaimo plėtros žemėtvarkos projektai žemės ūkio veiklai reikalingų statinių statybos ir (ar) ūkininkų sodybos vietoms parinkti. Žemėtvarkinis planavimas vyko Paulinavos ir Brazgių k., Kurklių sen., Laičių k., Viešintų sen., Vaišviliškių k., Anykščių sen., Dabužių II ir Kezių k., Kavarsko sen.
- Anykščių rajono Kurklių žvyro telkinio išteklių dalies naudojimo planas – vietos lygmens specialusis žemės gelmių naudojimo planas.
- 2 detalieji planai (Anykščių m. ir Ažuožerių k., Anykščių sen. teritorijų dalims) ir 1 žemės sklypo Kurklių mstl., Kurklių sen. detaliojo plano keitimas. Žemės sklypo, esančio Troškūnų g., Anykščių m., Anykščių r. sav., detaliojo plano keitimas (TPD registracijos Nr. T00088400) – valstybinės žemės teritorija prie Troškūnų g. pakeista į kitos paskirties žemę, skirtą komercinės ir visuomeninės paskirties objektams. Teritorijos tarp Sturtupio g., A. Vienuolio g. ir Ežero g., Ažuožerių k., Anykščių sen., Anykščių r. sav. detalusis planas (TPD registracijos Nr. T00088398) - valstybinės žemės teritorijoje suformuoti sklypai skirti daugiabučiams gyvenamiesiems pastatams ir vienbučiams bei dvibučiams pastatams, susisiekimo ir inžinerinių tinklų koridoriams. Pakeista žemės paskirtis. Žemės sklypo, esančio Šviesos g. 2, Kurklių mstl., Kurklių sen., Anykščių r. sav., detalusis planas (TPD registracijos Nr. T00088399) – valstybinės žemės teritorijoje suformuoti sklypai visuomeninės paskirties objektams, vienbučiams ir dvibučiams gyvenamiesiems pastatams ir bendro naudojimo teritorijai, atskirųjų želdynų teritorijoms. Pakeista žemės paskirtis.

1.1.4 Rengiami teritorijų planavimo dokumentai

Šiuo metu rengiami:

- 1 specialiojo teritorijų planavimo dokumentas (savivaldybės lygmuo).
- 3 kompleksinio teritorijų planavimo dokumentai (vietovės lygmens), iš jų vienas keitimas.
- 5 specialiojo teritorijų planavimo dokumentai (vietovės lygmens), iš jų 1 rengimas nutrauktas.

1.1 lentelė. Anykščių miesto teritorijos dalims rengiami teritorijų planavimo dokumentai

Eil. Nr.	TPD Nr.	TPD pavadinimas	Rūšis	Porūšis	Etapas/Paskutinių pakeitimų data
1.	S-RJ-34-21-172	Anykščių regioninio parko planavimo schema (ribų ir tvarkymo planai)	Specialusis (savivaldybės lygmuo)	Saugomų teritorijų planavimo dokumentai	Rengimo etapas 2022-11-04
2.	K-VT-34-21-362	Teritorijos tarp Vilniaus g., Šaltinio g. ir Taikos g., Anykščių m., Anykščių r. sav., detalusis planas	Kompleksinis	Detalusis planas	Parengiamasis etapas 2022

Eil. Nr.	TPD Nr.	TPD pavadinimas	Rūšis	Porūšis	Etapas/Paskutinių pakeitimų data
3.	K-VT-34-22-763	Dėl „Ramybės“ daugiabučių gyvenamųjų namų kvartalo detaliojo plano koregavimo pradžios ir planavimo tikslų nustatymo	Kompleksinis	Detalusis planas	Parengiamasis etapas 2022
4.	K-VT-34-16-43	Detaliojo plano, patvirtinto Anyškėčių rajono savivaldybės tarybos 2011 m. birželio 30 d. sprendimu Nr. 1-TS-222 „Dėl žemės sklypo, esančio Ažuožerių k., Anyškėčių sen., Anyškėčių r. sav., detaliojo plano patvirtinimo bei pagrindinės žemės naudojimo paskirties, naudojimo būdo, naudojimo pobūdžio pakeitimo“ koregavimas	Kompleksinis	Detalusis planas	Parengiamasis etapas 2022
5.	S-RJ-34-22-225	Atsinaujinančių išteklių (saulės šviesos energijos) energetikos infrastruktūros vystymo Anyškėčių r. sav., Viešintų sen., Balčiūniškių k., Burbeklių k., Kumpynių vs., Marinavos k., Meldiškių k., Paežerių k., Pagrandos k., Pūsčių k., Skudų k. bei Trakininkų k. teritorijose specialusis planas	Specialusis	Inžinerinės infrastruktūros vystymo planas	Parengiamasis etapas 2022
6.	S-RJ-34-22-389	Saulės šviesos energijos elektrinių infrastruktūros vystymo Anyškėčių rajono savivaldybės Troškūnų seniūnijos teritorijoje specialiojo plano keitimas	Specialusis	Inžinerinės infrastruktūros vystymo planas	Parengiamasis etapas 2022
7.	S-VT-34-22-483	Atsinaujinančių išteklių (saulės šviesos energijos) energetikos infrastruktūros vystymo Anyškėčių r. sav., Viešintų sen., Balčiūniškių k., Burbeklių k., Kumpynių vs., Marinavos k., Meldiškių k., Paežerių k., Pagrandos k., Pūsčių k., Skudų k. bei Trakininkų k. teritorijose specialusis planas	Specialusis	Inžinerinės infrastruktūros vystymo planas	Parengiamasis etapas 2022
8.	S-VT-34-22-737	Atsinaujinančių išteklių (saulės šviesos energijos) energetikos infrastruktūros vystymo Anyškėčių r. sav., Kavarsko sen., Vaičiuliškių k., Medžiočių k., Žaliosios k., Džiugių k. bei Janonių k. teritorijose specialusis planas	Specialusis	Inžinerinės infrastruktūros vystymo planas	Parengiamasis etapas 2022
9.	S-VT-34-19-139	Anyškėčių rajono Kurklių žvyro telkinio išteklių dalies naudojimo planas	Specialusis	Žemės gelmių naudojimo planas	Parengiamasis etapas (vykdymo būsena – nutrauktas) 2019

Duomenų šaltinis: Teritorijų planavimo dokumentų registras

Rengiama Anyškėčių regioninio parko planavimo schema siekiama:

- nustatyti Anyškėčių regioninio parko ir jo funkcinio prioriteto zonų, įskaitant kultūrinius draustinius ar kultūros paveldo vietas, ribas, prireikus iš naujo nustatyti arba pakoreguoti esamas šios saugomos teritorijos buferinės apsaugos zonos ribas;
- nustatyti Anyškėčių regioninio parko kraštovaizdžio apsaugai ir naudojimui reguliuoti skirtas kraštovaizdžio tvarkymo zonas ir jų reglamentus, gamtos ir kultūros paveldo objektų apsaugos ir tvarkymo kryptis bei priemones, kultūros paveldo kompleksinių objektų ir kultūros paveldo vietovių nekiliojamojo kultūros paveldo apsaugos ir veiklos plėtojimo paveldosaugos reikalavimus, taip pat

kraštovaizdžio formavimo, rekreacinės infrastruktūros kūrimo ir kitas tvarkymo priemonės, sudaryti sąlygas vertingoms ekosistemoms, gyvūnų, augalų ir grybų rūšims, miško medžių genetiniams ištekliams išsaugoti, numatyti priemonės atkurti veiklos pažeistą gamtinį kraštovaizdį, ekosistemas ir objektus; numatyti priemonės, užtikrinančias palankią Europos Bendrijos svarbos rūšių ir natūralių buveinių būklę, planuoti teritorijas gyvenamųjų vietovių plėtrai, naujai statybai; numatyti priemonės ūkinei, įskaitant rekreacinę, veiklai reguliuoti.

- Įvertinus poreikius ir galimybes, regioninio parko buferinės apsaugos zonoje numatyti priemonės, mažinančias neigiamą veiklos poveikį ir saugančias šios saugomos teritorijos aplinką.

Šis rengiamas specialiojo teritorijų planavimo dokumentas yra svarbus savivaldybės teritorijos vystymo reguliavimui. Parengto dokumento sprendiniai turi būti integruojami į savivaldybės teritorijos bendrąjį planą.

Rengiamu detaliuoju planu siekiama suformuoti Anykščių miesto senamiesčio kvartalo optimalią urbanistinę struktūrą, koreguojamais detaliaisiais planais siekiama koreguoti Anykščių miesto kvartalo, kuris šiuo metu renovuojamas, urbanistinę struktūrą ir pakeisti Ažuožerių k. Anykščių sen. suplanuotos teritorijos naudojimo reglamentus bei juos papildyti.

Rengiamais inžinerinės infrastruktūros vystymo planais siekiama numatyti ir nustatyti tinkamas teritorijas atsinaujinančių išteklių (saulės šviesos energijos) energetikos infrastruktūros vystymui Kavarsko sen., Viešintų sen., Troškūnų sen. Planais bus nustatoma pagrindinė žemės naudojimo paskirtis ir naudojimo būdas, privalomieji teritorijos naudojimo reglamentai, reikalingi atsinaujinančių išteklių (saulės šviesos energijos) energetikos infrastruktūros objektų vystymui ir kt.

Pažymėtina, kad į galiojantį bendrąjį planą buvo integruoti Anykščių rajono vandens tiekimo ir nuotekų tvarkymo infrastruktūros plėtros specialiojo plano, skirto 2008-2014 metų laikotarpiui sprendiniai. Tai reiškia, kad įsigaliojus Anykščių rajono vandens tiekimo ir nuotekų tvarkymo infrastruktūros plėtros specialiojo plano keitimo sprendiniams pasikeitė Bendrojo plano inžinerinės infrastruktūros plėtros sprendiniai. Rengiamos Anykščių regioninio parko planavimo schemas sprendiniai taip pat turės būti integruojami į Bendrojo plano sprendinius.

1.2 STATYBĄ LEIDŽIANTYS DOKUMENTAI

LR Statybos leidimų ir statybos valstybinės priežiūros informacinės sistemos (IS) „Infostatyba“ duomenis per ataskaitinį laikotarpį Anykščių rajono savivaldybė išdavė 209 visų tipų statybą leidžiančius dokumentus. Informacija apie dokumentų tipus pateikiama 1.2 lentelėje. Lyginant 2020 ir 2021 m. išduotų leidimų skaičių matyti, kad 2021 m. išduotų leidimų skaičius sumažėjo 40 proc.

1.2 lentelė. Anykščių r. sav. 2021-2022 m. išduotų statybą leidžiančių dokumentų skaičius pagal tipus

	Išduotų dokumentų skaičius, vnt.	
	2020-01-01 - 2020-12-31	2021-01-01 - 2021-12-31
Statybą leidžiančių dokumentų tipai		
Leidimas atlikti statinio (-ių) kapitalinį remontą	5	6
Leidimas atlikti statinio (-ių) paprastąjį remontą	4	5
Leidimas atnaujinti (modernizuoti) pastatą (- us)	13	15
Leidimas pakeisti statinio (-ių) / patalpos (-ų) paskirtį	11	2
Leidimas rekonstruoti statinį (- ius)	32	20
Leidimas nugriauti statinį (- ius)	0	2
Leidimas statyti naują (- us) statinį (- ius)	66	28

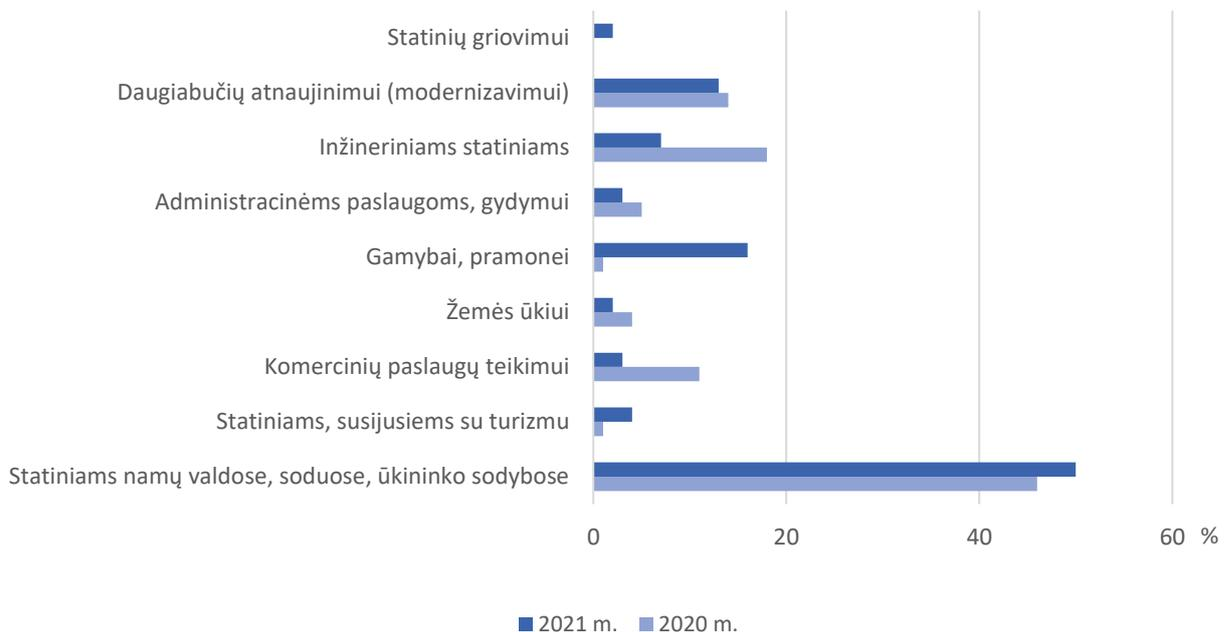
	Išduotų dokumentų skaičius, vnt.	
	2020-01-01 - 2020-12-31	2021-01-01 - 2021-12-31
Statybą leidžiančių dokumentų tipai		
Iš viso:	131	78
Naujų pastatų statybą leidžiančių dokumentai		
Naujų gyvenamųjų pastatų statybą leidžiančių dokumentų skaičius*	15	30
Naujų negyvenamųjų pastatų statybą leidžiančių dokumentų skaičius*	1	2

Duomenų šaltinis: Valstybinės teritorijų planavimo ir statybos inspekcijos prie Aplinkos ministerijos informacinė sistema „Info statyba“; * - Oficialiosios statistikos portalo duomenys už 2020 ir 2021 m.

1.2 lentelėje taip pat pateiktas naujų gyvenamųjų ir negyvenamųjų pastatų statybą leidžiančių dokumentų skaičius. Gyvenamųjų pastatų statyba ataskaitiniu laikotarpiu sudarė 90 proc. visų naujų pastatų statybą leidžiančių dokumentų skaičiaus. Naujų gyvenamųjų ir negyvenamųjų pastatų statybą leidžiančių dokumentų skaičius augo. Jų išduota du kartus daugiau nei 2020 m.

1 pav. pateikiama išduotų statybą leidžiančių dokumentų procentinė pasiskirstymo pagal pastatų ir statinių paskirtį išraiška. Ši informacija leidžia teigti, kad ataskaitiniu laikotarpiu Anykščių rajone statybą leidžiantys dokumentai išduodami daugiausia statiniams namų valdose, soduose, ūkininko sodybose. 2021 m. šią tendenciją tik patvirtino šiek tiek didesnis nei 2020 m. išduotų leidimų procentas.

Per pus mažesnės, bet gana reikšmingas procentas tenka leidimams, skirtiems inžineriniams statiniams ir daugiabučių modernizacijai, komercinių paslaugų teikimui. Mažas išduotų leidimų procentas tenka gamybai ir pramonei, tačiau 2021 m. stebimas jo padidėjimas. 2021 m. išduoti du leidimai nugriauti statinius.

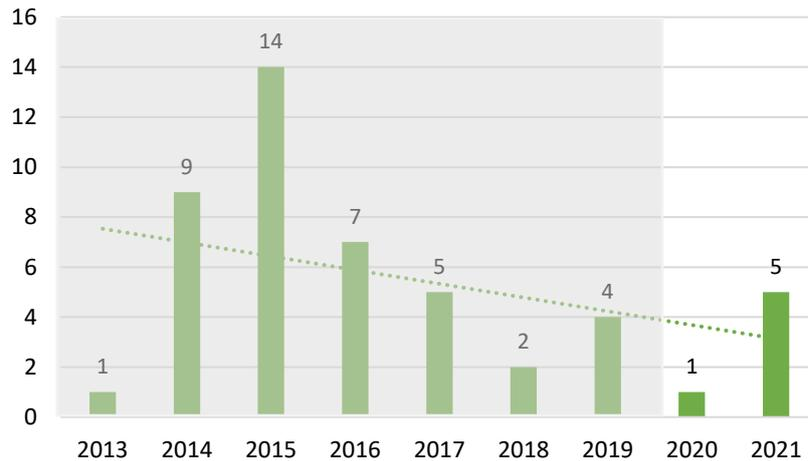


1 pav. Išduotų statybą leidžiančių dokumentų procentinė pasiskirstymo pagal pastatų ir statinių paskirtį išraiška. Duomenų šaltinis: Anykščių rajono savivaldybės administracija.

1.3 PASTATŲ RENOVACIJOS DUOMENYS

VŠĮ Būsto energijos taupymo agentūros duomenimis, Anykščių rajono savivaldybėje yra 391 potencialiai renovuotinas daugiabutis.

Šiuo metu renovuoti 67 daugiabučiai (64 – Anykščiuose ir 3 – Kavarske), t. y. renovuotų namų dalis sudaro 17,1 proc. Panaši situacija Zarasų ir Telšių r. sav.

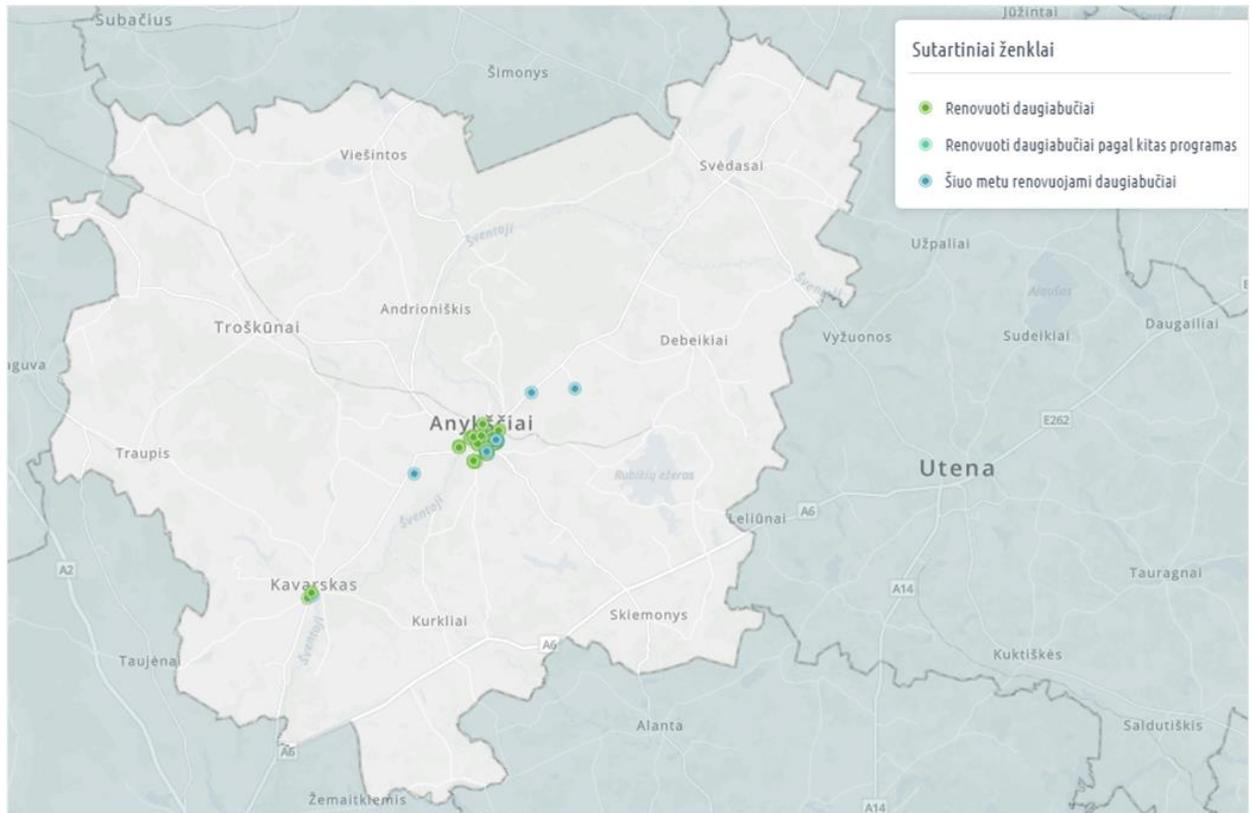


2 pav. Renovuoti daugiabučiai Anykščių rajono savivaldybėje 2020 - 2021 m. Duomenų šaltinis: VŠĮ Būsto energijos taupymo agentūra.

Kaip matyti iš 2 pav. pateiktos informacijos, renovacijos tempai savivaldybėje lėtėja. Lyginant su kituose rajonuose vykstančiais renovacijos procesais, pagal renovuotų ir renovuotinų daugiabučių skaičių Anykščių rajonas patenka į savivaldybių dvidešimtuką. Panaši situacija yra Zarasų ir Telšių r. savivaldybėse.

Dabartiniai daugiabučių renovacijos rezultatai leido skaičiuojamąsias šiluminės energijos sąnaudas Anykščių rajone sumažinti iki 65,5 proc. (šalies vidurkis – 64,5 proc.), išmetamo šiltnamio efektą sukeliančių dujų kiekį iki 41,5 proc.

Vykdomas 1 Kvartalinės renovacijos projektas. Renovacijos programa vykdoma Anykščių miesto Ramybės kvartale. Programos įgyvendinimo laikotarpis – 2016-2026 m. Šiame kvartale yra daugiausia daugiabučių gyvenamųjų namų, jame sunaudojama daugiausia energijos. Renovavus kvartalą būtų ženkliai sumažintos miesto energijos išlaidos: planuojama sutaupyti apie 50 proc. šiluminės energijos per metus.



3 pav. Renovuoti ir renovuojami daugiabučiai Anyškčių rajono savivaldybėje. Duomenų šaltinis: VŠĮ Būsto energijos taupymo agentūra.

Kaip matyti iš 3 pav. pateikiamos informacijos, renovacijos procesai Anyškčių rajono savivaldybėje koncentruojasi Anyškčių mieste ir jo įtakos zonoje esančiose gyvenvietėse bei Kavarske.

Šiuo metu rajone renovuojami 27 daugiabučiai (23 Anyškčių mieste ir po vieną Kavarske, Ažuožeriuose, Naujuosiuose Elmininkuose, Elmininkuose I).

1.4 ŽEMĖS SKLYPŲ FORMAVIMO IR PERTVARKYMO STATISTIKA

Anyškčių r. sav. teritorijos dalims ataskaitiniu laikotarpiu parengta 16 žemės sklypų formavimo ir pertvarkymo projektų (ŽSFP projektai).

Žemiau pateikiama informacija apie ataskaitiniu laikotarpiu Anyškčių rajono savivaldybės administracijos vykdytas žemės sklypų formavimo ir pertvarkymo paslaugas.

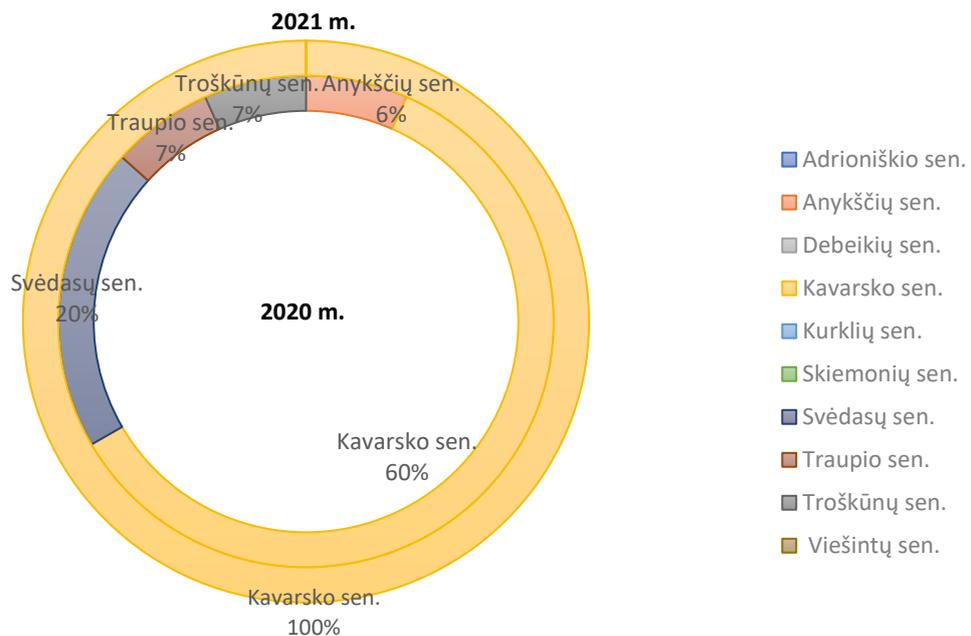
Per 2020 metus:

- Išnagrinėti 125 prašymai dėl žemėtvarkos planavimo dokumentų rengimo – iš jų:
 - leista pradėti rengti 97 žemės sklypų formavimo ir pertvarkymo projektus;
 - 28 prašymai netenkinti.
- pabaigta 15 žemės sklypų formavimo ir pertvarkymo projektų. 14 iš jų dėl naudojamos valstybinės žemės suformavimo bei pertvarkymo. Pažymėtini projektai, labai svarbūs visuomenei – tai suformuotas žemės sklypas Anyškčių m., Gegužės g. gyvūnų laidojimo vietoms įrengti bei žemės

sklypas A. Baranausko skverui ir susisiekimo komunikacijai – automobilių stovėjimo aikštei su šaligatviu eksploatuoti.

Per 2021 metus:

- Išnagrinėti 143 prašymai dėl žemėtvarkos planavimo dokumentų rengimo, iš jų:
 - leista pradėti rengti 124 žemės sklypų formavimo ir pertvarkymo projektus;
 - 19 prašymų netenkinti.
- Pateiktos 104 derinimo–pritarimo išvados dėl rengiamų žemėtvarkos projektų.
- pabaigtas 1 žemės sklypų formavimo ir pertvarkymo projektas.



4 pav. Ataskaitiniu laikotarpiu baigtų rengti žemės sklypų formavimo ir pertvarkymo projektų pasiskirstymas pagal Anykščių rajono savivaldybės seniūnijas (2020-2021 m.). Duomenų šaltinis: Žemėtvarkos planavimo dokumentų rengimo informacinė sistema.

Daugiausiai žemės sklypų formavimo ir pertvarkymo projektų 2020 m. parengta Kavarsko sen. teritorijoje (60 proc. visų parengtų ŽSFP projektų). Tokie projektai rengti ir Svėdasų (20 proc. visų parengtų ŽSFP projektų), Traupio ir Troškūnų sen. (po 7 proc. visų parengtų ŽSFP projektų) ir Anykščių sen. (6 proc. visų parengtų ŽSFP projektų) teritorijoms. 2021 m. parengtas 1 žemės sklypų formavimo ir pertvarkymo projektas – Kavarsko sen.

1.5 GYVENTOJŲ SKAIČIAUS IR TANKUMO POKYTIS

Bendrojo plano sprendiniais nustatyti teritorijų vystymo bei plėtros poreikiai pagrįsti gyventojų skaičiaus pokyčio tendencijomis. Anykščių rajone prognozuotas gyventojų skaičiaus mažėjimas, kaip geriausias atvejis, matytas gyventojų skaičiaus mažėjimo tempų mažėjimas. Bendruoju planu prognozuota, kad 2025 m. optimistiniu variantu rajone gyvens 24454 gyventojai, pesimistiniu 21623, o labiausiai tikėtiniu – 22223 gyventojai.

Anykščių rajono gyventojų skaičius nuo Bendrojo plano patvirtinimo sumažėjo 9 proc. 2021 m. rajone nuolat gyveno 23321 gyventojas. Bendras teritorijos plotas nekito - 1764 km². Mažėjant gyventojų skaičiui, atitinkamai

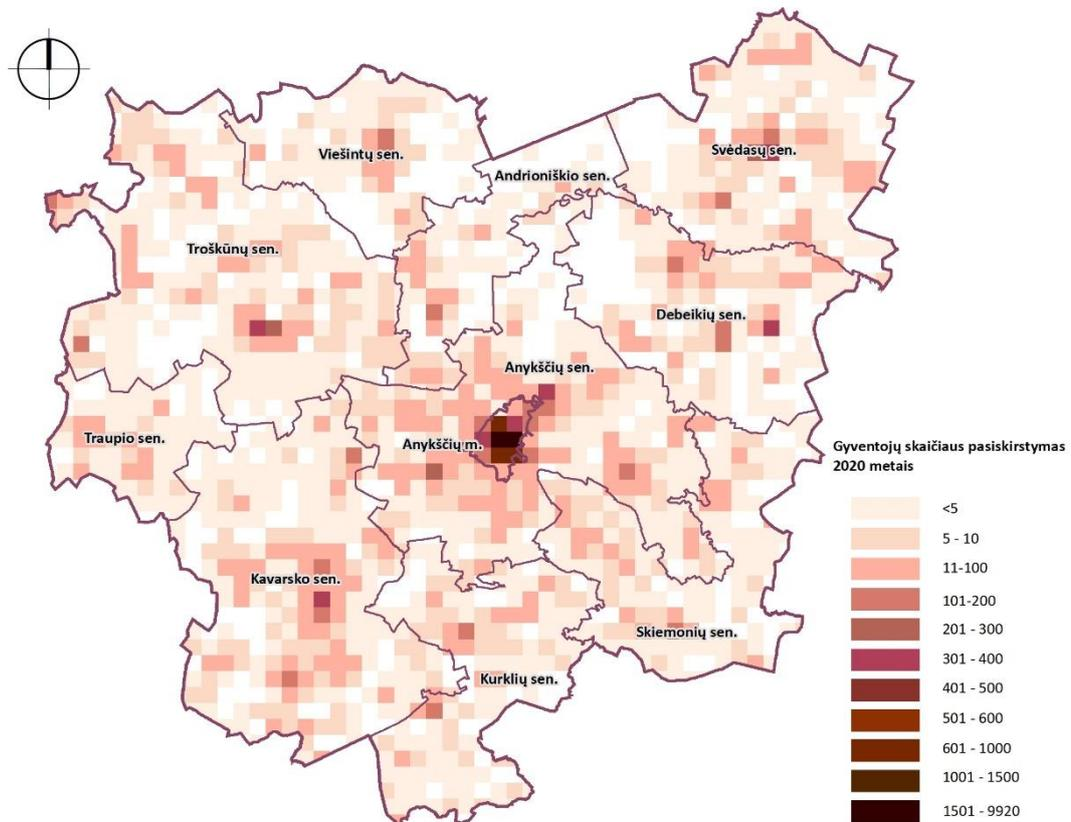
(9 proc.) mažėjo ir gyventojų tankumas teritorijoje. 2021 m. gyventojų tankumas Anykščių rajono savivaldybėje siekė 13,22 gyv./km².

1.3 lentelė. Bendrosios nuolatinių gyventojų skaičiaus ir tankio stebimoje teritorijoje tendencijos

	2016 m.	2020 m.	2021 m.	Pokytis 2016-2021 m., gyv. / proc.
Nuolatinių gyventojų skaičius metų pradžioje, asmenys				
Anykščių r.	25755	23038	23321	-2434 / -9 proc.
Miestas	10560	9391	9589	-971 / -9 proc.
Kaimas	15195	13647	13732	-1463 / -10 proc.
Teritorija (žemės plotas) metų pradžioje, km²				
Anykščių r.	1764,0792	1764,1089	1764,1116	0,0324 / + 0,002 proc.
Gyventojų tankumas, gyv./km²				
Anykščių r.	14,60	13,06	13,22	-1,38 / 9 proc.

Duomenų šaltinis: Lietuvos statistikos departamentas (Nuolatinių gyventojų skaičius metų pradžioje); Nacionalinė žemės tarnyba prie žemės ūkio ministerijos VĮ Valstybės Žemės fondas (Bendras plotas).

Stebėsenos rezultatai rodo, kad esami gyventojų skaičiaus pokyčiai atitinka Bendroju planu prognozuotą pesimistinę Anykščių rajono gyventojų skaičiaus prognozę. 5 pav. pateikiamas esamas gyventojų pasiskirstymas Anykščių r. sav. teritorijoje.



5 pav. Gyventojų pasiskirstymas Anykščių rajone 2022 m. (1000x1000 m). Duomenų šaltinis: Oficialiosios statistikos portalas, 2022 m.

Dabartinės Europos ir šalies gyventojų skaičiaus prognozės dar pesimistiškesnės. Vadovaujantis Eurostat 2030 m. ir 2050 m. Lietuvos gyventojų skaičiaus prognozėmis (EUROPOP2018 population projections), tikėtina, kad 2050 m. Utenos regione gyvens mažiausia šalies gyventojų dalis – 1,6 proc. visų Lietuvos gyventojų. 2018 m. prognozuota, kad gyventojų skaičius Anykščių r. sav. iki 2028 sumažės 20 proc., o iki 2050 m. – gyventojų skaičius savivaldybėje sumažės daugiau kaip 75 proc.

Gyventojų skaičiaus pokyčius lemia viešosios infrastruktūros būklė, ekonominė aplinka. Pažymėtina, kad Savivaldybė Anykščių miesto viešosios infrastruktūros kokybei ataskaitiniu laikotarpiu skyrė nemažai investicijų, tačiau mažėjant gyventojų skaičiui, vis didesniu prioritetiniu tampa tolimesnis viešosios infrastruktūros išlaikymas, modernizavimas, siekiant energetinio efektyvumo, atsinaujinančių energijos išteklių diegimas, naudojimas ir vystymas ir pan. Tokio pobūdžio pastangos gali užtikrinti stabilesnę ekonominę miesto padėtį ir teigiamą poveikį vietos gyventojams.

1.6 BENDROJO PLANO KOREGAVIMO SPRENDINIŲ ĮGYVENDINIMO PROGRAMOS PRIEMONIŲ PLANO TEMOS

Bendrojo plano koregavimo sprendinių įgyvendinimo programos priemonių planas skirstomas į dalis pagal Bendrųjų planų temas:

1.4 lentelė. Anykščių rajono savivaldybės teritorijos bendrojo plano temos

1.	URBANIZUOTOS IR URBANIZUOJAMOS TERITORIJOS
2.	SOCIALINĖ-EKONOMINĖ APLINKA
3.	KRAŠTOVAIZDŽIO REPREZENTACIJA IR APSAUGA
4.	NEKILNOJAMASIS KULTŪROS PAVELDAS
5.	TURIZMO IR REKREACIJOS PLĖTRA
6.	APLINKOS KOKYBĖ
7.	INŽINERINĖS INFRASTRUKTŪROS PLĖTRA
8.	SUSISIEKIMO SISTEMOS PLĖTRA

PRIEMONIŲ PLANO VYKDYMAS

1. URBANIZUOTOS IR URBANIZUOJAMOS TERITORIJOS

Anyškčių rajono urbanizuotų ir urbanizuojamų teritorijų vystymui skirta 15 priemonių: 2 priemonės įgyvendintos, 8 priemonės buvo vykdomos, 5 priemonės nepradėtos vykdyti.

Teritorijų planavimo dokumentų registro duomenimis, ataskaitiniu laikotarpiu patvirtinti 23 teritorijų planavimo dokumentai – specialiojo teritorijų planavimo dokumentai. Didžiąją šių dokumentų dalį, t. y. 96 proc. sudarė žemėtvarkos projektai (22 vnt.). Taip pat parengtas vienos vietovės lygmens inžinerinės infrastruktūros vystymo planas. Savivaldybės duomenimis, ataskaitiniu laikotarpiu patvirtinti ir du kompleksinio teritorijų planavimo dokumentų-detaliųjų planų koregavimai. Remiantis LR teritorijų planavimo dokumentų rengimo ir teritorijų planavimo proceso valstybės priežiūros sistemoje pateikiama informacija, Anyškčių miesto teritorijai ataskaitiniu laikotarpiu (2021 m.) buvo rengiama 10 teritorijų planavimo dokumentų (7 specialiojo ir 3 kompleksinio teritorijų planavimo dokumentai). Šie dokumentai įsigaliojo stebėsenos ataskaitos rengimo metu, t. y. 2022 m.

Anyškčių r. sav. teritorijos dalims ataskaitiniu laikotarpiu parengta 16 žemės sklypų formavimo ir pertvarkymo projektų. Daugiausiai žemės sklypų formavimo ir pertvarkymo projektų 2020 m. parengta Kavarsko sen. teritorijoje (60 proc. visų parengtų ŽSFP projektų). Tokie projektai rengti ir Svėdasų (20 proc. visų parengtų ŽSFP projektų), Traupio ir Troškūnų sen. (po 7 proc. visų parengtų ŽSFP projektų) ir Anyškčių sen. (6 proc. visų parengtų ŽSFP projektų) teritorijoms. 2021 m. parengtas 1 žemės sklypų formavimo ir pertvarkymo projektas – Kavarsko sen.

Kaip ir planuota, buvo organizuojami Anyškčių rajono savivaldybės architektūros ir urbanistikos idėjų konkursai, rengtos vizijos ir kt. projektai. 2021 m. parengta Anyškčių miesto kurortizavimo koncepcija ir veiksmų programa 2022-2027, pristatyta Anyškčių miesto centro vizija. Parengta A. Baranausko ir A. Vienuolio-Žukausko muziejaus teritorijos sutvarkymo koncepcija. STRUKTUM urbanistinės vizijos: Anyškčių turgaus integravimas į miesto kultūrinę mylę; Anyškčių miesto centrinėje dalyje esančios buvusios ligoninės ir gaisrinės teritorijos renovacija; Anyškčių uosto mozaika ir Šaltupio pakrančių parko Anyškčiuose projektas. Rengti daugiabučių namų renovacijos techniniai darbo projektai; pakeistas Anyškčių progimnazijos modernizavimo techninis projektas; parengtas Anyškčių Antano Baranausko pagrindinės mokyklos sporto aikštyno atnaujinimo techninis projektas; laimėjus architektūrinį konkursą parengtas techninis projektas „Apleistos teritorijos ir pastatų Tilto gatvėje konversijos, sukuriant vietinių produktų prekyvietę, socialinio ir bendruomeninio verslo ir paslaugų klasterio infrastruktūros, autobusų stoties prieigų viešųjų erdvių sutvarkymo ir Turizmo informacijos centro reikmėms naudojamo buvusio prekybos paviljono pritaikymo vietos bendruomenės ir lankytojų aptarnavimui projektas“; rengiamas Troškūnų gatvės rekonstravimo darbų nuo Šviesos gatvės iki miesto ribos techninis projektas; su LR susisiekimo ministerija suderinta techninė užduotis Anyškčių miesto darnaus judumo planui parengti. Sutarta rengti Anyškčių miesto Antano Vienuolio gatvės nuo žiedinės sankryžos iki miesto ribos rekonstravimo techninį projektą. Senosios Anyškčių koplyčios – Anyškčių menų centro teritorijos Vilniaus g. 36, Anyškčių m., Anyškčių r. sav., sutvarkymo techniniam darbo projektui išduotas statybos leidimas; užbaigtas „Pėsčiųjų-dviračių tako, jungiančio viešojo turizmo, aktyvaus poilsio ir sveikatingumo taką Šventosios upės kairiajame krante ir pėsčiųjų-dviračių takus, esančius Anyškčių menų inkubatoriaus teritorijoje, techninio projekto A laida“ projektas, išduotas statybą leidžiantis dokumentas; užbaigtas „Anyškčių A. Vienuolio-Žukausko paminklo teritorijos sklypo dalies sutvarkymo techninį darbo projektas“; pradėtas vykdyti projektas „Estetizuotų gatvių – K. Donelaičio, Panevėžio ir viešosios erdvės prie daugiabučio gyvenamojo namo Šaltupio g., techninio projektas“; techninis

darbų projektas buvo parengtas, patikrintas APVA ir gautas pritarimas projektui „Migracijos kliūčių pašalinimas, įskaitant upės vagos sutvarkymą Anykštos upėje, Anykščių mieste ties Malūno gatve“. Gautas statybos leidimas rekonstruoti statinius; pagal parengtą techninį projektą atliktas Anykščių socialinės globos namų Svėdasų senelių globos namų filialo pastato, esančio Alaušo g. 4, Svėdasuose, Anykščių rajone, kapitalinis remontas.

Neįgyvendinta planuota priemonė „Parengti vietovių bendruosius planus: Troškūnų, Kavarsko, Svėdasų, Andrioniškio, Debeikių, Kurklių, Skiemonių, Surdegio, Traupio, Viešintų“. 2020-2021 m. bendrieji planai nepradėti rengti. Gyvenamosiose vietovėse teritorijos vystomos pagal poreikį, rengiant vietovės lygmens kompleksinius teritorijų planavimo dokumentus bei organizuojant žemės sklypų formavimo ir pertvarkymo projektus.

Neįgyvendinta priemonė „Parengti viešųjų poilsiaviečių tinklo specialųjį planą“. 2020-2021 m. specialusis planas nepradėtas rengti. Vadovaujamosi Anykščių rajono turizmo ir rekreacinių teritorijų specialiuoju planu (2012 m.), kuris yra pripažintas galiojančio savivaldybės Bendrojo plano sudedamąja dalimi. Nepaisant to, buvo vykdomos susijusios veiklos: 2021 m. buvo parengta Anykščių miesto kurortizavimo koncepcija ir veiksmų programa 2022–2027. 2020 m. Anykščių regioninio parko direktorijai įgyvendinant turizmo priemonės veiklas buvo atnaujinta susidėvėjusi rekreacinė infrastruktūra Šventosios vandens turizmo trasoje. Anykščių miesto rekreacinis patrauklumas didinamas tvarkant miestovaizdį: 2020 m. atlikti mažųjų architektūros formų remonto ir įrengimo darbai, pradėtos atnaujinti poilsio vietos J. Biliūno gatvėje. Anykščių regioninio parko direktorija vykdė projektą „Turistinio įvaizdžio ir rekreacinės infrastruktūros plėtros 2021 m. Anykščių regioniniame parke programa“. Įgyvendinant projektines veiklas buvo atnaujintos Šilagalų ir Mikierių kaime esančios apžvalgos aikštelės.

Neįgyvendinta priemonė „Parengti turizmo infrastruktūros specialųjį planą“. 2020-2021 m. specialusis planas nepradėtas rengti. Vadovaujamosi Anykščių rajono turizmo ir rekreacinių teritorijų specialiuoju planu (2012 m.), kuris yra pripažintas galiojančio savivaldybės Bendrojo plano sudedamąja dalimi. 2021 m. buvo parengta Anykščių miesto kurortizavimo koncepcija ir veiksmų programa 2022–2027.

Kaip ir planuota, rajone vykdyta apleistų, nenaudojamų pastatų konversija. Vykdytas Tilto gatvės su aplinkine teritorija regeneravimo projektas. 2021 m. vykdant statinių naudojimo priežiūrą rajone 66 statiniai priklausantys 33 savininkams, kurie nenaudojami, neprižiūrimi arba apleisti įtraukti į Nekilnojamojo turto, kuriam už 2021 m. taikomas 3 procentų nekilnojamojo turto mokesčio tarifas, sąrašą. Savivaldybė vykdo priemonę „Anykščių miesto viešųjų erdvių sistemos pertvarkymas (I etapas. Apleistos teritorijos ir pastatų Tilto gatvėje konversija)“. 2021 m. baigtas projektas, kurio metu kompleksiskai atnaujinta A. Vienuolio g., ties autobusų stotimi, bei Tilto, Muziejaus ir Gegužės g. buvusi apleista teritorija, sutvarkyti bei naujoms veikloms pritaikyti Tilto g. buvę apleisti nenaudojami pastatai ir neefektyviai naudotas Muziejaus g. buvęs viešosios įstaigos Anykščių turizmo ir verslo informacijos centro administracinis pastatas. Kompleksinis viešųjų erdvių ir joje esančių pastatų sutvarkymas pagerino ne tik Anykščių miesto centrinės dalies vizualinę vertę, bet ir sudarė palankias sąlygas verslo iniciatyvoms vystytis.

Priemonė „Pagal poreikį nustatyti ir keisti gyvenamųjų vietovių ribas Anykščių rajono savivaldybės teritorijoje“ įgyvendinta 2017 m. Lietuvos Respublikos Vyriausybės 2017 m. gegužės 17 d. nutarimu Nr. 373 „dėl Anykščių rajono savivaldybės gyvenamųjų vietovių panaikinimo, gyvenamųjų vietovių teritorijų ribų nustatymo ir pakeitimo“.

Kaip ir planuota, ataskaitiniu laikotarpiu buvo modernizuoti daugiabučiai, viešieji pastatai. VŠĮ Būsto energijos taupymo agentūros duomenimis, Anykščių rajono savivaldybėje yra 391 potencialiai renovuotinas daugiabutis. Šiuo metu renovuoti 67 daugiabučiai (64 – Anykščiuose ir 3 – Kavarske). Vykdomas 1 Kvartalinės renovacijos

projektas. Renovacijos programa vykdoma Anykščių miesto Ramybės kvartale. Programos įgyvendinimo laikotarpis – 2016-2026 m. Šiame kvartale yra daugiausia daugiabučių gyvenamųjų namų, jame sunaudojama daugiausia energijos. Šiuo metu rajone renovuojami 27 daugiabučiai (23 Anykščių mieste ir po vieną Kavarske, Ažuožeriuose, Naujuosiuose Elmininkuose, Elmininkuose I). 2020 m. renovuotas 1, 2021 m. – 5 daugiabučiai. 2020 m. vyko Anykščių A. Vienuolio progimnazijos modernizavimas; atliktas dalies patalpų remontas VŠĮ Anykščių rajono savivaldybės pirminės sveikatos priežiūros centro Kavarsko ambulatorijoje; atliktas Anykščių socialinės globos namų Svėdasų senelių globos namų filialo pastato, esančio Alaušo g. 4, Svėdasuose, Anykščių rajone, kapitalinis remontas; atlikta A. Baranausko ir A. Vienuolio-Žukausko memorialinio muziejaus administracinio pastato-fondų saugyklos renovacija.

Priemonė „Įrengti automobilių-motociklų turizmo ir techninio sporto kompleksą“ liko neįgyvendinta. Tačiau rajone veikia VŠĮ Mickūnų motokroso parkas. Įrengtos trasos.

Vykdyta priemonė „Parengti Anykščių regioninio parko mažojo dviračių žiedo planą ir jį įgyvendinti“. 2021 m. tęsiamos Žemės paėmimo visuomenės poreikiams procedūros Mažojo dviračių tako nuo šaltinio „Karalienės liūnas“ iki Anykščių miesto ribos, Anykščių sen. specialiojo plano sprendinių įgyvendinimui. Žemės paėmimo visuomenės poreikiams (mažajam dviračių takui nuo šaltinio „Karalienės liūnas“ iki Anykščių miesto ribos įrengti) projektas patvirtintas 2021 m. rugsėjo 17 d., todėl iki 2021 m. pabaigos nebuvo suspėta projektą įgyvendinti – darbai persikėlė į 2022 m.

Priemonė „Įrengti dviračių taką buvusio siaurojo geležinkelio pylimu“ nepradėta vykdyti.

Buvo vystoma Anykščių šilelio pažinimo infrastruktūra. 2020 m. Anykščių regioninio parko direkcija dalyvavo projekte pagal Anykščių rajono savivaldybės strateginio 2020–2022 metų veiklos plano 1 programos „Darnios kurortinės plėtros programa“ priemonę Nr. 1.2.1.17 „Turizmo projektų įgyvendinimas“. Priemonė skirta plėtoti subalansuotą turizmo infrastruktūrą, produktus ir paslaugas, gerinti Anykščių, kaip patrauklios turizmo vietovės įvaizdį ir žinomumą Lietuvoje bei užsienyje. Šio projekto metu Anykščių regioninio parko direkcija atnaujino susidėvėjusią rekreacinę infrastruktūrą Šventosios vandens turizmo trasoje. Stovyklavietėse ir poilsiavietėse perdengti stogai pavėsinėms, lauko tualetams ir informaciniams stendams.

Siekta įrengti Anykščių rajono kurorto parką su mineralinio vandens buveine. Pagal 2014 m. parengtą projektą Kurorto parko pritaikymas kultūrinei ir rekreacinei veiklai – kitų inžinerinių statinių Parko g., Anykščių m., Anykščių r. sav., statybos projektas yra suprojektuotas žvalgomojo gręžinio įrengimas dėl mineralinio vandens nustatymo. 2020 m. išanalizuota turima archyvinė projektinė medžiaga. Dėl mineralinio vandens gręžinio įrengimo konsultuotasi su Lietuvos geologijos tarnybos prie Aplinkos ministerijos specialistais ir tokius darbus vykdančiomis organizacijomis. Parengta mineralinio vandens gręžinio įrengimo techninė specifikacija ir viešajam pirkimui reikiami dokumentai. 2021 m. planuota pradėti mineralinio vandens gręžinio kasimo darbus, tačiau pirkimas nutrauktas, užduotis perkelta į 2022 m.

Vykdomos Niūronių etnografinio kaimo apsaugos, sutvarkymo ir pritaikymas turizmui veiklos. 2020 m. savivaldybė įgyvendinto projekto „Senajo Niūronių etnografinio kaimo sodybų išplanavimas, pritaikymas dabartinei turizmo infrastruktūrai“ sąlygas (užtikrintas draudimas). 2021 m. Žemės sklypo (kadastro Nr.3426/0004:0351), esančio K. Trajecko g., Niūronių k., Anykščių sen., Anykščių rajono sav., Utenos apskr., formavimo ir pertvarkymo projektas buvo tikrinamas ir tvirtinamas. Anykščių r. Niūronių kaime pagerintos žirginio sporto sportininkų treniravimosi sąlygos: hipodrome aptverta tvora apšilimo ir konkūrų aikštė, iškastas vandens gręžinys, futbolo stadione teisėjams pastatytas pagalbinis pastatas, sutvarkyta aplinka – rėmėjų pagalba įrengta terasa.

1.5 lentelė. Urbanizuotoms ir urbanizuojamoms teritorijoms skirtų sprendinių įgyvendinimo priemonės

Statusas	Priemonės indeksas	Kiekis (vnt.)	Kiekis (%)
Įgyvendinta	1.8; 1.15	2	14
Vykdoma	1.1; 1.2; 1.3; 1.7; 1.9; 1.11; 1.13; 1.14;	8	53
Nepradėta vykdyti	1.4; 1.5; 1.6; 1.10; 1.12;	5	33
Neįgyvendinta	-	-	-
Viso įgyvendinta/viso priemonių:		2/15	14

Teigiamos tendencijos:

- Anykščių rajono savivaldybės teritorijoje nustatytos ir pakeistos gyvenamųjų vietovių ribos.
- Parengta Anykščių miesto kurortizavimo koncepcija ir veiksmų programa 2022-2027.
- senojo Niūronių etnografinio kaimo sodybų išplanavimas, apsauga, jos pritaikytos dabartinei turizmo infrastruktūrai. Niūronių kaime pagerintos žirginio sporto sportininkų treniravimosi sąlygos.
- Ataskaitiniu laikotarpiu patvirtinti 25 teritorijų planavimo dokumentai – 23 specialiojo teritorijų planavimo dokumentai ir 2 kompleksinio teritorijų planavimo dokumentai. Didžiąją šių dokumentų dalį sudarė žemėtvarkos projektai.
- Rengiami du savivaldybės lygmens specialieji teritorijų planavimo dokumentai – Anykščių regioninio parko planavimo schema (ribų ir tvarkymo planai) ir Anykščių rajono vandens tiekimo ir nuotekų tvarkymo infrastruktūros plėtros specialiojo plano keitimas (įsigaliojo 2022 m.).
- Organizuoti Anykščių rajono savivaldybės architektūros ir urbanistikos idėjų konkursai (dauguma jų skirti Anykščių m. teritorijai).
- Anykščių r. sav. teritorijos dalims ataskaitiniu laikotarpiu parengta 16 žemės sklypų formavimo ir pertvarkymo projektų (ŽSFP projektai): planuota Kavarsko, Svėdasų, Traupio, Troškūnų ir Anykščių sen. teritorijos.
- Vykdoma renovacija. Šiuo metu renovuoti 67 daugiabučiai (64 – Anykščiuose ir 3 – Kavarske), t. y. renovuotų namų dalis sudaro 17,1 proc.
- Vykdomas bešeimininkų pastatų likvidavimo procesas, apleistų teritorijų regeneravimas, bei daugiabučių ir viešųjų pastatų modernizavimo procesas. Dauguma šių procesų vyko Anykščių ir Kavarsko mieste.
- Įrengiami nauji dviračių takai, vystoma gamtos ir kultūros paveldo pažinimo infrastruktūra.

Neigiamos tendencijos:

- Anykščių rajono gyventojų skaičius nuo Bendrojo plano patvirtinimo sumažėjo 9 proc. 2021 m. rajone nuolat gyveno 23321 gyventojas. Bendras teritorijos plotas nekito - 1764 km². Mažėjant gyventojų skaičiui, atitinkamai (9 proc.) mažėjo ir gyventojų tankumas teritorijoje. 2021 m. gyventojų tankumas Anykščių rajono savivaldybėje siekė 13,22 gyv./km².
- Troškūnų, Kavarsko, Svėdasų, Andrioniškio, Debeikių, Kurklių, Skiemonių, Surdegio, Traupio, Viešintų gyvenvietėms neparengti bendrieji planai.
- Neparengtas viešųjų poilsiaviečių tinklo, turizmo infrastruktūros specialieji planai. Vadovaujamas Anykščių rajono turizmo ir rekreacinių teritorijų specialiuoju planu (2012 m.), kuris yra pripažintas galiojančio savivaldybės Bendrojo plano sudedamąja dalimi. Kai kurie jo sprendiniai pakeisti galiojančio bendrojo plano sprendinių dalyje.
- Neįgyvendintas automobilių-motociklų turizmo ir techninio sporto kompleksas.
- Buvusio siaurojo geležinkelio pylimas neišnaudotas bemotorio transporto infrastruktūros plėtrai. Didesnė dalis priemonių įgyvendinama Anykščių mieste. Nors čia ir gyvena nemaža dalis rajono gyventojų, tačiau gyvenimo kokybę formuojančios priemonės turėtų būti vystomos kiek tolygiau visoje rajono teritorijoje.

2. SOCIALINĖ-EKONOMINĖ APLINKA

Anykščių rajono socialinės ir ekonominės aplinkos vystymui skirtos 5 priemonės. Ataskaitiniu laikotarpiu visos priemonės buvo vykdomos.

Ataskaitiniu laikotarpiu buvo atnaujinami mokyklų sporto aikštynai, stadionai ir sporto salės. 2020 m. buvo vykdomi švietimo įstaigų bei jų aplinkos remonto ir tvarkymo darbai. Perbraižytos Anykščių r. Kavarsko pagrindinės mokyklos-daugiafunkcio centro sporto aikštelių linijos. 2020 m. užbaigtas projektas Vaikų ir jaunimo neformalaus ugdymosi galimybių plėtra Anykščių A. Vienuolio progimnazijoje (neformaliajam švietimui (būrelių veiklai) naudojamų vidaus erdvių remontas ir aprūpinimas įranga. Projekto metu Anykščių Antano Vienuolio progimnazijos senajame pastate esančioje sporto salėje atliktas salės persirengimo kambarių, dušų ir rūšio patalpų remontas, nupirkta ir sumontuota įranga, sukurta erdvė imtynių sportui, įrengta treniruoklių salė. 2020 m. buvo tęsiami Anykščių Antano Baranausko pagrindinės mokyklos sporto aikštyno atnaujinimo darbai. Parengtas techninis projektas. Atlikti mokyklos stadiono atnaujinimo darbai: futbolo stadionas su natūralia veja ir įrenginiais, bėgimo takai, aptvėrimas, apšvietimas. 2021 m. vykdomi Anykščių Antano Baranausko pagrindinės mokyklos sporto aikštyno atnaujinimo baigiamieji darbai: futbolo aikštės natūralios vejos laistymo sistemos įrengimas, gerbūvio atnaujinimas. Finansavimas skirtas ir įgyvendintas Levaniškių bendruomenės „Abipus Nevėžio“ atvirosios jaunimo erdvės veiklos užtikrinimo projektas „Kartu mes galime daugiau“. 2021 m. Anykščių vaikų lopšelyje-darželyje „Eglutė“ pagal projektą „Sportas man, tau ir kaimynui“ buvo suremontuotos vienos grupės patalpos ir joje įrengta sporto salė. Siekiant gauti finansavimą iš Europos Sąjungos fondų, 2021 m. parengta paraiška „Atsinaujinančių energijos išteklių (saulės) panaudojimas Anykščių baseine „Bangenis“. Anykščių Jono Biliūno gimnazijos bibliotekoje atnaujintos IKT priemonės (kompiuteriai), papildyta turima filmavimo įranga. Įrengtas laiptų turėklas link Anykščių r. sav. L .ir S. Didžiulių viešosios bibliotekos. Savivaldybė įgyvendina priemonę „Anykščių A. Vienuolio progimnazijos modernizavimas (vidaus erdvių remontas ir aprūpinimas įranga)“. 2021 m. įsigyti baldai ir įranga bibliotekos erdvėms.

Vykdyti bibliotekų rekonstrukcijos ir modernizavimo darbai, atnaujinti jų fondai. Anykščių Jono Biliūno gimnazijos bibliotekoje atnaujintos IKT priemonės (kompiuteriai), papildyta turima filmavimo įranga. Įrengtas laiptų turėklas link Anykščių r. sav. L .ir S. Didžiulių viešosios bibliotekos. Savivaldybė įgyvendina priemonę „Anykščių A. Vienuolio progimnazijos modernizavimas (vidaus erdvių remontas ir aprūpinimas įranga)“. 2021 m. įsigyti baldai ir įranga bibliotekos erdvėms.

Ataskaitiniu laikotarpiu buvo atnaujinama muziejų materialinė bazė, diegtos inovacijos, plečiamas paslaugų spektras. 2020 m. Anykščių Jono Biliūno gimnazijos muziejuje vykdant projektą „Mokinių ugdymosi pasiekimų gerinimas diegiant Kokybės krepšelį“ įrengta skaitmeninė edukacinė aplinka; įgyvendintas projektas „A. Baranausko ir A. Vienuolio-Žukausko memorialinio muziejaus padalinio Siaurojo geležinkelio sandėlio rekonstrukcija“; atlikta Anykščių menų centro Angelų muziejaus pastato konstrukcijų ekspertizė, skirtos lėšos ekspozicijų erdvės atnaujinimui; pradėti A. Baranausko ir A. Vienuolio-Žukausko memorialinio muziejaus pastato-fondų saugyklos modernizavimo ir pritaikymo kompleksinei kultūros paslaugų veiklai rangos darbai, 2021 m. darbai užbaigti; projekto „Išmanusis miestas VII“ metu buvo išsamiai išnagrinėt A. Baranausko ir A. Vienuolio-Žukausko muziejaus teritorija ir pateikti pasiūlymai teritorijos sutvarkymo koncepcija; pradėti Kunigiškių pradinės mokyklos – Vaižganto muziejaus tvarkybos darbai pagal parengtą tvarkybos darbų projektą.

Siekta esamus savivaldybei ir valstybei priklausančius pastatus bei bešeimininkius pastatus ir patalpas pritaikyti socialiniam būstui. 2020-2021 m. vykdytas projektas „Socialinio būsto fondo plėtra Anykščių rajono savivaldybėje“. Projekto įgyvendinimo terminas pratęstas iki 2022 m. Nors būstų pirkimai skelbti ne kartą, tačiau pasiūlymų negauta arba kaina ženkliai viršija rinkos kainą. 2020-21 m. 17 statiniai pripažinti

bešeimininkiais (teismo sprendimu) ir perduoti savivaldybės nuosavybėn. Informacijos apie jų pritaikymą socialiniam būstui negauta.

Kaip ir planuota, didintas pirminės sveikatos priežiūros paslaugų prieinamumas. 2020 m. iš programos „Sveikatos priežiūros įstaigų, patalpų, infrastruktūros renovavimas ir modernizavimas“ atliktas dalies patalpų remontas VŠĮ Anykščių rajono savivaldybės pirminės sveikatos priežiūros centro Kavarsko ambulatorijoje. VŠĮ Anykščių rajono savivaldybės Pirminės sveikatos priežiūros centras 2021 m. vykdė projektą „Sutrikusios raidos vaikų pavėžėjimas“. Trūksta specialybių gydytojų.

2.1 lentelė. Socialinei-ekonominei aplinkai skirtų sprendinių įgyvendinimo priemonės

Statusas	Priemonės indeksas	Kiekis (vnt.)	Kiekis (%)
Įgyvendinta	-	-	-
Vykdoma	2.1; 2.2.; 2.3.; 2.4.; 2.5.	5	100
Nepradėta vykdyti	-	-	-
Neįgyvendinta	-	-	-
Viso įgyvendinta/viso priemonių:		0/5	0

Teigiamos tendencijos:

- Atnaujinti mokyklų sporto aikštynai, stadionai ir sporto salės.
- Vykdoma bibliotekų rekonstrukcija ir modernizavimo darbai, atnaujinami jų fondai.
- Atnaujinama muziejų materialinė bazė, diegiamos inovacijos, plečiamas teikiamų paslaugų spektras.
- Vykdoma sveikatos priežiūros įstaigų, patalpų, infrastruktūros renovavimas ir modernizavimas.

Neigiamos tendencijos:

- Lėti socialinio būsto fondo plėtros procesai.
- Vangus kitos socialinės infrastruktūros atnaujinimo ir modernizavimo procesas, keičiantis gyventojų poreikiams.

3. KRAŠTOVAIZDŽIO REPREZENTACIJA IR APSAUGA

Anykščių rajono kraštovaizdžio reprezentacijai ir apsaugai skirtos 5 priemonės. Ataskaitiniu laikotarpiu visos priemonės buvo vykdomos.

Kaip ir planuota, likviduoti ir (arba) tvarkyti bešeimininkiai apleisti, kraštovaizdį darkantys statiniai. 2020-2021 m. išduoti 2 leidimai nugriauti pastatus. 2020-2021 m. 17 statinių pripažinti bešeimininkiais (teismo sprendimu) ir perduoti savivaldybės nuosavybėn.

Rengti ir įgyvendinti kraštovaizdžio formavimo ir ekologinės būklės gerinimo gamtinio karkaso teritorijose projektai (tarp jų žaliosios infrastruktūros). Ataskaitiniu laikotarpiu želdiniams skirtas nemažas dėmesys. Skverai, parkai planuoti integruotai, kartu su kitais projektais. Paruoštas detalus trijų daugiabučių namų kvartalo viešųjų erdvių atnaujinimo planas (Ramybės kvartalo), kuriuose yra nuodugnai išplėtotą kvartalų viešųjų erdvių koncepcija, automobilių stovėjimo aikštelės suplanuotos atskirti želdynų zonomis. Tilto gatvės su aplinkine teritorija regeneravimo projekte suprojektuoti želdynai. Sutvarkytos viešosios erdvės turi didelę reikšmę bendrai kraštovaizdžio estetinei vertei. Pagal pateiktus prašymus neišduota 40 leidimų medžių kirtimams dėl sveikos būklės medžių ir negrįstų prašymų. 2020 m. buvo parengtas Buteikių piliakalnio su sen. gyvenvieta, esančio Buteikių k., Kurklių sen., tvarkybos darbų projektas Projekto sprendiniuose numatoma atlikti archeologinius tyrimus, kraštovaizdį formuojančius kirtimus ir kitus darbus, pritaikant objektą turistų

lankymui. 2020 m. išduotas 81 leidimas saugotinių medžių ir krūmų kirtimo, persodinimo ar kitokio pašalinimo, genėjimo darbams atlikti. 2020 m. pavasarį buvo pasodinti 22 medeliai (20 juodųjų pušų ir 2 paprastieji bukai – A. Vienuolio g. ties apžvalgos aikšte, prie J. Biliūno g. 23 pastato, Šaltupio g. Anykščių mieste. A. Baranausko aikštėje sukurta unikali tūrinė gėlių kompozicija. 2021 m. kompozicija atnaujinta. Rudenį J. Biliūno, Žvejų, Vienuolio, Vilniaus ir Tilto gatvių prieigose. bei ant šlaito m. šalia tilto per Šventąją upę pasodinta 80 medelių. Seniūnijose nuolat tvarkomi bei prižiūrimi įrengti gėlynai, pagal galimybes sodinami dekoratyviniai augalai, daugiametės gėlės. Tvarkytos natūralios ir pusiau natūralios miesto šlapynių ekosistemos. 2021 m. inventorizuota šlapynės biologinė įvairovė, sukurtas bendras veiksmy planas su rekomendacijomis ir priemonėmis būsimam miesto šlapynių išsaugojimui. Projekto teritorijoje (Žaliasis ežerėlis, Anykščiuose) pradėti rangos darbai. Vykdyti Šventosios upės vagos, esančios Anykščių mieste, tvarkymo darbai.

Rengti ir įgyvendinti tvarkymo projektai atskirųjų želdynų ir viešųjų erdvių teritorijoms. „Jungtinis miesto drėgnų teritorijų valdymas Latvijos ir Lietuvos pasienio regione“ – projektas skirtas miesto šlapynėms tvarkyti. Anykščių regioninio parko direkcija vykdė projektą „Turistinio įvaizdžio ir rekreacinės infrastruktūros plėtros 2020 m. Anykščių regioniniame parke programa“ - atnaujinta rekreacinė infrastruktūra Šventosios vandens turizmo trasoje. 2021 m. buvo pradėti teritorijos ir pastatų, esančių Tilto g., ir atnaujintų įgyvendinus ES fondų lėšomis finansuojamą projektą „Anykščių miesto viešųjų erdvių sistemos pertvarkymas (I etapas. Apleistos teritorijos ir pastatų Tilto gatvėje konversija)“, įveiklinimo darbai. Renovacijos programa vykdoma Anykščių miesto Ramybės kvartale (šiuo metu kvartale renovuojama 10 daugiabučių). Šiuo metu koreguojamas kvartalo detalusis planas. Plano korekcija siekiama koreguoti suplanuotos teritorijos dalies urbanistinę struktūrą, o taip pat ir viešųjų erdvių išdėstymą bei apželdinamas teritorijos dalis.

Gamtos paveldo objektai pagal galimybes buvo pritaikomi viešiesiems poreikiams. Įgyvendinama Anykščių regioninio parko direkcijai vykdant projektą „Turistinio įvaizdžio ir rekreacinės infrastruktūros plėtros 2021 m. Anykščių regioniniame parke programa“.

Kaip ir planuota, vykdyta atskirųjų želdynų inventorizacija bei jų apskaita. Atlikus želdynų inventorizaciją, 2020 m. buvo sukurta mobili aplikacija (ir GIS duomenų bazė), skirta viešinti Anykščių miesto želdinių inventorizacijos duomenis. Sukurta duomenų bazė bus nuolatos pildoma atsiradus naujiems duomenims apie inventorizuotus miesto ar rajono želdynus.

3.1 lentelė. Kraštovaizdžio reprezentacijai ir apsaugai skirtos sprendinių įgyvendinimo priemonės

Statusas	Priemonės indeksas	Kiekis (vnt.)	Kiekis (%)
Įgyvendinta	-	-	-
Vykdoma	3.1.; 3.2.; 3.3.; 3.4.; 3.5.	5	100
Nep pradėta vykdyti	-	-	-
Neįgyvendinta	-	-	-
Viso įgyvendinta/viso priemonių:		0/5	0

Teigiamos tendencijos:

- Vykdomas bešeimininkų objektų likvidavimo procesas (2020-2021 m. išduoti 2 leidimai nugriauti pastatus, 17 pastatų pripažinti bešeimininkiais ir perduoti savivaldybės nuosavybėn).
- Rengiami projektai kraštovaizdžio formavimui ir ekologinės būklės gerinimui, atskirųjų želdynų, viešųjų erdvių formavimui ir/ar būklės gerinimui.
- Gamtos paveldo objektai pritaikomi viešiesiems poreikiams.
- Atskirieji želdynai inventorizuojami ir vykdoma jų apskaita. Sukurta mobili aplikacija (ir GIS duomenų bazė), skirta viešinti Anykščių miesto želdinių inventorizacijos duomenis.

Neigiamos tendencijos:

- Kol kas didesnė dalis priemonių įgyvendinama Anyškčių mieste. Galima grėsmė dėl dar didesnės gyvenimo kokybės skirtumų, atskirties su likusia Anyškčių rajono teritorija.

4. NEKILNOJAMASIS KULTŪROS PAVELDAS

Anyškčių rajono nekilnojamajam kultūros paveldui skirtos 3 priemonės. Ataskaitiniu laikotarpiu visos priemonės buvo vykdomos.

2020 m. parengta Pienionių dvaro sodybos kopyltėlės su Nukryžiuotojo skulptūra, (u. k. 20419) Pienionių k., Kavarsko sen. tvarkybos darbų projektas; parengta Mickūnų kopyltulpio su Nukryžiuotojo skulptūra (u. k. 24537) Mickūnų k., Debeikių sen. konservavimo-restauravimo darbų programa ir metodika; parengtas Buteikių piliakalnio su sen. gyvenvietė (u. k. 8727) Buteikių k., Kurklių sen. tvarkybos darbų projektas; patikslintas kultūros paveldo vietovės – Anyškčių miesto istorinės dalies vertinimo aktas; Laviškio dvaro svirniui (u. k. 57) Ežero g.4A Laviškio k., Kavarsko sen. ir Debeikių valsčiaus pastatui (u. k. 2427) J. Biliūno g.48 Debeikių mstl. parengti individualūs apsaugos reglamentai bei jų tvirtinimo aktai. 2021 m. parengtas Maleišių etnoarchitektūrinės sodybos gyvenamojo namo–klėties, Maleišių k. 5, Svėdasų sen. pastato tvarkybos darbų projektas; atlikti Rašytojo A. Vienuolio–Žukausko paminko (u. k. 15283), A. Vienuolio g., Anyškčių m. teritorijos tyrimai bei parengtas techninis darbo projektas.

Plėtota kultūros ir gamtos paveldo objektų informacinė infrastruktūra. 2021 m. vykdyti informacinių lentų bei rodyklių greta Anyškčių rajono neveikiančių kapinių ir kitų kultūros paveldo objektai, Anyškčių r. sav. įrengimo darbai. Katinų, Sedeikių senovės kulto vietoje (u. k.16125), Sedeikių k., Andrioniškio sen. vykdyti informacinio stendo bei nukreipiamųjų ženklų įrengimo darbai; taip pat Palatavio piliakalnio laiptų bei informacinio stendo remonto darbai, greta Sedeikių senovės kulto vietos pastatytas informacinis stendas, įrengti nukreipiamieji kelio ženklai-nuorodos.

Nekilnojamojo kultūros paveldo vertybės pagal galimybes pritaikytos viešiesiems poreikiams. Anyškčių rajono savivaldybė vykdo priemonę „Piliakalnių ir kitų kultūros paveldo vertybių pritaikymas turizmui“. Didžioji dalis piliakalnių yra nuolat tvarkomi ir prižiūrimi, pritaikyti turistų lankymui. 2020 m. atlikti Svirnų (Žiogų) piliakalnio, Anyškčių miesto senųjų žydų kapinių teritorijos priežiūros darbai; parengtas Buteikių piliakalnio su sen. gyvenvietė, esančio Buteikių k., Kurklių sen., tvarkybos darbų projektas. Tvarkytas Papilių k. piliakalnis. 2021 m. sutvarkyta Varnišio piliakalnio aplinka, išskirti menkaverčiai krūmai. 2021 m. atlikti Svirnų (Žiogų) piliakalnio teritorijos priežiūros darbai. Įrengta Anyškčių rajono L. ir S. Didžiulių viešosios bibliotekos kondicionavimo sistema filiale „Istorijų dvarelis“. Įdiegus kondicionavimo sistemą pagerėjo darbo ir edukacijai skirtų erdvių kokybė. Įgyvendinama priemonė „Anyškčių siaurojo geležinkelio pastatai, pastatų kompleksai, ruožas, aplinka“. Skirtos lėšos Siaurojo geležinkelio komplekso pastatų remontui: pakeistos supuvę sijos, grebėstų dalys, nuimtos, nuvalytos čerpės, dalis pakeista naujomis, sudėtos vėjalentės, padarytas pakalimas. Baigtas įgyvendinti projektas „A. Baranausko ir A. Vienuolio–Žukausko memorialinio muziejaus padalinio Siaurojo geležinkelio sandėlio rekonstrukcija“. 2018 m. parengtas Kunigiškių pradinės mokyklos tvarkybos darbų (remonto, restauravimo) darbų projektas. Atlikus Kunigiškių I kaimo pradinės mokyklos tvarkybos darbų viešųjų pirkimų procedūras, 2021 m. buvo sudaryta rangos darbų sutartis. Pagal parengto projekto sprendinius nekilnojamojo kultūros paveldo objekto Kunigiškių pradinės mokyklos tvarkybos darbų metu atlikti prarastų fizinių savybių atstatymo darbai: pamatų sutvirtinimas, apatinio sienojų pakeitimas, fasadų apkalimas lentomis ir kt. 2021 m. parengta Maleišių III etnoarchitektūrinės sodybos greta Vaižganto gimtosios sodybos vietos kapitalinio remonto techninio projekto dalis. 2020 m. pakeisti ar atnaujinti 3 informaciniai stendai – prie Okuličiūtės dvarelis. 2021 m. buvo restauruota–konservuota skulptūrinė kompozicija „Lietuvos karalius

Mindaugas“, esanti Šeimyniškėlių (Vorutos) piliakalnio teritorijoje. Atliktis Šeimyniškėlių piliakalnio su papilais ir gyvenviete (u. k. 1886), J. Biliūno g., Anykščių m. skulptūrinės kompozicijos restauravimo–konservavimo darbai.

4.1 lentelė. Nekilnojamojo kultūros paveldui skirtos sprendinių įgyvendinimo priemonės

Statusas	Priemonės indeksas	Kiekis (vnt.)	Kiekis (%)
Įgyvendinta	-	-	-
Vykdoma	4.1.; 4.2.; 4.3.	3	100
Nepradėta vykdyti	-	-	-
Neįgyvendinta	-	-	-
Viso įgyvendinta/viso priemonių:		0/3	0

Teigiamos tendencijos:

- Ataskaitiniu laikotarpiu kultūros paveldo objektų tvarkyba vykdyta 21 objektui (rengti objektų tvarkybos darbų projektai, tvarkybos darbai ir tvarkybos darbai pritaikant bendruomenės poreikiams, avarinės būklės likvidavimo darbai, restauravimo-konservavimo darbai, remonto darbai); vykdyta 2 kultūros paveldo objektų ir jų teritorijų priežiūra; 9 objektams atliktas kultūros paveldo inventorizavimas, tyrimai, buvo rengiami dokumentai; 12 objektų vykdytas kultūros paveldo pažinimas ir sklaida (visuomenės informavimas, leidinių leidyba, renginių apie kultūros paveldą organizavimas ir pan.). Įrengiama nauja informacinė infrastruktūra (stendai, terminalai).
- Plėtojama kultūros ir gamtos paveldo objektų informacinė infrastruktūra.
- Nekilnojamojo kultūros paveldo vertybės pritaikomos viešiesiems poreikiams.

Neigiamos tendencijos:

- Lėšų trūkumas.

5. TURIZMO IR REKREACIJOS PLĖTRA

Anykščių rajono turizmo ir rekreacijos plėtrai skirta 10 priemonių: 1 priemonė įgyvendinta, 8 priemonės buvo vykdomos, 1 priemonė nepradėta vykdyti.

Planuota rengti Nevėžos ežero ir Šventosios rekreacinio naudojimo teritorijų vietovės lygmens kompleksinius teritorijų planavimo dokumentus. Ataskaitiniu laikotarpiu priemonė buvo vykdoma pagal poreikį rengiami žemės sklypų formavimo pertvarkymo projektai, keičiama žemės paskirtis į kitą paskirtį, nustatant naudojimo būdą – rekreacinės paskirties teritorijos.

Taip pat planuota Anykščių rajono viešąjį transportą papildyti turistine-pramogine funkcija. Aukštaitijos siauroju geležinkeliu vykdomas reguliarus reisas „Anykščiai – Rubikiai – Anykščiai“ nuo gegužės pradžios iki spalio pabaigos. Savaitgaliais turistai keliauja iš Anykščių prie Rubikių ežero. Visą Kalėdinį laikotarpį kursuoja kalėdinis siaurukas Anykščiai – Troškūnai – Anykščiai.

Priemonė „Parengti Pažintinio-pramoginio tako Andrioniškis–Mickūnai techninį projektą“ liko neįgyvendinta.

Siekiant parengti universalią sporto bazę, skirtą sportininkų meistriskumui ugdyti ir reabilitacijai, savivaldybė vykdo priemonę „Sporto veiklos vykdymas“. 2020 m. sporto veiklai vykdyti iš dalies finansuota 11 projektų: 6 projektai – didelio meistriskumo sportininkų rengimuisi dalyvauti čempionatuose; 5 projektai – sporto ir sveikatingumo renginių organizavimui. 2021 m.: 4 projektai – aukšto meistriskumo sporto varžybų

organizavimas, rengimasis bei dalyvavimas jose; projektai – fizinio aktyvumo renginių organizavimas savivaldybėje ir / arba dalyvavimas juose. Vykdytos veiklos, skirtos sporto aikštynų, sporto bazių atnaujinimui. 2020 m. užbaigtas projektas „Vaikų ir jaunimo neformalaus ugdymosi galimybių plėtra Anykščių A. Vienuolio progimnazijoje (neformaliajam švietimui (būrelių veiklai) naudojamų vidaus erdvių remontas ir aprūpinimas įranga“. 2021 m. vykdyti baigiamieji Anykščių Antano Baranausko pagrindinės mokyklos sporto infrastruktūros atnaujinimo darbai.

Ataskaitiniu laikotarpiu plėtota pramogų infrastruktūra. Savivaldybė nuolat tarpininkauja bendruomenėmis ir kitomis nevyriausybinėmis organizacijomis rengiant ir įgyvendinant gyventojų užimtumo programas seniūnijų aptarnaujamoje teritorijoje. Buvo organizuotas Anykščių rajono bendruomenių sąskrydis „Visi savi 2021“. Savivaldybė vykdo priemonę „NVO sektoriaus institucinis stiprinimas“. Įgyvendinant šią priemonę 2020 m. finansuota 19 projektų bendruomeninių ir nevyriausybinių organizacijų projektų. 2021 m. – 20. Įgyvendinta 19 finansuotų projektų. NVO projektuose pagrindinės vykdytų veiklų sritys: socialinės ir kūrybinės veiklos įvairinimas; bendruomenės sutelktumą didinantys renginiai (talkos, sambūriai, tradicinės bendruomenių šventės); bendruomenių verslumo skatinimui ir materialinės bazės gerinimui skirtų projektų, kuriems buvo gautas dalinis finansavimas iš Europos Sąjungos ir respublikinių fondų programų, vykdymas.

Plėtota kultūros paveldo objektų viešoji infrastruktūra, skirtą pažinimui. Ataskaitiniu laikotarpiu kultūros paveldo objektų tvarkyba vykdyta 21 objektui (rengti objektų tvarkybos darbų projektai, tvarkybos darbai ir tvarkybos darbai pritaikant bendruomenės poreikiams, avarinės būklės likvidavimo darbai, restauravimo-konservavimo darbai, remonto darbai); vykdyta 2 kultūros paveldo objektų ir jų teritorijų priežiūra; 9 objektams atliktas kultūros paveldo inventorizavimas, tyrimai, buvo rengiami dokumentai; 12 objektų vykdytas kultūros paveldo pažinimas ir sklaida (visuomenės informavimas, leidinių leidyba, renginių apie kultūros paveldą organizavimas ir pan.).

Įrengta viešo naudojimo infrastruktūra. Suformuotas žemės sklypas Anykščių m., Gegužės g. gyvūnų laidojimo vietoms įrengti bei žemės sklypas A. Baranausko skverui ir susisiekimo komunikacijai – automobilių stovėjimo aikštei su šaligatviu eksploatuoti.

Svarbiausiose (prioritetinėse) Anykščių rajono savivaldybės turizmo trasose, pagal galimybes buvo įrengiama viešoji infrastruktūra. Anykščių regioninio parko direkcija vykdė projektą „Turistinio įvaizdžio ir rekreacinės infrastruktūros plėtros 2020 m. Anykščių regioniniame parke programa“. Įgyvendinant projektines veiklas buvo atnaujinta rekreacinė infrastruktūra Šventosios vandens turizmo trasoje. Atnaujinta Šilagalių ir Mikierių kaimuose esanti apžvalgos aikštelė. Atnaujintas Kavarske prie Šventosios upės esantis paplūdimys (įrengti du papildomi suoliukai, laužavietė, aikštelė tinkliniui žaisti). Vykdomas poeto vyskupo A. Baranausko paminklo, esančio Vyskupo skvere, Anykščių m., priežiūros darbus, 2021 m. atlikti šio paminklo granitinių laiptų tvarkybos darbai. Sutvarkytas Troškūnų parko sporto aikštynas. Viešintų miestelio parke buvo sutvarkyti pėsčiųjų takai, pakeistos ir nudažytos suoliukų medinės dalys, šiuokšliadėžės, rekonstruotas ir perdažytas tiltas.

Ataskaitiniu laikotarpiu taip pat buvo atnaujinama ir plėtojama lauko ir vidaus sporto įranga.

Anykščių r. Niūronių kaime pagerintos žirginio sporto sportininkų treniravimosi sąlygos: hipodrome aptverta tvora apšilimo ir konkūrų aikštė, iškastas vandens grėžinys, futbolo stadione teisėjams pastatytas pagalbinis pastatas, sutvarkyta aplinka – rėmėjų pagalba įrengta terasa.

5.1 lentelė. Turizmui ir rekreacijai skirtų sprendinių įgyvendinimo priemonės

Statusas	Priemonės indeksas	Kiekis (vnt.)	Kiekis
Įgyvendinta	5.10.	1	10

Statusas	Priemonės indeksas	Kiekis (vnt.)	Kiekis
Vykdoma	5.1.; 5.2.; 5.4.; 5.5.; 5.6.; 5.7.; 5.8.; 5.9.	8	80
Nepradėta vykdyti	5.3.	1	10
Neįgyvendinta	-	-	-
Viso įgyvendinta/viso priemonių:		1/10	10

Teigiamos tendencijos:

- Vykdomi Nevėžos ežero ir Šventosios rekreacinio naudojimo teritorijų vietovės lygmens kompleksiniai teritorijų planavimo darbai.
- Aukštaitijos siauroju geležinkeliu vykdomas turistiniai reisai. Keleivių skaičius auga.
- Vykdomos veiklos, skirtos sportininkų meistriškumui ugdyti ir reabilitacijai. Pagal galimybes atnaujinama ir plėtojama lauko ir vidaus sporto įranga.
- Plėtojama pramogų infrastruktūra. Reguliariai finansuojami smulkaus ir vidutinio verslo skatinimo projektai. Niūronių kaime pagerintos žirginio sporto sportininkų treniravimosi sąlygos.
- Pagal galimybes plėtojama kultūros paveldo objektų viešoji infrastruktūra, skirtą jų pažinimui, įrengiama kita viešo naudojimo infrastruktūra.
- Anykščių regioninio parko direkcija vykdo Turistinio įvaizdžio ir rekreacinės infrastruktūros plėtros Anykščių regioniniame parke programą. Įgyvendinant projektines veiklas atnaujinta rekreacinė infrastruktūra Šventosios vandens turizmo traseje.

Neigiamos tendencijos:

- Neįgyvendintas pažintinis-pramoginis takas Andrioniškis–Mickūnai.
- Lėšų stygius.

6. APLINKOS KOKYBĖ

Anykščių rajono aplinkos kokybei skirtos 3 priemonės: 1 priemonė įgyvendinta, 2 priemonės buvo vykdomos.

Kasmet atliekama aplinkos kokybės stebėseną: atliekami aplinkos triukšmo, oro kokybės matavimai bei paplūdimių vandens kokybės mikrobiologiniai ir fiziniai-cheminiai tyrimai. 2020 m. parengta Anykščių rajono savivaldybės 2021-2027 metų aplinkos monitoringo programa. Programa apima 3 sferas: orą, paviršinį vandenį ir triukšmą.

Pagal galimybes buvo atnaujinama ir (arba) plečiama Anykščių rajono savivaldybės atliekų tvarkymo infrastruktūra. Savivaldybės aplinkos apsaugos rėmimo specialiosios programos lėšomis 2021 m. įsigyta 19 atsarginių maišų ir 15 atliekų išmetimo angos dangčių pusiau požeminiams konteneriams. UAB „Anykščių komunalinis ūkis“, teikiama pagalba organizuojant stambiagabaričių atliekų išvežimą iš seniūnijų gyventojų. 2020 m. pirmo šiuokšliavežę su hidromanipulatoriumi.

Siekta parengti ir įgyvendinti Anykščių rajono savivaldybės komunalinių atliekų tvarkymo planą / programą. 2020 m. UAB „Anykščių komunalinis ūkis“ patvirtino 2020-2024 m. veiklos strategiją. Komunalinių, gamybos ir kitos ūkinės veiklos atliekų tvarkymo principų įgyvendinimą savivaldybės lygiu nustato Anykščių rajono savivaldybės tarybos 2015 m. rugsėjo 24 d. sprendimu Nr. 1-TS-262 patvirtintas „Anykščių rajono savivaldybės atliekų tvarkymo 2014–2020 m planas“, 2016 m. gruodžio 22d. sprendimu Nr.1 -TS-319 patvirtintos „Anykščių rajono savivaldybės atliekų tvarkymo taisyklės“.

6.1 lentelė. Aplinkos kokybei skirtų sprendinių įgyvendinimo priemonės

Statusas	Priemonės indeksas	Kiekis (vnt.)	Kiekis
Igyvendinta	6.3.	1	33
Vykdoma	6.1.; 6.2.	2	67
Nepradėta vykdyti	-	-	-
Neįgyvendinta	-	-	-
Viso įgyvendinta/viso priemonių:		1/3	33

Teigiamos tendencijos:

- Parengta Anykščių rajono savivaldybės 2021-2027 metų aplinkos monitoringo programa.
- Reguliariai vykdoma Anykščių rajono savivaldybės aplinkos kokybės stebėseną ir viešinami jos rezultatai.
- Pagal galimybes atnaujinama ir (arba) plečiama Anykščių rajono savivaldybės atliekų tvarkymo infrastruktūra.
- 2020 m. UAB „Anykščių komunalinis ūkis“ patvirtino 2020-2024 m. veiklos strategiją.

Neigiamos tendencijos:

- Anykščių rajono savivaldybės atliekų tvarkymo planas skirtas 2014–2020 m.

7. INŽINERINĖS INFRASTRUKTŪROS PLĖTRA

Anykščių rajono inžinerinės infrastruktūros plėtrai skirta 11 priemonių: 1 priemonė įgyvendinta, 9 priemonės buvo vykdomos, 1 priemonė nepradėta vykdyti.

Kaip ir planuota, 2019 m. pradėtas Anykščių rajono vandens tiekimo ir nuotekų tvarkymo infrastruktūros plėtros specialiojo plano keitimas. Ataskaitiniu laikotarpiu planas buvo rengiamas. Stebėsenos ataskaitos rengimo metu šis planas (TPD registracijos Nr. T00087541) buvo patvirtintas ir nuo 2022-03-31 įsigaliojo plano keitimo sprendiniai.

Ataskaitiniu laikotarpiu rengti Anykščių rajono savivaldybės teritorijos inžinerinės infrastruktūros vystymo planai. Parengtas vienas vietovės lygmens inžinerinės infrastruktūros vystymo planas „Saulės šviesos energijos elektrinių infrastruktūros vystymo Anykščių rajono savivaldybės Troškūnų seniūnijos teritorijoje specialusis planas“ (TPD registracijos Nr. T00086666). Ataskaitiniu laikotarpiu buvo rengiamas Anykščių rajono vandens tiekimo ir nuotekų tvarkymo infrastruktūros plėtros specialiojo plano keitimas (TPD registracijos Nr. T00087541) – savivaldybės lygmens specialusis – inžinerinės infrastruktūros vystymo planas. Stebėsenos ataskaitos rengimo metu buvo rengiami 4 vietovės lygmens inžinerinės infrastruktūros vystymo planai, kuriais siekiama numatyti ir nustatyti tinkamas teritorijas atsinaujinančių išteklių (saulės šviesos energijos) energetikos infrastruktūros vystymui.

Pagal galimybes plėtotą ir atnaujintą Anykščių rajono inžinerinę infrastruktūrą. Buvo keičiamas Anykščių rajono vandens tiekimo ir nuotekų tvarkymo infrastruktūros plėtros specialusis planas. Parengtas 1 vietovės lygmens inžinerinės infrastruktūros vystymo planas, 4 planai šiuo metu yra rengiami. Šiais planais numatytos ir nustatytos arba siekiama numatyti ir nustatyti tinkamas teritorijas atsinaujinančių išteklių (saulės šviesos energijos) energetikos infrastruktūros vystymui. 2020 m. pradėti rengti dokumentai dėl strateginio planavimo dokumento – Anykščių miesto darnaus judumo plano – parengimo. Planuojama Anykščių miesto teritorija ir funkciškai susijusios priemiestinės zonos (Anykščių seniūnija ir kt.), siekiant įvertinti ir užtikrinti Anykščių miesto ir priemiesčio gyventojų, turistų ir įmonių susisiekimo poreikius, sukuriant integruotą įvairių susisiekimo rūšių

sisiekimo sistemą, kuri atitiktų tvarumo, ekonominio gyvybingumo, socialinės lygybės, sveikatos ir aplinkos kokybės poreikių suderinamumo reikalavimus. Per 2021 m. atlikta esamos judumo situacijos Anyškčių mieste bei teminių dalių analizės. Tvarkyta susisiekimo infrastruktūra, įgyvendinami projektai. Anyškčių regioninio parko direkcija vykdė projektą „Turistinio įvaizdžio ir rekreacinės infrastruktūros plėtros 2020 m. Anyškčių regioniniame parke programa“. Įgyvendinant projektines veiklas buvo atnaujinta rekreacinė infrastruktūra Šventosios vandens turizmo trasoje. Anyškčių regioninio parko direkcija vykdė projektą „Turistinio įvaizdžio ir rekreacinės infrastruktūros plėtros 2021 m. Anyškčių regioniniame parke programa“. Įgyvendinant projektines veiklas buvo atnaujinta Šilagalių ir Mikierių kaimuose esanti apžvalgos aikštelė. Kompleksiškai regeneruotos centrinėje Anyškčių dalyje esančios apleistos teritorijos (Vienuolio gatvėje ties autobusų stotimi, Tiltu, Muziejaus ir Gegužės gatvėse), tiesiogiai investuota į paslaugų ir prekybos reikmėms būtiną infrastruktūros sukūrimą. 2021 m. buvo įgyvendinamas projektas „Susisiekimo infrastruktūros gerinimas Traupio seniūnijoje“: išasfaltuota 0,3 km ilgio Žerkiškių gatvė. Taip pat 2021 m. buvo įgyvendinamas projektas „Eismo sąlygų pagerinimas ir gyvenamosios aplinkos pasiekiamumo užtikrinimas, rekonstruojant Žvejų gatvę Anyškčių mieste“.

Ataskaitiniu laikotarpiu taip pat rengti žemės gelmių naudojimo planai. Anyškčių rajono Kurklių žvyro telkinio išteklių dalies naudojimo planas – vietos lygmens specialusis žemės gelmių naudojimo planas įsigaliojo stebėsenos ataskaitos rengimo metu, t. y. 2022 m. Šiuo metu rengiamas Anyškčių rajono Kurklių žvyro telkinio išteklių dalies naudojimo planas. Planas yra parengiamajame etape (2019 m. jo vykdymo būsena - nutrauktas).

Vykdyti melioracijos statinių atnaujinimo darbai. 2020 m. buvo vykdoma Melioracijos programa. Šiai programai skirtų lėšų panaudojimas įvykdytas 99,9 proc. 2020 m. suremontuotas 21 objektas, rekonstruotas 1 objektas (projektas „Anyškčių r. Debeikių mstl. paviršinio vandens nuvedimas ir sausavimo sistemų atnaujinimas, II etapas“): 49,05 km griovių, 71 pralaida, 1,130 km didelio diametro vamzdyno linijų, 523 drenažo žiotys. Suremontuoti 22 avarinių melioracijos statinių gedimai (atstatytas drenažo veikimas 103,79 ha plote, suremontuota 1,758 km ilgio avarinių drenažo linijų). Taip pat vykdyti griovių priežiūros darbai, kurių metu buvo nušienauta 18,79 ha griovių šlaitų. Patenkinti 5 fizinių ir juridinių asmenų prašymai dėl valstybei priklausančių melioracijos statinių remonto. Patikrinta 11 tvenkinių hidrotechnikos statinių ir 27 tiltų techninė būklė. Atlikti 11 tvenkinių hidrotechnikos statinių kompleksų priežiūros darbai. Buvo tęsiamas melioracijos projektų planinės medžiagos skaitmeninių duomenų tikslinimas, koregavimas bei papildymas. Patikrinti ir fiksuoti melioruotos žemės plotų būklės pasikeitimai daugiau kaip 50 proc. melioruoto ploto apimtyje. Ramanavos melioracijos statinių naudotojų asociacija 2020 m. įvykdė projektą, kurio metu rekonstruoti melioracijos statiniai Troškūnų seniūnijos Surdegio kadastro vietovėje 102 ha plote. Rekonstruota 6,55 km drenažo rinktuvų, 15,64 km drenažo sausintuvų. Asociacija „Ažuožerių vėjas“ vykdė rekonstravimo darbus, kurių metu yra atnaujinami tiek asociacijai, tiek valstybei priklausantys melioracijos statiniai Anyškčių seniūnijos Ažuožerių, Piktagalio ir Elmininkų kadastro vietovėse apie 62 ha plote. 2021 m. Melioracijos programos vykdymui skirtos lėšos panaudotos 100 proc. 2021 m. Anyškčių rajone suremontuoti 24,276 km griovių, 25 pralaidos, 0,367 km drenažo linijų, 284 drenažo žiotys. Patikrinta 11 tvenkiniuose esančių hidrotechnikos statinių ir 27 tiltų techninė būklė. Atlikta 11 tvenkinių hidrotechnikos statinių kompleksų priežiūros darbų. Nušienauta 10 užtvankų žemės pylimų šlaitai 5,09 ha plote. Numatytu režimu ir grafiku veikė Šventosios upės užtvankos Anyškčių mieste žuvitakio uždorių pakėlimo mechanizmai bei šių uždorių automatinio valdymo sistema. Vykdyti griovių priežiūros darbai, kurių metu buvo nušienauta 8,15 ha griovių šlaitų, pašalinta 7,21 ha krūmų atžalų nuo griovių šlaitų. Suremontuota 13 avarinių melioracijos statinių gedimų (atstatytas drenažo veikimas 97,10 ha plote, suremontuota 0,367 km ilgio avarinių drenažo linijų). 2021 m. buvo tęsiamas melioracijos projektų planinės medžiagos skaitmeninių duomenų tikslinimas, koregavimas bei papildymas – patikrinti ir fiksuoti melioruotos žemės plotų būklės pasikeitimai daugiau nei 50 proc. melioruoto ploto. Asociacija „Ažuožerių vėjas“ vykdė rekonstravimo darbus, kurių metu buvo atnaujinami tiek asociacijai, tiek valstybei priklausantys melioracijos statiniai Anyškčių seniūnijos Ažuožerių, Piktagalio ir Elmininkų kadastro vietovėse (apie 62 ha plote). Buvo

rekonstruota apie 6,90 km griovių, 2 pralaidos, apie 4,20 km drenažo rinktuvų, apie 8,50 km drenažo sausintuvų. Melioracijos statinių naudotojų asociacija „Troškūnų drenažas“ įvykdė rekonstravimo darbus, kurių metu buvo atnaujinami tiek asociacijai, tiek valstybei priklausantys melioracijos statiniai Troškūnų seniūnijos Vaidlonių, Raguvėlės, Surdegio kadastro vietovėse (apie 148 ha plote). Buvo rekonstruota apie 8 km griovių, apie 5 km drenažo rinktuvų ir tiltas per Juostos upę.

Siekiant planingai atnaujinti ir vystyti naują vandens tiekimo, gerinimo ir nuotekų tvarkymo infrastruktūrą, rengtas vandens tiekimo ir nuotekų tvarkymo infrastruktūros plėtros specialiojo plano keitimas. Nutiesta 3,51 naujų vandentiekio tinklų. Nauji buitinių nuotekų ir paviršinių nuotekų tinklai nebuvo tiesiami. 2020 m. Levaniškiuose, Traupio seniūnijoje, buvo įrengti geriamojo vandens gerinimo (nugeležinimo) įrenginiai, dvi šio miestelio vandens tiekimo sistemos sujungtos į vieną, taip optimizuojant jos darbą. 2021 m. gyventojų, prisijungusių prie vandens tiekimo tinklų, dalis sudarė 68,26 proc., o prisijungusių prie nuotekų tvarkymo tinklų, dalis - 53,39 proc.

Ataskaitiniu laikotarpiu rajone paviršinių nuotekų tinklų buvo 12,20 km. Nauji tinklai nebuvo tiesiami. Anyškčių rajono vandens tiekimo ir nuotekų tvarkymo infrastruktūros plėtros specialiojo plano keitimu nustatytos paviršinių nuotekų tvarkymo infrastruktūros kryptys.

Priemonė „Atnaujinti Anyškčių rajono šilumos ūkio specialųjį planą“ liko neįgyvendinta, tačiau šilumos tiekimo infrastruktūra pagal galimybes buvo atnaujinama. UAB „Anyškčių šiluma“ (toliau – Bendrovė) 2021 m. atliko Mindaugo gatvės katilinės trasų kapitalinio remonto darbus. Tai leido reikšmingai sumažinti šilumos nuostolius šios katilinės trasose. 2021 m. Bendrovė investavo į reguliuojamos veiklos materialųjį turtą, siekiant ilguoju laikotarpiu, minimaliomis sąnaudomis vartotojams užtikrinti patikimą paslaugų teikimą. Technologiniai nuostoliai šilumos tinkluose 2021 m. sudarė 14 procentų ir išliko nepakitę lyginant su 2020 m. Ataskaitiniu laikotarpiu vartotojų skaičius išaugo 42. Buvo paklota 1 km šilumos tiekimo tinklų.

2021 m. prieš 2021–2022 m. šildymo sezoną UAB „Anyškčių šiluma“ automatizavo dvi katilines (Debeikių ir Smėlynės). Tai leido sumažinti sąnaudas, tenkančias šių katilinių išlaikymui. 2021 m. gruodžio 31 d. Bendrovė buvo sudariusi sutartis su 3 380 vartotojų, iš kurių 3 216 yra fiziniai asmenys, 164 juridiniai asmenys (iš jų biudžetinės įstaigos – 43).

Savivaldybė skatina ir išnaudoja atsinaujinančių energijos išteklių potencialą. Parengtas vienos vietovės lygmens inžinerinės infrastruktūros vystymo planas „Saulės šviesos energijos elektrinių infrastruktūros vystymo Anyškčių rajono savivaldybės Troškūnų seniūnijos teritorijoje specialusis planas“ (TPD registracijos Nr. T00086666). Stebėsenos ataskaitos rengimo metu buvo rengiami 4 vietovės lygmens inžinerinės infrastruktūros vystymo planai, kuriais siekiama numatyti ir nustatyti tinkamas teritorijas atsinaujinančių išteklių (saulės šviesos energijos) energetikos infrastruktūros vystymui. 2020 m. projektams „Atsinaujinančių energijos išteklių (saulės) panaudojimas Anyškčių rajono savivaldybės administracijos pastate, J. Biliūno g. 23, Anyškčiai“ ir „Atsinaujinančių energijos išteklių (saulės) panaudojimas Anyškčių rajono savivaldybės visuomeniniuose pastatuose“ gautas finansavimas. 2020 m. pardėtas įgyvendinti projektas „Atsinaujinančių energijos išteklių (saulės) panaudojimas Anyškčių rajono savivaldybės administracijos pastate, J. Biliūno g. 23, Anyškčiai“. 2020 m. parengta techninė dokumentacija, įvykdyti rangos darbų pirkimai, savivaldybės administracijos pastato stogas paruoštas saulės modulių ir jų konstrukcijų montavimui.

2021 m. atliekami darbai: ant savivaldybės administracijos pastato stogo sumontuotos saulės modulių konstrukcijos. 2020 m. darbai pradėti ir ant šių savivaldybei priklausančių visuomeninės paskirties pastatų:

Anyškčių r. Troškūnų Kazio Inčiūros gimnazijos; Anyškčių kultūros centro; Anyškčių Antano Vienuolio progimnazijos; Anyškčių vaikų lopšelio-darželio „Eglutė“; Anyškčių vaikų lopšelio-darželio „Žiogelis“; Anyškčių r. Kavarsko pagrindinės mokyklos-daugiafunkcio centro; Anyškčių r. Svėdasų Juozo-Tumo Vaižganto gimnazijos; Anyškčių Antano Barausko pagrindinės mokyklos; Anyškčių Jono Biliūno gimnazijos; viešosios įstaigos

Anykščių rajono savivaldybės ligoninės; Anykščių rajono savivaldybės Liudvikos ir Stanislovo Didžiulių viešosios bibliotekos; Anykščių lopšelio-darželio „Žilvitis“. 2021 m. parengtos arba koordinuotas paraiškos: „Atsinaujinančių energijos išteklių (saulės) panaudojimas Anykščių rajono šeimos ir vaiko gerovės centre“, „Atsinaujinančių energijos išteklių (saulės) panaudojimas VšĮ Anykščių rajono savivaldybės ligoninės Troškūnų palaikomojo gydymo ir slaugos padalinyje“, „Atsinaujinančių energijos išteklių (saulės) panaudojimas Anykščių baseine „Bangenis“, „Atsinaujinančių energijos išteklių (saulės) panaudojimas Anykščių menų inkubatoriuje-menų studijoje“ ir „Atsinaujinančių energijos išteklių (saulės) panaudojimas Anykščių miesto gatvių apšvietimui ir administraciniams pastatams“ (visos teiktos Lietuvos Respublikos aplinkos ministerijos Aplinkos projektų valdymo agentūrai teiktos ir visoms įgyvendinti gautas finansavimas).

7.1 lentelė. Inžinerinei infrastruktūrai skirtų sprendinių įgyvendinimo priemonės

Statusas	Priemonės indeksas	Kiekis (vnt.)	Kiekis
Įgyvendinta	7.2.	1	9
Vykdoma	7.3.; 7.4.; 7.5.; 7.6.; 7.7.; 7.8.; 7.10.; 7.11.; 7.12.	9	82
Nepradėta vykdyti	7.9.	1	9
Neįgyvendinta	-	-	-
Viso įgyvendinta/viso priemonių:		1/11	9

Teigiamos tendencijos:

- Parengti ir rengiami vietovės lygmens inžinerinės infrastruktūros vystymo planai, kuriais siekiama numatyti ir nustatyti tinkamas teritorijas atsinaujinančių išteklių (saulės šviesos energijos) energetikos infrastruktūros vystymui.
- Pagal galimybes plėtojama ir atnaujinama Anykščių rajono inžinerinė infrastruktūra.
- Pradėtas rengti Anykščių miesto darnaus judumo planas.
- Plėtojama turistinio įvaizdžio ir rekreacinės infrastruktūra.
- Anykščių mieste kompleksiskai regeneruojamos ir planuojamos regeneruoti apleistos teritorijos.
- Pagal poreikį rengiami žemės gelmių naudojimo planai.
- Atnaujinami melioracijos statiniai.
- Parengtas Anykščių rajono vandens tiekimo ir nuotekų tvarkymo infrastruktūros plėtros specialiojo plano keitimas. Nutiesta 3,51 naujų vandentiekio tinklų. Nauji buitinių nuotekų ir paviršinių nuotekų tinklai nebuvo tiesiami. Įrengti geriamojo vandens gerinimo (nugeležinimo) įrenginiai, optimizuotos vandens tiekimo sistemos. Auga gyventojų, prisijungusių prie vandens tiekimo ir nuotekų surinkimo tinklų dalys (2021 m. prisijungusių prie vandens tiekimo tinklų - 68,26 proc.; prie nuotekų tvarkymo tinklų - 53,39 proc.).
- Anykščių rajono vandens tiekimo ir nuotekų tvarkymo infrastruktūros plėtros specialiojo plano keitimu nustatytos paviršinių nuotekų tvarkymo infrastruktūros kryptys.
- Pagal galimybes atnaujinama šilumos tiekimo infrastruktūra, mažinami šilumos nuostoliai. Ataskaitiniu laikotarpiu vartotojų skaičius išaugo 42 (2021 m. buvo 3 380 vartotojų). Buvo paklota 1 km šilumos tiekimo tinklų.
- Skatinamas ir pagal galimybes išnaudojamas atsinaujinančių energijos išteklių potencialas. Atsinaujinantys energijos ištekliai (saulės) panaudojami ir planuojami panaudoti gatvių apšvietimui ir savivaldybei priklausantiems pastatams.

Neigiamos tendencijos:

- Stinga paviršinių nuotekų tvarkymo infrastruktūros vystymo.
- Neatnaujintas Anykščių rajono šilumos ūkio specialusis planas.

8. SUSISIEKIMO SISTEMOS PLĖTRA

Anykščių rajono susisiekimo sistemos plėtrai skirta 10 priemonių: 1 priemonė įgyvendinta, 8 priemonės buvo vykdomos, 1 priemonė nepradėta vykdyti.

Dėl finansavimo trūkumo nepavyko įgyvendinti Anykščių miesto Šiaurinio aplinkkelio projekto. Anykščių r. sav. taryba 2014-12-18 sprendimu Nr. 1-TS-437 patvirtino Anykščių miesto šiaurinio aplinkkelio specialųjį planą. LRBP 2030 sprendiniais nustatyta įgyvendinti Anykščių šiaurinį aplinkkelį. Aplinkkelio projekto įgyvendinimas valstybės lygmenyje planuojamas po 2035 m.

Rajone gerinama viešojo transporto infrastruktūra ir paslaugų kokybė. Keleivių vežimą vietinio susisiekimo maršrutais Anykščių rajone vykdė UAB Transporto centras. 2021 m. Anykščių rajone veikė 27 vietinio susisiekimo maršrutai. Keleivių vežimas vietinio (priemiestinio) susisiekimo maršrutais sumažėjo 39 proc.

Pagal galimybes palaikoma vietos viešojo susisiekimo sistema. Siekiant diegti kombinuotą viešojo ir privataus (bendruomeninio) transporto sąveikos konceptą, 2020 m. pradėti rengti dokumentai dėl strateginio planavimo dokumento – Anykščių miesto darnaus judumo plano – parengimo. Planuojama Anykščių miesto teritorija ir funkciškai susijusios priemiestinės zonos (Anykščių seniūnija ir kt.), siekiant įvertinti ir užtikrinti Anykščių miesto ir priemiesčio gyventojų, turistų ir įmonių susisiekimo poreikius, sukuriant integruotą įvairių susisiekimo rūšių susisiekimo sistemą, kuri atitiktų tvarumo, ekonominio gyvybingumo, socialinės lygybės, sveikatos ir aplinkos kokybės poreikių suderinamumo reikalavimus. Per 2021 m. atlikta esamos judumo situacijos Anykščių mieste bei teminių dalių analizės.

Reguliariai atnaujinamos ir diegiamos saugaus eismo priemonės. Savivaldybė vykdo priemonę „Eismo saugumo komisijos vykdomų priemonių finansavimas“. 2020 m. įvyko 11 Savivaldybės saugaus eismo komisijos posėdžių, paruoštas ir išsiųstas 41 raštas saugaus eismo klausimais. Įrengta 19 kelio ženklų saugiam eismui užtikrinti. 2021 m. įvyko 11 Savivaldybės saugaus eismo komisijos posėdžių, paruošti ir išsiųsti 42 raštai saugaus eismo klausimais.

Plėtojama pėsčiųjų ir dviračių transporto infrastruktūra. Įgyvendinant projekto „Anykščių miesto viešųjų erdvių sistemos pertvarkymas (III etapas)“ atnaujinama Anykščių miesto Ramybės, Pušyno I bei Pušyno II daugiabučių gyvenamųjų namų kvartalų gyvenamoji aplinka, taip pat įrengiami nauji pėsčiųjų ir pėsčiųjų-dviračių takai, dviračių stovai. 2020 m. tęstos žemės paėmimo visuomenės poreikiams procedūros Mažojo dviračių tako nuo šaltinio „Karalienės liūnas“ iki Anykščių miesto ribos, Anykščių sen., specialiojo plano sprendinių įgyvendinimui. 2021 m. buvo tęsiamos žemės paėmimo visuomenės poreikiams procedūros. 2021 m. su dalimi žemės sklypų savininkų buvo pasirašytos sutartys dėl nuostolių, susijusių su žemės sklypo paėmimu visuomenės poreikiams, kompensavimo ir pradėti sklypų matavimo ir registravimo darbai. Darbus planuojama baigti 2022 m. 2021 m. užbaigtas „Pėsčiųjų-dviračių tako, jungiančio viešojo turizmo, aktyvaus poilsio ir sveikatingumo taką Šventosios upės kairiajame krante ir pėsčiųjų-dviračių takus, esančius Anykščių menų inkubatoriaus teritorijoje, techninio projekto A laida“ projektas, išduotas statybą leidžiantis dokumentas.

Pagal galimybes vystomas elektromobilių aptarnavimo tinklas. 2021 m. J. Biliūno g. 13 prie „Iki“ parduotuvės esančioje automobilių stovėjimo aikštelėje buvo įrengta elektromobilių įkrovimo stotelė.

2018 m. buvo patvirtintas Anykščių rajono savivaldybės teritorijos vietinės reikšmės viešųjų kelių tinklo išdėstymo žemėtvarkos schemos keitimas (TPD registracijos Nr. T00082514).

Pagal galimybes gerinama automobilių kelių būklė, įrengiami nauji keliai ir susiję inžineriniai statiniai. Atnaujinta asfaltbetonio danga vietinės reikšmės transporto infrastruktūros objektuose (Anykščių m. Vairuotojų g. ir Valaukio g.; Debeikių sen., Aknystų k. kelio Aknystos-Ažuolinė; Kavarsko sen., Janušavos k. Gintaro g.; Troškūnų sen., Vaidlonių k. Pušyno g.; Viešintų sen., Viešintėlių k. Žliobiškio g. Įrengta nauja betoninių trinkelinių šaligatvio danga Anykščių m. V. Kudirkos g., tarp Taikos ir Kęstučio g. Užbaigti Anykščių m. Dvaro g. sutvarkymo darbai. Rekonstruotos ar kapitališkai suremontuotos gatvės (Anykščių miesto Pakrantės g., Šaltupio g., išasfaltuota Leliūnų g.; rekonstruotas Skiemionių sen. kelias Mačionys-Kriokšlys-Rubikiai; atliktas Skiemionių sen., Pūstalaukio k., Pūstalaukio g. kapitalinis remontas; Svėdasų sen., Grikiapelių k. kapitališkai suremontuota Grikiapelių g.). Atnaujintos pėsčiųjų tilto per Šventąją metalinės konstrukcijos. Atlikti Debeikių seniūnijoje esančių tiltų stebėjimo ir priežiūros darbai. Atliktas tilto Pašilių k. remontas. Rekonstruotas tiltas per Juostos upę. Taip pat parengti Anykščių miesto Tiltų gatvės, privažiavimo kelio nuo Tiltų g. iki Šventosios upės užtvankos kapitalinio remonto techniniai darbo projektai. Geležinkelio tiltas priklauso VŠĮ „Aukštaitijos siaurasis geležinkelis“. Tiltų tvarkymo supaprastintas (be tiltų pritaikymo pėstiesiems) projektas pateiktas Lietuvos kultūros paveldo departamentui. Laukiamas sprendimas dėl istorinio tilto finansavimo galimybių. 2021 m. Anykščių rajono sav. taryba sprendimu Nr. 1-TS-256 redagavo Anykščių r. sav. vietinės reikšmės kelių, gatvių ir kelių statinių projektavimo, tiesimo (statybos), remonto ir rekonstravimo darbų prioritetų nustatymo bei finansavimo lėšų, skirtų vietinės reikšmės keliams, gatvėms ir kelių statiniams projektavimo, tiesimo (statybos), remonto, rekonstravimo, priežiūros darbams ir saugaus eismo sąlygoms užtikrinti, naudojimo ir skirstymo tvarkos aprašą. Taip pat 2021 m. Anykščių r. sav. taryba sprendimu Nr. 1-TS-170 pakeitė Anykščių r. sav. vietinės reikšmės kelių ir gatvių rekonstravimo ir kapitalinio remonto prioritetinius sąrašus. Stebėsenos ataskaitos rengimo metu Anykščių rajono sav. taryba 2022-02-23 sprendimu Nr. 1-TS-43 redagavo Anykščių r. sav. seniūnijų miestelių ir kaimų vietinės reikšmės kelių ir gatvių rekonstravimo ir kapitalinio remonto prioritetinį sąrašą bei Anykščių miesto vietinės reikšmės gatvių su žvyro danga rekonstravimo ir kapitalinio remonto prioritetinį sąrašą.

Anykščių miesto automobilių stovėjimo aikštelės remontuojamos ir plečiamos pagal Anykščių r. sav. tarybos 2014-11-27 sprendimu Nr. 1-TS-414 patvirtintą Numatomų remontuoti ir praplėsti Anykščių miesto automobilių stovėjimo aikštelių ir šaligatvių prie daugiabučių gyvenamųjų namų ir numatomų remontuoti ir naujai įrengti Anykščių miesto gatvių šaligatvių sąrašą.

Anykščių rajono savivaldybės teritorijos vietinės reikšmės viešųjų kelių tinklo išdėstymo žemėtvarkos schema pakeista Anykščių rajono sav. tarybos 2018-09-27 sprendimu Nr. 1-TS-256. Formuojamos kelių ir gatvių kadastro duomenų bylos.

8.1 lentelė. Anykščių miesto šiaurinio aplinkkelio projekto įgyvendinimui skirtų sprendinių įgyvendinimo priemonės

Statusas	Priemonės indeksas	Kiekis (vnt.)	Kiekis
Įgyvendinta	8.7.	1	10
Vykdoma	8.2.; 8.3.; 8.4.; 8.5.; 8.6.; 8.8.; 8.9.; 8.10.	8	80
Nepradėta vykdyti	8.1.	1	10
Neįgyvendinta	-	-	-
Viso įgyvendinta/viso priemonių:		1/10	10

Teigiamos tendencijos:

- Pagal galimybes gerinama viešojo transporto infrastruktūra ir paslaugų kokybė.
- Pradėtas rengti Anykščių miesto darnaus judumo planas. Planuojama Anykščių miesto teritorija ir funkciškai susijusios priemiestinės zonos (Anykščių seniūnija ir kt.).
- Pagal galimybes atnaujinamos ir diegiamos saugaus eismo priemonės.
- Plėtojama pėsčiųjų ir dviračių transporto infrastruktūra.



- Vystomas elektromobilių aptarnavimo tinklas – įrengta elektromobilių įkrovimo stotelė.
- Parengtas Anykščių rajono savivaldybės teritorijos vietinės reikšmės viešųjų kelių tinklo išdėstymo žemėtvarkos schemos keitimas.
- Pagal galimybes gerinama automobilių kelių būklė, keliai ir susiję inžineriniai statiniai asfaltuojami, rekonstruojami, remontuojami.
- Tikslinami ir redaguojami prioritetingi kelių ir susijusių statinių darbų prioritetingi sąrašai.

Neigiamos tendencijos:

- Neįgyvendintas Anykščių miesto Šiaurinio aplinkkelis.
- Keleivių vežimas vietinio (priemiestinio) susisiekimo maršrutais sumažėjo 39 proc.
- Lėšų trūkumas.

IŠVADOS

- Anykščių rajono savivaldybės teritorijos bendrojo plano sprendinių įgyvendinimui Priemonių plane (Programos priedas Nr. 2) buvo numatytos 62 priemonės. Stebėsenos rezultatai parodė, kad įgyvendinta 10 proc. visų priemonių. Dauguma priemonių ilgalaikės ir numatytos įgyvendinti per 10 metų laikotarpį: 77 proc. iš visų priemonių yra veikiančios ir įgyvendinamos - vykdomos. Tačiau yra priemonių, kurios ataskaitiniu laikotarpiu nepradėtos vykdyti. Jos sudaro 13 proc. visų priemonių. Kai kurias priemones iš nepradėtų vykdyti galima identifikuoti neprioritetinėmis kitų atžvilgiu arba sritys/problemos, kurių taikymui išskirtos priemonės, laikinai sprendžiamos kitais būdais. Neįgyvendinamų – t. y. visiškai nebeaktualių priemonių neidentifikuota.
- Stebėsenos rezultatai leidžia teigti, kad Anykščių rajono savivaldybės teritorijos bendrojo plano keitimo sprendinių įgyvendinimo procesas vyksta pakankamai sklandžiai, o lėtesnis dalies sprendinių įgyvendinimas galėtų būti siejamas su šiomis priežastimis: finansavimo trūkumas, pakitę poreikiai, nekilnojamojo turto rinkos pokyčiai, pakitusi demografinė situacija, žmonių migracija.
- Atkreiptinas dėmesys, kad nors Anykščių mieste koncentruotai gyvena nemaža Anykščių rajono dalis, ir atitinkamai galimai dėl to įgyvendinama daugiau priemonių Anykščių mieste, tačiau vengiant didesnės atskirties, gyvenimo kokybę formuojančios priemonės (ypač viešųjų paslaugų, viešųjų erdvių sutvarkymo, kitos infrastruktūros) turėtų būti įgyvendinamos kiek įmanoma tolygiau visoje rajono teritorijoje.
- Anykščių rajono gyventojų skaičius nuo Bendrojo plano patvirtinimo sumažėjo 9 proc. Bendras teritorijos plotas nekito. Mažėjant gyventojų skaičiui, atitinkamai mažėjo ir gyventojų tankumas teritorijoje. Stebėsenos rezultatai rodo, kad esami gyventojų skaičiaus pokyčiai atitinka Bendrojo plano prognozuotą pesimistinę Anykščių rajono gyventojų skaičiaus prognozę. Todėl tolimesnis viešosios infrastruktūros išlaikymas, modernizavimas tampa prioritetiniu, ilgainiui lemsiančiu stabilesnę ekonominę miesto padėtį ir teigiamą poveikį vietos gyventojams.
- Anykščių rajono savivaldybės teritorijos bendrojo plano keitimo sprendinių įgyvendinimui numatomos priemonės, siejamos su urbanizacija, dėl neigiamų demografinių tendencijų Anykščių rajone, perspektyvoje turėtų būti labiau orientuotos į teritorijų naudojimo, infrastruktūros prioritetinį vystymą, atnaujinimo ir palaikymo klausimų sprendimą.
- Ataskaitiniu laikotarpiu įsigaliojo valstybės lygmens teritorijos bendrojo plano sprendiniai, kurie pakeitė Utenos apskrities teritorijos bendrojo (generalinio) planą. LRBP 2030 sprendiniai, nuo jų patvirtinimo galioja Anykščių rajono savivaldybės teritorijai, todėl siūlytina peržiūrėti galiojančius savivaldybės ir vietos bendruosius planus ir pastarųjų sprendinių aktualumą.
- Siekiant priemonių įgyvendinimo gerinimo, siūloma priemones numatyti strateginiuose planuose, kur nustatomas konkretus priemonės finansavimo šaltinis bei atsakingi asmenys. Priemonių įgyvendinimui ieškoti sąsajų (taip pat galimo finansavimo) su naujai rengiamais, Lietuvos ateitį formuojančiais dokumentais, jų įgyvendinimo priemonių planais. Teikti prioritetą toms priemonėms, kurios turi poveikį ne vienai, bet keletui sričių kompleksiskai, ypač gyvenimo kokybei didinti (taip pat padėtų išlaikyti ir pritraukti jaunos bei darbingas žmones), aukštos pridėtinės vertės kūrimui (taip pat turizmo ir rekreacijos srityje).
- Sprendinių įgyvendinimo plano priemones tikslinga peržiūrėti pasikeitus savivaldybės plėtros

strategijos tikslams ir uždaviniams arba atsiradus kitoms aplinkybės, dėl kurių keičiami bendrojo plano sprendiniai, įgyvendinimo prioritetai.

- Bendrojo plano sprendiniai gali būti keičiami / koreguojami reaguojant į besikeičiančias aplinkybes, pasikeitusius teisės aktus ir (ar) koreguojami teisės aktų nustatyta tvarka: pasikeitus teisės aktams, pastebėjus technines klaidas, atsiradus kolizijoms ir kitais "Kompleksinio teritorijų planavimo dokumentų rengimo taisyklėse" nurodytais atvejais.

Atsižvelgiant į Anyškčių rajono bendrojo plano keitimo sprendinių įgyvendinimo stebėsenos už 2020-2021 m. rezultatus, daroma išvada, kad **galimas Anyškčių rajono savivaldybės teritorijos bendrojo plano keitimo sprendinių keitimas / koregavimas/ papildymas** dėl naujai įsigaliojusio LR teritorijos bendrojo plano sprendinių, LR Savivaldybių infrastruktūros plėtros įstatymo, LR Atsinaujinančių išteklių energetikos įstatymo ir kt.

SIŪLYMAI PLANO KEITIMUI / KOREGAVIMUI/ PAPILDYMI:

- 2021 m. įsigaliojo LR teritorijos bendrojo plano 2030 sprendiniai. Tikslinga atnaujinti Bendrojo plano sprendinius, detalizuojant įsigaliojusius LRBP 2030 sprendinius. Aktualūs - kompaktiškumo principų taikymas, aglomeracijų sprendiniai, partnerystės. Valstybės lygmens kompleksinio teritorijų planavimo dokumentų, valstybei svarbių projektų teritorijų planavimo dokumentų, Vyriausybės patvirtintų specialiojo teritorijų planavimo dokumentų, žemės gelmių naudojimo planų sprendiniai turi aukštesnę teisinę galią už savivaldybės lygmens ir vietovės lygmens kompleksinio ir specialiojo teritorijų planavimo dokumentų sprendinius ir privalomai taikomi savivaldybėms rengiant, keičiant ar koreguojant savivaldybės lygmens ir vietovės lygmens teritorijų planavimo dokumentus.
- Vadovaujantis LR savivaldybių infrastruktūros plėtros įstatymu, LR Teritorijų planavimo įstatymą, Kompleksinio teritorijų planavimo dokumentų rengimo taisyklių 117.3.5-10 papunkčius, Bendrojo plano sprendiniais išskirtoms I, II prioriteto teritorijoms siūlytina įsivesti detalesnes nuostatas.
- Užtikrinti, kad savivaldybės tarybos patvirtinti savivaldybės lygmens specialiojo teritorijų planavimo dokumentai (išskyrus specialiojo teritorijų planavimo žemėtvarkos dokumentus) sprendiniai, savivaldybės tarybos sprendimu pripažinti savivaldybės bendrojo plano sudedamąja dalimi, būtų registruojami kaip atitinkamų teritorijų planavimo dokumentų korektūros.
- Užtikrinti, kad patvirtintų savivaldybės lygmens ar vietovės lygmens specialiojo teritorijų planavimo dokumentų sprendiniai būtų integruojami į bendrojo plano sprendinius.

PRIEDAI

1. Anyškčių rajono savivaldybės teritorijos bendrojo plano sprendinių įgyvendinimo programos priemonių planas už 2020-2021 m.
2. Anyškčių rajono savivaldybės teritorijos bendrojo plano rodikliai už 2020-2021 m.

Anykščių rajono savivaldybės teritorijos bendrojo plano monitoringas
(sprendinių įgyvendinimo stebėseną)
Stebėsenos ataskaita už 2020-2021 m.

1 priedas

**ANYKŠČIŲ RAJONO SAVIVALDYBĖS TERITORIJOS BENDROJO PLANO
SPRENDINIŲ ĮGYVENDINIMO PRIEMONIŲ PLANO VYKDYMAS UŽ 2020-2021 M.**

Nr.	Priemonės pavadinimas	Laukiamų rezultatų aprašymas	Atsakingi vykdytojai	Finansavimo šaltinis	Įgyvendinimo pradžia	Įgyvendinimo pabaiga	Statusas	Rezultato aprašymas
1. URBANIZUOTOS IR URBANIZUOJAMOS TERITORIJOS								
1.1.	Rengti ir (arba) atnaujinti Anykščių rajono savivaldybės kompleksinio teritorijų planavimo dokumentus	Parengti ir (arba) atnaujinti bendrieji, detalieji planai	ARSA AUS	SB, ES, VB, kitos lėšos	2019	2027	Priemonė vykdoma	Teritorijų planavimo dokumentų registro duomenimis, ataskaitiniu laikotarpiu patvirtinti 23 teritorijų planavimo dokumentai – specialiojo teritorijų planavimo dokumentai. Didžiąją šių dokumentų dalį, t. y. 96 proc. sudarė žemėtvarkos projektai (22 vnt.). Taip pat parengtas vienas vietovės lygmens inžinerinės infrastruktūros vystymo planas. Savivaldybės duomenimis, ataskaitiniu laikotarpiu patvirtinti ir du kompleksinio teritorijų planavimo dokumentų-detaliųjų planų koregavimai. Remiantis LR teritorijų planavimo dokumentų rengimo ir teritorijų planavimo proceso valstybės

Nr.	Priemonės pavadinimas	Laukiamų rezultatų aprašymas	Atsakingi vykdytojai	Finansavimo šaltinis	Įgyvendinimo pradžia	Įgyvendinimo pabaiga	Statusas	Rezultato aprašymas
								<p>priežiūros sistemoje pateikiama informacija, Anykščių miesto teritorijai ataskaitiniu laikotarpiu (2021 m.) buvo rengiama 10 teritorijų planavimo dokumentų (7 specialiojo ir 3 kompleksinio teritorijų planavimo dokumentai). Šie dokumentai įsigaliojo stebėsenos ataskaitos rengimo metu, t. y. 2022 m.</p>
1.2.	Formuoti žemės sklypus Anykščių rajono savivaldybės teritorijoje	Suformuoti žemės sklypai	ARSA AUS	SB, ES, VB, kitos lėšos	2019	2027	Priemonė vykdoma	<p>Anykščių r. sav. teritorijos dalims ataskaitiniu laikotarpiu parengta 16 žemės sklypų formavimo ir pertvarkymo projektų. Daugiausiai žemės sklypų formavimo ir pertvarkymo projektų 2020 m. parengta Kavarsko sen. teritorijoje (60 proc. visų parengtų ŽSFP projektų). Tokie projektai rengti ir Svėdasų (20 proc. visų parengtų ŽSFP projektų), Traupio ir Troškūnų sen. (po 7 proc. visų parengtų ŽSFP projektų) ir Anykščių sen. (6 proc. visų parengtų ŽSFP projektų) teritorijoms. 2021 m. parengtas 1 žemės sklypų formavimo ir pertvarkymo projektas – Kavarsko sen.</p>

Nr.	Priemonės pavadinimas	Laukiamų rezultatų aprašymas	Atsakingi vykdytojai	Finansavimo šaltinis	Įgyvendinimo pradžia	Įgyvendinimo pabaiga	Statusas	Rezultato aprašymas
1.3.	Organizuoti Anykščių rajono savivaldybės architektūros ir urbanistikos idėjų konkursus, rengti paruošiamuosius techninius projektus	Organizuoti architektūros ir urbanistikos idėjų konkursai. Parengti paruošiamieji techniniai projektai	ARSA AUS	SB, ES, VB, kitos lėšos	2019	2027	Priemonė vykdoma	2021 m. parengta Anykščių miesto kurortizavimo koncepcija ir veiksmų programa 2022-2027, pristatyta Anykščių miesto centro vizija. Parengta A. Barausko ir A. Vienuolio-Žukausko muziejaus teritorijos sutvarkymo koncepcija. STRUKTUM urbanistinės vizijos: Anykščių turgaus integravimas į miesto kultūrinę mylę; Anykščių miesto centrinėje dalyje esančios buvusios ligoninės ir gaisrinės teritorijos renovacija; Anykščių uosto mozaika ir Šaltupio pakrančių parko Anykščiuose projektas. Rengti daugiabučių namų renovacijos techniniai darbo projektai; pakeistas Anykščių progimnazijos modernizavimo techninis projektas; parengtas Anykščių Antano Barausko pagrindinės mokyklos sporto aikštyno atnaujinimo techninis projektas; laimėjus architektūrinį konkursą parengtas techninis projektas „Apleistos teritorijos ir pastatų Tilto gatvėje konversijos, sukuriant vietinių produktų prekyvietę, socialinio ir bendruomeninio verslo ir

Nr.	Priemonės pavadinimas	Laukiamų rezultatų aprašymas	Atsakingi vykdytojai	Finansavimo šaltinis	Įgyvendinimo pradžia	Įgyvendinimo pabaiga	Statusas	Rezultato aprašymas
								<p>paslaugų klasterio infrastruktūros, autobusų stoties prieigų viešųjų erdvių sutvarkymo ir Turizmo informacijos centro reikmėms naudojamo buvusio prekybos paviljono pritaikymo vietos bendruomenės ir lankytojų aptarnavimui projektas“; rengiamas Troškūnų gatvės rekonstravimo darbų nuo Šviesos gatvės iki miesto ribos techninis projektas; su LR susisiekimo ministerija suderinta techninė užduotis Anykščių miesto darnaus judumo planui parengti .</p> <p>Sutarta rengti Anykščių miesto Antano Vienuolio gatvės nuo žiedinės sankryžos iki miesto ribos rekonstravimo techninį projektą.</p> <p>Senosios Anykščių koplyčios – Anykščių menų centro teritorijos Vilniaus g. 36, Anykščių m., Anykščių r. sav., sutvarkymo techniniam darbo projektui išduotas statybos leidimas; užbaigtas „Pėsčiųjų-dviračių tako, jungiančio viešojo turizmo, aktyvaus poilsio ir sveikatingumo taką Šventosios upės kairiajame</p>

Nr.	Priemonės pavadinimas	Laukiamų rezultatų aprašymas	Atsakingi vykdytojai	Finansavimo šaltinis	Įgyvendinimo pradžia	Įgyvendinimo pabaiga	Statusas	Rezultato aprašymas
								<p>krante ir pėsčiųjų-dviračių takus, esančius Anykščių menų inkubatoriaus teritorijoje, techninio projekto „A laida“ projektas, išduotas statybą leidžiantis dokumentas; užbaigtas „Anykščių A. Vienuolio-Žukausko paminklo teritorijos sklypo dalies sutvarkymo techninį darbo projektas“; pradėtas vykdyti projektas „Estetizuotų gatvių – K. Donelaičio, Panevėžio ir viešosios erdvės prie daugiabučio gyvenamojo namo Šaltupio g., techninio projekto“; techninis darbų projektas buvo parengtas, patikrintas APVA ir gautas pritarimas projektui „Migracijos kliūčių pašalinimas, įskaitant upės vagos sutvarkymą Anykštos upėje, Anykščių mieste ties Malūno gatve“. Gautas statybos leidimas rekonstruoti statinius; pagal parengtą techninį projektą atliktas Anykščių socialinės globos namų Svėdasų senelių globos namų filialo pastato, esančio Alaušo g. 4, Svėdasuose, Anykščių rajone, kapitalinis remontas.</p>

Nr.	Priemonės pavadinimas	Laukiamų rezultatų aprašymas	Atsakingi vykdytojai	Finansavimo šaltinis	Įgyvendinimo pradžia	Įgyvendinimo pabaiga	Statusas	Rezultato aprašymas
1.4.	Parengti vietovių bendruosius planus: Troškūnų, Kavarsko, Svėdasų, Andrioniškio, Debeikių, Kurklių, Skiemonių, Surdegio, Traupio, Viešintų	Parengti ir patvirtinti Troškūnų, Kavarsko, Svėdasų, Andrioniškio, Debeikių, Kurklių, Skiemonių, Surdegio, Traupio, Viešintų vietovės lygmens bendrieji planai	ARSA AUS	SB, ES, VB, kitos lėšos	2018	2027	Priemonė nepradėta vykdyti	2020-2021 m. bendrieji planai nepradėti rengti. Gyvenamosiose vietovėse teritorijos vystomos pagal poreikį, rengiant vietovės lygmens kompleksinius teritorijų planavimo dokumentus bei organizuojant žemės sklypų formavimo ir pertvarkymo projektus.
1.5.	Parengti viešųjų poilsiaviečių tinklo specialųjį planą	Parengtas ir patvirtintas viešųjų poilsiaviečių tinklo specialusis planas (apimant rekreacines teritorijas, stovyklavietes, kempingus, apžvalgos aikštes)	ARSA AUS	SB, ES, VB, kitos lėšos	2019	2027	Priemonė nepradėta vykdyti	2020-2021 m. specialusis planas nepradėtas rengti. Vadovaujamosi Anykščių rajono turizmo ir rekreacinių teritorijų specialiuoju planu (2012 m.), kuris yra pripažintas galiojančio savivaldybės Bendrojo plano sudedamąja dalimi. 2021 m. buvo parengta Anykščių miesto kurortizavimo koncepcija ir veiksmų programa 2022–2027. 2020 m. Anykščių regioninio parko direkcijai įgyvendinant turizmo priemonės veiklas buvo atnaujinta susidėvėjusi rekreacinė infrastruktūra Šventosios vandens turizmo trasoje. Anykščių miesto rekreacinis patrauklumas didinamas tvarkant miestovaizdį: 2020 m. atlikti mažųjų architektūros

Nr.	Priemonės pavadinimas	Laukiamų rezultatų aprašymas	Atsakingi vykdytojai	Finansavimo šaltinis	Įgyvendinimo pradžia	Įgyvendinimo pabaiga	Statusas	Rezultato aprašymas
								<p>formų remonto ir įrengimo darbai, pradėtos atnaujinti poilsio vietos J. Biliūno gatvėje.</p> <p>Anykščių regioninio parko direkcija vykdė projektą „Turistinio įvaizdžio ir rekreacinės infrastruktūros plėtros 2021 m. Anykščių regioniniame parke programa“. Įgyvendinant projektines veiklas buvo atnaujintos Šilagalių ir Mikierių kaime esančios apžvalgos aikštelės.</p>
1.6.	Parengti turizmo infrastruktūros specialųjį planą	Parengtas ir patvirtintas turizmo infrastruktūros specialusis planas (apimant rekreacines teritorijas, poilsio ir pramogų infrastruktūrą, ekologinį, vandens, oreivystės, konferencinį turizmą, sveikatingumo ir (arba) reabilitacijos infrastruktūrą, kaimo turizmą,	ARSA AUS	SB, ES, VB, kitos lėšos	2019	2027	Priemonė nepradėta vykdyti	2020-2021 m. specialusis planas nepradėtas rengti. Vadovaujamosi Anykščių rajono turizmo ir rekreacinių teritorijų specialiuoju planu (2012 m.), kuris yra pripažintas galiojančio savivaldybės Bendrojo plano sudedamąja dalimi. 2021 m. buvo parengta Anykščių miesto kurortizavimo koncepcija ir veiksmų programa 2022–2027.

Nr.	Priemonės pavadinimas	Laukiamų rezultatų aprašymas	Atsakingi vykdytojai	Finansavimo šaltinis	Įgyvendinimo pradžia	Įgyvendinimo pabaiga	Statusas	Rezultato aprašymas
		turistinių objektų ženklimą ir kt. veiklas, numatytas Anykščių rajono strateginiame plėtros plane)						
1.7.	Vykdyti apleistų, nenaudojamų pastatų konversiją rajone	Pritraukti potencialūs investuotojai apleistų, nenaudojamų pastatų įsisavinimui, projektų įgyvendinimas	ARSA AUS, VPTS	SB, ES, VB, kitos lėšos	2019	2027	Priemonė vykdoma	Vykdytas Tilto gatvės su aplinkine teritorija regeneravimo projektas. 2021 m. vykdant statinių naudojimo priežiūrą rajone 66 statiniai priklausantys 33 savininkams, kurie nenaudojami, neprižiūrimi arba apleisti įtraukti į Nekilnojamojo turto, kuriam už 2021 m. taikomas 3 procentų nekilnojamojo turto mokesčio tarifas, sąrašą. Savivaldybė vykdo priemonę „Anykščių miesto viešųjų erdvių sistemos pertvarkymas (I etapas. Apleistos teritorijos ir pastatų Tilto gatvėje konversija)“. 2021 m. baigtas projektas, kurio metu kompleksiskai atnaujinta A. Vienuolio g., ties autobusų stotimi, bei Tilto, Muziejaus ir Gegužės g. buvusi apleista teritorija, sutvarkyti bei naujoms veikloms pritaikyti Tilto g. buvę apleisti nenaudojami pastatai ir neefektyviai naudotas Muziejaus g. buvęs viešosios

Nr.	Priemonės pavadinimas	Laukiamų rezultatų aprašymas	Atsakingi vykdytojai	Finansavimo šaltinis	Įgyvendinimo pradžia	Įgyvendinimo pabaiga	Statusas	Rezultato aprašymas
								įstaigos Anykščių turizmo ir verslo informacijos centro administracinis pastatas. Kompleksinis viešųjų erdvių ir joje esančių pastatų sutvarkymas pagerino ne tik Anykščių miesto centrinės dalies vizualinę vertę, bet ir sudarė palankias sąlygas verslo iniciatyvoms vystytis.
1.8.	Pagal poreikį nustatyti ir keisti gyvenamųjų vietovių ribas Anykščių rajono savivaldybės teritorijoje	Gyvenamosios vietovės, kurioms buvo nustatytos, pakeistos ribos	ARSA AUS	SB, ES, VB, kitos lėšos	2019	2027	Priemonė įgyvendinta	Priemonė įgyvendinta 2017 m. Lietuvos Respublikos Vyriausybės 2017 m. gegužės 17 d. nutarimu Nr. 373 „dėl Anykščių rajono savivaldybės gyvenamųjų vietovių panaikinimo, gyvenamųjų vietovių teritorijų ribų nustatymo ir pakeitimo“.
1.9.	Modernizuoti daugiabučius, viešuosius pastatus	Modernizuoti daugiabučiai ir viešieji pastatai. Efektyvesnis šilumos energijos suvartojimas	ARSA SS, ARS daugiabučių namų bendrijos, UAB Anykščių komunalinis ūkis	SB, ES, VB, kitos lėšos	2019	2027	Priemonė vykdoma	VŠĮ Būsto energijos taupymo agentūros duomenimis, Anykščių rajono savivaldybėje yra 391 potencialiai renovuotinas daugiabutis. Šiuo metu renovuoti 67 daugiabučiai (64 – Anykščiuose ir 3 – Kavarske). Vykdomas 1 Kvartalinės renovacijos projektas. Renovacijos programa vykdoma Anykščių miesto Ramybės kvartale. Programos įgyvendinimo laikotarpis – 2016-2026 m. Šiame kvartale yra daugiausia daugiabučių

Nr.	Priemonės pavadinimas	Laukiamų rezultatų aprašymas	Atsakingi vykdytojai	Finansavimo šaltinis	Įgyvendinimo pradžia	Įgyvendinimo pabaiga	Statusas	Rezultato aprašymas
								gyvenamųjų namų, jame sunaudojama daugiausia energijos. Šiuo metu rajone renovuojami 27 daugiabučiai (23 Anykščių mieste ir po vieną Kavarske, Ažuožeriuose, Naujuosiuose Elmininkuose, Elmininkuose I). 2020 m. renovuotas 1, 2021 m. – 5 daugiabučiai. 2020 m. vyko Anykščių A. Vienuolio progimnazijos modernizavimas; atliktas dalies patalpų remontas VŠĮ Anykščių rajono savivaldybės pirminės sveikatos priežiūros centro Kavarsko ambulatorijoje; atliktas Anykščių socialinės globos namų Svėdasų senelių globos namų filialo pastato, esančio Alaušo g. 4, Svėdasuose, Anykščių rajone, kapitalinis remontas; atlikta A. Baranausko ir A. Vienuolio-Žukausko memorialinio muziejaus administracinio pastato-fondų saugyklos renovacija.
1.10.	Įrengti automobilių-motociklų turizmo ir techninio sporto kompleksą	Įrengtas automobilių-motociklų turizmo ir techninio sporto kompleksas	ARSA AUS, IPVS	SB, ES, VB, kitos lėšos	2019	2027	Priemonė nepradėta vykdyti	Veikia VŠĮ Mickūnų motokroso parkas. Įrengtos trasos.

Nr.	Priemonės pavadinimas	Laukiamų rezultatų aprašymas	Atsakingi vykdytojai	Finansavimo šaltinis	Įgyvendinimo pradžia	Įgyvendinimo pabaiga	Statusas	Rezultato aprašymas
1.11.	Parengti Anykščių regioninio parko mažojo dviračių žiedo planą ir jį įgyvendinti	Parengtas planas ir įrengtas Anykščių regioninio parko mažasis dviračių žiedas	ARSA AUS, Anykščių regioninio parko direkcija	SB, ES, VB, kitos lėšos biudžeto, kitos lėšos	2019	2027	Priemonė vykdoma	2021 m. tęsiamos Žemės paėmimo visuomenės poreikiams procedūros Mažojo dviračių tako nuo šaltinio „Karalienės liūnas“ iki Anykščių miesto ribos, Anykščių sen. specialiojo plano sprendinių įgyvendinimui. Žemės paėmimo visuomenės poreikiams (mažajam dviračių takui nuo šaltinio „Karalienės liūnas“ iki Anykščių miesto ribos įrengti) projektas patvirtintas 2021 m. rugsėjo 17 d., todėl iki 2021 m. pabaigos nebuvo suspėta projektą įgyvendinti – darbai persikėlė į 2022 m.
1.12.	Įrengti dviračių taką buvusio siaurojo geležinkelio pylimu	Įrengtas dviračių takas buvusio siaurojo geležinkelio pylimu	ARSA AUS	SB, ES, VB, kitos lėšos	2019	2027	Priemonė nepradėta vykdyti	-
1.13.	Vystyti Anykščių šilelio pažinimo infrastruktūrą	Atnaujinti arba naujai sukurti pažintinio turizmo infrastruktūros objektai	ARSA AUS, Anykščių regioninio parko direkcija	SB, ES, VB, kitos lėšos	2019	2027	Priemonė vykdoma	2020 m. Anykščių regioninio parko direkcija dalyvavo projekte pagal Anykščių rajono savivaldybės strateginio 2020–2022 metų veiklos plano 1 programos „Darnios kurortinės plėtros programa“ priemonę Nr. 1.2.1.17 „Turizmo projektų įgyvendinimas“. Priemonė

Nr.	Priemonės pavadinimas	Laukiamų rezultatų aprašymas	Atsakingi vykdytojai	Finansavimo šaltinis	Įgyvendinimo pradžia	Įgyvendinimo pabaiga	Statusas	Rezultato aprašymas
								skirta plėtoti subalansuotą turizmo infrastruktūrą, produktus ir paslaugas, gerinti Anykščių, kaip patrauklios turizmo vietovės įvaizdį ir žinomumą Lietuvoje bei užsienyje. Šio projekto metu Anykščių regioninio parko direkcija atnaujino susidėvėjusią rekreacinę infrastruktūrą Šventosios vandens turizmo trasoje. Stovyklavietėse ir poilsiavietėse perdengti stogai pavėsinėms, lauko tualetams ir informaciniams stendams.
1.14.	Įrengti Anykščių rajono kurorto parką su mineralinio vandens buveine	Įrengtas kurorto parkas	ARSA AUS	SB, ES, VB, kitos lėšos	2019	2027	Priemonė vykdoma	Pagal 2014 m. parengtą projektą Kurorto parko pritaikymas kultūrinei ir rekreacinei veiklai – kitų inžinerinių statinių Parko g., Anykščių m., Anykščių r. sav., statybos projektas yra suprojektuotas žvalgomojo gręžinio įrengimas dėl mineralinio vandens nustatymo. 2020 m. išanalizuota turima archyvinė projektinė medžiaga. Dėl mineralinio vandens gręžinio įrengimo konsultuotasi su Lietuvos geologijos tarnybos prie Aplinkos ministerijos specialistais ir tokius darbus vykdančiomis organizacijomis.

Nr.	Priemonės pavadinimas	Laukiamų rezultatų aprašymas	Atsakingi vykdytojai	Finansavimo šaltinis	Įgyvendinimo pradžia	Įgyvendinimo pabaiga	Statusas	Rezultato aprašymas
								Parengta mineralinio vandens gręžinio įrengimo techninė specifikacija ir viešajam pirkimui reikiami dokumentai. 2021 m. planuota pradėti mineralinio vandens gręžinio kasimo darbus, tačiau pirkimas nutrauktas, užduotis perkelta į 2022 m.
1.15.	Niūronių etnografinio kaimo apsauga, sutvarkymas ir pritaikymas turizmui	Parengtas Niūronių kaimo detalusis planas. Užtikrinta etnografinės vietovės apsauga. Vietovė sutvarkyta, išryškinti jos etnografiniai bruožai, pritaikyta turizmui	ARSA KTKS, IPVS, AUS, SS, seniūnijos, Anykščių TVIC	SB, ES, VB, kitos lėšos	2019	2027	Priemonė įgyvendinta	2020 m. savivaldybė įgyvendinto projekto „Senojo Niūronių etnografinio kaimo sodybų išplanavimas, pritaikymas dabartinei turizmo infrastruktūrai“ sąlygas (užtikrintas draudimas). 2021 m. Žemės sklypo (kadastro Nr.3426/0004:0351), esančio K. Trajecko g., Niūronių k., Anykščių sen., Anykščių rajono sav., Utenos apskr., formavimo ir pertvarkymo projektas buvo tikrinamas ir tvirtinamas. Anykščių r. Niūronių kaime pagerintos žirginio sporto sportininkų treniravimosi sąlygos: hipodrome aptverta tvora apšilimo ir konkūrų aikštė, iškastas vandens gręžinys, futbolo stadione teisėjams pastatytas

Nr.	Priemonės pavadinimas	Laukiamų rezultatų aprašymas	Atsakingi vykdytojai	Finansavimo šaltinis	Įgyvendinimo pradžia	Įgyvendinimo pabaiga	Statusas	Rezultato aprašymas
								pagalbinis pastatas, sutvarkyta aplinka – rėmėjų pagalba įrengta terasa.
2. SOCIALINĖ-EKONOMINĖ APLINKA								
2.1.	Atnaujinti mokyklų sporto aikštynus, stadionus ir sporto sales	Atnaujinti aikštynai, sporto salės, stadionai, esantys prie mokyklų ir daugiafunkcinių centrų	ARSA IPVS, SS	SB, ES, VB, kitos lėšos	2017	2027	Priemonė vykdoma	<p>2020 m. buvo vykdomi švietimo įstaigų bei jų aplinkos remonto ir tvarkymo darbai. Perbraižytos Anykščių r. Kavarsko pagrindinės mokyklos-daugiafunkcio centro sporto aikštelių linijos. 2020 m. užbaigtas projektas Vaikų ir jaunimo neformalaus ugdymosi galimybių plėtra Anykščių A. Vienuolio progimnazijoje (neformaliajam švietimui (būrelių veiklai) naudojamų vidaus erdvių remontas ir aprūpinimas įranga. Projekto metu Anykščių Antano Vienuolio progimnazijos senajame pastate esančioje sporto salėje atliktas salės persirengimo kambarių, dušų ir rūsių patalpų remontas, nupirkti ir sumontuoti įranga, sukurta erdvė imtynių sportui, įrengta treniruoklių salė.</p> <p>2020 m. buvo tęsiami Anykščių Antano Baranausko pagrindinės mokyklos sporto aikštyno atnaujinimo darbai. Parengtas techninis projektas.</p>

Nr.	Priemonės pavadinimas	Laukiamų rezultatų aprašymas	Atsakingi vykdytojai	Finansavimo šaltinis	Įgyvendinimo pradžia	Įgyvendinimo pabaiga	Statusas	Rezultato aprašymas
								<p>Atlikti mokyklos stadiono atnaujinimo darbai: futbolo stadionas su natūralia veja ir įrenginiais, bėgimo takai, aptvėrimas, apšvietimas. 2021 m. vykdomi Anykščių Antano Baranausko pagrindinės mokyklos sporto aikštyno atnaujinimo baigiamieji darbai: futbolo aikštės natūralios vejos laistymo sistemos įrengimas, gerbūvio atnaujinimas. Finansavimas skirtas ir įgyvendintas Levaniškių bendruomenės „Abipus Nevėžio“ atvirosios jaunimo erdvės veiklos užtikrinimo projektas „Kartu mes galime daugiau“.</p> <p>2021 m. Anykščių vaikų lopšelyje-darželyje „Eglutė“ pagal projektą „Sportas man, tau ir kaimynui“ buvo suremontuotos vienos grupės patalpos ir joje įrengta sporto salė.</p> <p>Siekiant gauti finansavimą iš Europos Sąjungos fondų, 2021 m. parengta paraiška „Atsinaujinančių energijos išteklių (saulės) panaudojimas Anykščių baseine „Bangenis“.</p>

Nr.	Priemonės pavadinimas	Laukiamų rezultatų aprašymas	Atsakingi vykdytojai	Finansavimo šaltinis	Įgyvendinimo pradžia	Įgyvendinimo pabaiga	Statusas	Rezultato aprašymas
2.2.	Vykdyti bibliotekų rekonstrukciją ir modernizavimo darbus, atnaujinti jų fondus	Rekonstruotos ir modernizuotos rajono bibliotekos. Atnaujinti bibliotekų fondai, sukurto interaktyvios (parodų, žaidimų) programos	ARSA KTKS, SS	SB, ES, VB, kitos lėšos	2017	2027	Priemonė vykdoma	Anykščių Jono Biliūno gimnazijos bibliotekoje atnaujintos IKT priemonės (kompiuteriai), papildyta turima filmavimo įranga. Įrengtas laiptų turėklas link Anykščių r. sav. L. ir S. Didžiulių viešosios bibliotekos. Savivaldybė įgyvendina priemonę „Anykščių A. Vienuolio progimnazijos modernizavimas (vidaus erdvių remontas ir aprūpinimas įranga)“. 2021 m. įsigyti baldai ir įranga bibliotekos erdvėms.
2.3.	Atnaujinti muziejų materialinę bazę, diegti inovacijas, plėsti paslaugų spektrą	Sukurtos edukacinės programos rajono muziejuose, išaugęs muziejų lankomumas	ARSA KTKS, A. Vienuolio-Žukausko memorialinis muziejus	SB, ES, VB, kitos lėšos	2016	2027	Priemonė vykdoma	2020 m. Anykščių Jono Biliūno gimnazijos muziejuje vykdamas projektą „Mokinių ugdymosi pasiekimų gerinimas diegiant Kokybės krepšelį“ įrengta skaitmeninė edukacinė aplinka; įgyvendintas projektas „A. Baranausko ir A. Vienuolio-Žukausko memorialinio muziejaus padalinio Siaurojo geležinkelio sandėlio rekonstrukcija“; atlikta Anykščių menų centro Angelų muziejaus pastato konstrukcijų ekspertizė, skirtos lėšos ekspozicijų erdvės atnaujinimui; pradėti A. Baranausko ir A. Vienuolio-

Nr.	Priemonės pavadinimas	Laukiamų rezultatų aprašymas	Atsakingi vykdytojai	Finansavimo šaltinis	Įgyvendinimo pradžia	Įgyvendinimo pabaiga	Statusas	Rezultato aprašymas
								<p>Žukausko memorialinio muziejaus pastato-fondų saugyklos modernizavimo ir pritaikymo kompleksinei kultūros paslaugų veiklai rangos darbai, 2021 m. darbai užbaigti; projekto „Išmanusis miestas VII“ metu buvo išsamiai išnagrinėt A. Baranausko ir A. Vienuolio-Žukausko muziejaus teritorija ir pateikti pasiūlymai teritorijos sutvarkymo koncepcija; pradėti Kunigiškių pradinės mokyklos – Vaižganto muziejaus tvarkybos darbai pagal parengtą tvarkybos darbų projektą.</p>
2.4.	Esamus savivaldybei ir valstybei priklausančius pastatus bei bešeimininkius pastatus ir patalpas pritaikyti socialiniam būstui	Išplėtotas socialinio būsto fondas.	ARSA VPTS	SB, ES, VB, kitos lėšos	2017	2027	Priemonė vykdoma	<p>2020-2021 m. vykdytas projektas „Socialinio būsto fondo plėtra Anykščių rajono savivaldybėje“. Projekto įgyvendinimo terminas pratęstas iki 2022 m. Nors būstų pirkimai skelbti ne kartą, tačiau pasiūlymų negauta arba kaina ženkliai viršija rinkos kainą. 2020-21 m. 17 statiniai pripažinti bešeimininkiais (teismo sprendimu) ir perduoti savivaldybės nuosavybėn. Informacijos apie jų</p>

Nr.	Priemonės pavadinimas	Laukiamų rezultatų aprašymas	Atsakingi vykdytojai	Finansavimo šaltinis	Įgyvendinimo pradžia	Įgyvendinimo pabaiga	Statusas	Rezultato aprašymas
								pritaikymą socialiniam būstui negauta.
2.5.	Didinti pirminės sveikatos priežiūros paslaugų prieinamumą	Andrioniškio, Traupio, Debeikių seniūnijose suteikiamų medicinos paslaugų rodikliai (kasmet): >1000 pacientų namuose, >1000 medicinos punktuose	ARSA	SB, ES, VB, kitos lėšos	2017	2027	Priemonė vykdoma	2020 m. iš programos „Sveikatos priežiūros įstaigų, patalpų, infrastruktūros renovavimas ir modernizavimas“ atliktas dalies patalpų remontas VŠĮ Anykščių rajono savivaldybės pirminės sveikatos priežiūros centro Kavarsko ambulatorijoje. VŠĮ Anykščių rajono savivaldybės Pirminės sveikatos priežiūros centras 2021 m. vykdė projektą „Sutrikusios raidos vaikų pavėžėjimas“. Trūksta specialybių gydytojų.
3. KRAŠTOVAIZDŽIO REPREZENTACIJA IR APSAUGA								
3.1.	Likviduoti ir (arba) tvarkyti bešeimininkius apleistus, kraštovaizdį darkančius statinius	Likviduotų bešeimininkių apleistų, kraštovaizdį darkančių statinių kiekis	ARSA BŪS, AUS, IPVS, seniūnijos, verslo, privatūs bei viešojo administravimo subjektai	SB, ES, VB, kitos lėšos	2017	2027	Priemonė vykdoma	2020-2021 m. išduoti 2 leidimai nugriauti pastatus. 2020-2021 m. 17 statinių pripažinti bešeimininkiais (teismo sprendimu) ir perduoti savivaldybės nuosavybėn.
3.2.	Rengti ir įgyvendinti kraštovaizdžio formavimo ir ekologinės būklės gerinimo gamtinio karkaso teritorijose	Parengti ir įgyvendinti kraštovaizdžio formavimo ir ekologinės būklės gerinimo gamtinio	ARSA BŪS, AUS, IPVS, seniūnijos, verslo, privatūs	SB, ES, VB, kitos lėšos	2017	2027	Priemonė vykdoma	Ataskaitiniu laikotarpiu želdiniams skirtas nemažas dėmesys. Skverai, parkai planuoti integruotai, kartu su kitais projektais. Paruoštas

Nr.	Priemonės pavadinimas	Laukiamų rezultatų aprašymas	Atsakingi vykdytojai	Finansavimo šaltinis	Įgyvendinimo pradžia	Įgyvendinimo pabaiga	Statusas	Rezultato aprašymas
	projektus (tarp jų žaliosios infrastruktūros)	karkaso teritorijose projektai (tarp jų žaliosios infrastruktūros). Tvarkomi ir įrengiami nauji parkai, žaliosios apsauginės zonos, želdynai bei kt. kraštovaizdžio elementai.	bei viešojo administravimo subjektai					<p>detalus trijų daugiabučių namų kvartalo viešųjų erdvių atnaujinimo planas (Ramybės kvartalo), kuriuose yra nuodugnai išplėtotą kvartalų viešųjų erdvių koncepcija, automobilių stovėjimo aikštelės suplanuotos atskirti želdynų zonomis. Tilto gatvės su aplinkine teritorija regeneravimo projekte suprojektuoti želdynai. Sutvarkytos viešosios erdvės turi didelę reikšmę bendrai kraštovaizdžio estetinei vertei. Pagal pateiktus prašymus neišduota 40 leidimų medžių kirtimams dėl sveikos būklės medžių ir negrįstų prašymų. 2020 m. buvo parengtas Buteikių piliakalnio su sen. gyvenvieta, esančio Buteikių k., Kurklių sen., tvarkybos darbų projektas Projekto sprendiniuose numatoma atlikti archeologinius tyrimus, kraštovaizdį formuojančius kirtimus ir kitus darbus, pritaikant objektą turistų lankymui. 2020 m. išduotas 81 leidimas saugotinių medžių ir krūmų kirtimo, persodinimo ar</p>

Nr.	Priemonės pavadinimas	Laukiamų rezultatų aprašymas	Atsakingi vykdytojai	Finansavimo šaltinis	Įgyvendinimo pradžia	Įgyvendinimo pabaiga	Statusas	Rezultato aprašymas
								<p>kitokio pašalinimo, genėjimo darbams atlikti. 2020 m. pavasarį buvo pasodinti 22 medeliai (20 juodųjų pušų ir 2 paprastieji bukai (Atropunicea) – A. Vienuolio g. ties apžvalgos aikštele, prie J. Biliūno g. 23 pastato, Šaltupio g. Anykščių mieste. A. Baranausko aikštėje sukurta unikali tūrinė gėlių kompozicija. 2021 m. kompozicija atnaujinta. Rudenį J. Biliūno, Žvejų, Vienuolio, Vilniaus ir Tilto gatvių prieigose. bei ant šlaito m. šalia tilto per Šventąją upę pasodinta 80 medelių. Seniūnijose nuolat tvarkomi bei prižiūrimi įrengti gėlynai, pagal galimybes sodinami dekoratyviniai augalai, daugiametės gėlės. Tvarkytos natūralios ir pusiau natūralios miesto šlapynių ekosistemos. 2021 m. inventorizuota šlapynės biologinė įvairovė, sukurtas bendras veiksmų planas su rekomendacijomis ir priemonėmis būsimam miesto šlapynių išsaugojimui. Projekto teritorijoje (Žalioji ežerėlis, Anykščiuose) pradėti rangos darbai. Vykdyti Šventosios upės vagos,</p>

Nr.	Priemonės pavadinimas	Laukiamų rezultatų aprašymas	Atsakingi vykdytojai	Finansavimo šaltinis	Įgyvendinimo pradžia	Įgyvendinimo pabaiga	Statusas	Rezultato aprašymas
								esančios Anykščių mieste, tvarkymo darbai.
3.3.	Rengti ir įgyvendinti tvarkymo projektus atskirųjų želdynų ir viešųjų erdvių teritorijoms	Parengti tvarkymo projektai atskirųjų želdynų ir viešųjų erdvių teritorijoms. Parengtų ir įgyvendintų viešųjų erdvių ir atskirųjų želdynų tvarkymo projektų skaičius	ARSA BŪS, AUS, IPVS, seniūnijos, verslo, privatūs bei viešojo administravimo subjektai	SB, ES, VB, kitos lėšos	2017	2027	Priemonė vykdoma	„Jungtinis miesto drėgnų teritorijų valdymas Latvijos ir Lietuvos pasienio regione“ – projektas skirtas miesto šilapynėms tvarkyti. Anykščių regioninio parko direkcija vykdė projektą „Turistinio įvaizdžio ir rekreacinės infrastruktūros plėtros 2020 m. Anykščių regioniniame parke programa“ - atnaujinta rekreacinė infrastruktūra Šventosios vandens turizmo trasoje. 2021 m. buvo pradėti teritorijos ir pastatų, esančių Tilto g., ir atnaujintų įgyvendintus ES fondų lėšomis finansuojamą projektą „Anykščių miesto viešųjų erdvių sistemos pertvarkymas (I etapas. Apleistos teritorijos ir pastatų Tilto gatvėje konversija)“, įveiklinimo darbai. Renovacijos programa vykdoma Anykščių miesto Ramybės kvartale (šiuo metu kvartale renovuojama 10 daugiabučių). Šiuo metu koreguojamas kvartalo detalusis planas. Plano korekcija siekiama koreguoti

Nr.	Priemonės pavadinimas	Laukiamų rezultatų aprašymas	Atsakingi vykdytojai	Finansavimo šaltinis	Įgyvendinimo pradžia	Įgyvendinimo pabaiga	Statusas	Rezultato aprašymas
								suplanuotos teritorijos dalies urbanistinę struktūrą, o taip pat ir viešųjų erdvių išdėstymą bei apželdinamas teritorijos dalis.
3.4.	Pritaikyti gamtos paveldo objektus viešiesiems poreikiams	Daumantų atodangos, Vildžiūnų (Virintos) atodangos pritaikymas lankymui	ARSA SS, Anykščių regioninio parko direkcija	SB, ES, VB, kitos lėšos	2019	2027	Priemonė vykdoma	Įgyvendinama Anykščių regioninio parko direkcijai vykdam projektą „Turistinio įvaizdžio ir rekreacinės infrastruktūros plėtros 2021 m. Anykščių regioniniame parke programa“.
3.5.	Inventorizuoti atskirusius želdynus ir vykdyti jų apskaitą	Inventorizuotiems želdynams (14 parkų ir 12 skverų (neišskiriant miesto)) Anykščių rajone suformuoti žemės sklypus ir registruoti NTR, rengti ir realizuoti želdynų tvarkymo projektus	ARSA AUS	SB, ES, VB, kitos lėšos	2016	2027	Priemonė vykdoma	Atlikus želdynų inventorizaciją, 2020 m. buvo sukurta mobili aplikacija (ir GIS duomenų bazė), skirta viešinti Anykščių miesto želdinių inventorizacijos duomenis. Sukurta duomenų bazė bus nuolatos pildoma atsiradus naujiems duomenims apie inventorizuotus miesto ar rajono želdynus.
4. NEKILNOJAMASIS KULTŪROS PAVELDAS								
4.1.	Parengti vietinio reikšmingumo kultūros paveldo apsaugos ir naudojimo politikos metmenis	Parengtas ir patvirtintas savivaldybės lygmens strateginis dokumentas kultūros paveldo srityje. Parengtų buvusių dvaro	ARSA KTKS, IPVS, AUS, SS, seniūnijos, Anykščių TVIC	SB, ES, VB, kitos lėšos	2017	2027	Priemonė vykdoma	2020 m. parengta Pienionių dvaro sodybos koplytėlės su Nukryžiuotojo skulptūra, (u. k. 20419) Pienionių k., Kavarsko sen. tvarkybos darbų projektas; parengta Mickūnų koplytstulpio su Nukryžiuotojo skulptūra (u. k. 24537) Mickūnų k., Debeikių

Nr.	Priemonės pavadinimas	Laukiamų rezultatų aprašymas	Atsakingi vykdytojai	Finansavimo šaltinis	Įgyvendinimo pradžia	Įgyvendinimo pabaiga	Statusas	Rezultato aprašymas
		sodybų bei kitų kultūros paveldo statinių vertingųjų savybių vertinimo aktų bei teritorijų ribų su apsaugos zonomis planais skaičius						<p>sen. konservavimo-restauravimo darbų programa ir metodika; parengtas Buteikių piliakalnio su sen. gyvenvieta (u. k. 8727) Buteikių k., Kurklių sen. tvarkybos darbų projektas; patikslintas kultūros paveldo vietovės – Anykščių miesto istorinės dalies vertinimo aktas; Laviškio dvaro svirnui (u. k. 57) Ežero g.4A Laviškio k., Kavarsko sen. ir Debeikių valsčiaus pastatui (u. k. 2427) J. Biliūno g.48 Debeikių mstl. parengti individualūs apsaugos reglamentai bei jų tvirtinimo aktai.</p> <p>2021 m. parengtas Maleišių etnoarchitektūrinės sodybos gyvenamojo namo–klėties, Maleišių k. 5, Svėdasų sen. pastato tvarkybos darbų projektas; atlikti Rašytojo A. Vienuolio–Žukausko paminko (u. k. 15283), A. Vienuolio g., Anykščių m. teritorijos tyrimai bei parengtas techninis darbo projektas.</p>
4.2.	Plėtoti kultūros ir gamtos paveldo objektų informacinę infrastruktūrą	Įrengti bei atnaujinti standai ir kiti informacinės infrastruktūros elementai prie	ARSA KTKS, IPVS, AUS, SS, seniūnijos,	SB, ES, VB, kitos lėšos	2017	2027	Priemonė vykdoma	2021 m. vykdyti informacinių lentų bei rodyklių greta Anykščių rajono neveikiančių kapinių ir kitų kultūros paveldo objektai, Anykščių r.

Nr.	Priemonės pavadinimas	Laukiamų rezultatų aprašymas	Atsakingi vykdytojai	Finansavimo šaltinis	Įgyvendinimo pradžia	Įgyvendinimo pabaiga	Statusas	Rezultato aprašymas
		kultūros ir gamtos paveldo objektų	Anykščių TVIC					sav. įrengimo darbai. Katinų, Sedeikių senovės kulto vietoje (u. k.16125), Sedeikių k., Andrioniškio sen. vykdyti informacinio stendo bei nukreipiamųjų ženklų įrengimo darbai; taip pat Palatavio piliakalnio laiptų bei informacinio stendo remonto darbai, greta Sedeikių senovės kulto vietos pastatytas informacinis stendas, įrengti nukreipiamieji kelio ženklai-nuorodos.
4.3	Pritaikyti nekilnojamojo kultūros paveldo vertybes viešiesiems poreikiams.	Bronės Buivydaitės memorialinio namo-muziejaus, L. ir S. Didžiulių sodybos muziejaus sutvarkymas. Anykščių siaurojo geležinkelio pastatų, pastatų kompleksų, ruožo, aplinkos sutvarkymas ir pritaikymas turizmo reikmėms, Siaurojo geležinkelio stoties prekių sandėlio pritaikymas kultūrinei, edukacinei veiklai.	ARSA KTKS, IPVS, AUS, SS, seniūnijos, Anykščių TVIC	SB, ES, VB, kitos lėšos	2017	2027	Priemonė vykdoma	Anykščių rajono savivaldybė vykdo priemonę „Piliakalnių ir kitų kultūros paveldo vertybių pritaikymas turizmui“. Didžioji dalis piliakalnių yra nuolat tvarkomi ir prižiūrimi, pritaikyti turistų lankymui. 2020 m. atlikti Svirnų (Žiogų) piliakalnio, Anykščių miesto senųjų žydų kapinių teritorijos priežiūros darbai; parengtas Buteikių piliakalnio su sen. gyvenvietė, esančio Buteikių k., Kurklių sen., tvarkybos darbų projektas. Tvarkytas Papilių k. piliakalnis. 2021 m. sutvarkyta Varnišio piliakalnio aplinka, iškirsti menkaverčiai krūmai. 2021 m. atlikti Svirnų (Žiogų) piliakalnio teritorijos

Nr.	Priemonės pavadinimas	Laukiamų rezultatų aprašymas	Atsakingi vykdytojai	Finansavimo šaltinis	Įgyvendinimo pradžia	Įgyvendinimo pabaiga	Statusas	Rezultato aprašymas
		<p>Kunigiškių pradinės mokyklos tvarkybos darbai. Raguvėlės dvaro atnaujinimas ir pritaikymas lankymui. Kompleksinis Okuličiūtės dvarelio Anykščiuose, Šeimyniškių (Vorutos) piliakalnio ir statinių sutvarkymas ir pritaikymas kultūrinei veiklai. Palatavio piliakalnio infrastruktūros plėtra. J. Biliūno antkapinio paminklo restauravimo-konservavimo darbai</p>						<p>priežiūros darbai. Įrengta Anykščių rajono L. ir S. Didžiulių viešosios bibliotekos kondicionavimo sistema filiale „Istorijų dvarelis“. Įdiegus kondicionavimo sistemą pagerėjo darbo ir edukacijai skirtų erdvių kokybė. Įgyvendinama priemonė „Anykščių siaurojo geležinkelio pastatai, pastatų kompleksai, ruožas, aplinka“. Skirtos lėšos Siaurojo geležinkelio komplekso pastatų remontui: pakeistos supuvę sijos, grebėstų dalys, nuvalytos čerpės, dalis pakeista naujomis, sudėtos vėjalentės, padarytas pakalimas. Baigtas įgyvendinti projektas „A. Baranausko ir A. Vienuolio-Žukausko memorialinio muziejaus padalinio Siaurojo geležinkelio sandėlio rekonstrukcija“. 2018 m. parengtas Kunigiškių pradinės mokyklos tvarkybos darbų (remonto, restauravimo) darbų projektas. Atlikus Kunigiškių I kaimo pradinės mokyklos tvarkybos darbų viešųjų pirkimų procedūras, 2021 m.</p>

Nr.	Priemonės pavadinimas	Laukiamų rezultatų aprašymas	Atsakingi vykdytojai	Finansavimo šaltinis	Įgyvendinimo pradžia	Įgyvendinimo pabaiga	Statusas	Rezultato aprašymas
								<p>buvo sudaryta rangos darbų sutartis. Pagal parengto projekto sprendinius nekilnojamojo kultūros paveldo objekto Kunigiškių pradinės mokyklos tvarkybos darbų metu atlikti prarastų fizinių savybių atstatymo darbai: pamatų sutvirtinimas, apatinio sienojų pakeitimas, fasadų apkalimas lentomis ir kt. 2021 m. parengta Maleišių III etnoarchitektūrinės sodybos greta Vaižganto gimtosios sodybos vietos kapitalinio remonto techninio projekto dalis. 2020 m. pakeisti ar atnaujinti 3 informaciniai standai – prie Okuličiūtės dvarelio. 2021 m. buvo restauruota–konservuota skulptūrinė kompozicija „Lietuvos karalius Mindaugas“, esanti Šeimyniškių (Vorutos) piliakalnio teritorijoje. Atliktis Šeimyniškių piliakalnio su papildais ir gyvenvieta (u. k. 1886), J. Biliūno g., Anykščių m. skulptūrinės kompozicijos restauravimo–konservavimo darbai.</p>

5. TURIZMO IR REKREACIJOS PLĖTRA

Nr.	Priemonės pavadinimas	Laukiamų rezultatų aprašymas	Atsakingi vykdytojai	Finansavimo šaltinis	Įgyvendinimo pradžia	Įgyvendinimo pabaiga	Statusas	Rezultato aprašymas
5.1.	Rengti Nevėžos ežero ir Šventosios rekreacinio naudojimo teritorijų vietovės lygmens kompleksinius teritorijų planavimo dokumentus	Parengti ir patvirtinti Nevėžos ežero rekreacinio naudojimo teritorijų ir Šventosios rekreacinio naudojimo teritorijų vietovės lygmens kompleksiniai teritorijų planavimo dokumentai	ARSA AUS Anykščių regioninio parko direkcija	SB, ES, VB, kitos lėšos	2017	2027	Priemonė vykdoma	Priemonė vykdoma pagal poreikį rengiami žemės sklypų formavimo pertvarkymo projektai, keičiama žemės paskirtis į kitą paskirtį, nustatant naudojimo būdą – rekreacinės paskirties teritorijos.
5.2.	Anykščių rajono viešąjį transportą papildyti turistine-pramogine funkcija	Viešojo susisiekimo maršrutų, skirtų turistams ir poilsiautojams, skaičius	ARSA KTKS	SB, ES, VB, kitos lėšos	2017	2027	Priemonė vykdoma	Aukštaitijos siauroju geležinkeliu vykdomas reguliarus reisas „Anykščiai – Rubikiai – Anykščiai“ nuo gegužės pradžios iki spalio pabaigos. Savaitgaliais turistai keliauja iš Anykščių prie Rubikių ežero. Visą Kalėdinį laikotarpį kursuoja kalėdinis siaurukas Anykščiai – Troškūnai – Anykščiai.
5.3.	Parengti Pažintinio-pramoginio tako Andrioniškis–Mickūnai techninį projektą	Parengtas pažintinio-pramoginio tako Andrioniškis–Mickūnai techninis projektas	ARSA AUS Anykščių regioninio parko direkcija	SB, ES, VB, kitos lėšos	2017	2027	Priemonė nepradėta vykdyti	-
5.4.	Parengti universalios sporto bazės, skirtos sportininkų meistriškumui	Parengta universalios sporto bazės, skirtos sportininkų	ARSA IPVS, ŠS	SB, ES, VB, kitos lėšos	2017	2022	Priemonė vykdoma	Savivaldybė vykdo priemonę „Sporto veiklos vykdymas“. 2020 m. sporto veiklai vykdyti iš dalies finansuota 11

Nr.	Priemonės pavadinimas	Laukiamų rezultatų aprašymas	Atsakingi vykdytojai	Finansavimo šaltinis	Įgyvendinimo pradžia	Įgyvendinimo pabaiga	Statusas	Rezultato aprašymas
	ugdyti ir reabilitacijai, koncepciją	meistriškumui ugdyti ir reabilitacijai, koncepcija						<p>projektų: 6 projektai – didelio meistriškumo sportininkų rengimuisi dalyvauti čempionatuose; 5 projektai – sporto ir sveikatingumo renginių organizavimui.</p> <p>2021 m.: 4 projektai – aukšto meistriškumo sporto varžybų organizavimas, rengimasis bei dalyvavimas jose; projektai – fizinio aktyvumo renginių organizavimas savivaldybėje ir / arba dalyvavimas juose.</p> <p>Vykdytos veiklos, skirtos sporto aikštynų, sporto bazių atnaujinimui.</p> <p>2020 m. užbaigtas projektas „Vaikų ir jaunimo neformalaus ugdymosi galimybių plėtra Anykščių A. Vienuolio progimnazijoje (neformaliajam švietimui (būrelių veiklai) naudojamų vidaus erdvių remontas ir aprūpinimas įranga“. 2021 m. vykdyti baigiamieji Anykščių Antano Baranausko pagrindinės mokyklos sporto infrastruktūros atnaujinimo darbai.</p>
5.5.	Plėtoti pramogų infrastruktūrą	Pramogų įvairovės rodikliai: skirtingų	ARSA IPVS	SB, ES, VB, kitos lėšos	2017	2027	Priemonė vykdoma	Savivaldybė nuolat tarpininkauja

Nr.	Priemonės pavadinimas	Laukiamų rezultatų aprašymas	Atsakingi vykdytojai	Finansavimo šaltinis	Įgyvendinimo pradžia	Įgyvendinimo pabaiga	Statusas	Rezultato aprašymas
		rūšių pramogų skaičius. Paremtų bendruomenių iniciatyvų, plėtojančių pramogas seniūnijose, skaičius						bendruomenėmis ir kitomis nevyriausybinėmis organizacijomis rengiant ir įgyvendinant gyventojų užimtumo programas seniūnijų aptarnaujamoje teritorijoje. Buvo organizuotas Anykščių rajono bendruomenių sąskrydis „Visi savi 2021“. Savivaldybė vykdo priemonę „NVO sektoriaus institucinis stiprinimas“. Įgyvendinant šią priemonę 2020 m. finansuota 19 projektų bendruomeninių ir nevyriausybinių organizacijų projektų. 2021 m. – 20. Įgyvendinta 19 finansuotų projektų. NVO projektuose pagrindinės vykdytų veiklų sritys: socialinės ir kūrybinės veiklos įvairinimas; bendruomenės sutelktumą didinantys renginiai (talkos, sambūriai, tradicinės bendruomenių šventės); bendruomenių verslumo skatinimui ir materialinės bazės gerinimui skirtų projektų, kuriems buvo gautas dalinis finansavimas iš Europos Sąjungos ir respublikinių fondų programų, vykdymas.

Nr.	Priemonės pavadinimas	Laukiamų rezultatų aprašymas	Atsakingi vykdytojai	Finansavimo šaltinis	Įgyvendinimo pradžia	Įgyvendinimo pabaiga	Statusas	Rezultato aprašymas
5.6.	Plėtoti kultūros paveldo objektų viešąją infrastruktūrą, skirtą pažinimui	Keturių linijinių struktūrų, skirtų pažintiniam turizmui organizuoti, viešosios infrastruktūros projekto parengimas ir įgyvendinimas. Atliktų būtinų sakralinio paveldo objektų tvarkybos darbų apimtys tūkst. eurų. Kultūros paveldo objektų restauravimas ir pritaikymas viešajam kultūriniam turizmui. Pritaikytų objektų dalis nuo bendro jų skaičiaus	ARSA KTKS, IPVS, AUS, SS, seniūnijos, Anykščių TVIC	SB, ES, VB, kitos lėšos	2017	2027	Priemonė vykdoma	Ataskaitiniu laikotarpiu kultūros paveldo objektų tvarkyba vykdyta 21 objektui (rengti objektų tvarkybos darbų projektai, tvarkybos darbai ir tvarkybos darbai pritaikant bendruomenės poreikiams, avarinės būklės likvidavimo darbai, restauravimo-konservavimo darbai, remonto darbai); vykdyta 2 kultūros paveldo objektų ir jų teritorijų priežiūra; 9 objektams atliktas kultūros paveldo inventorizavimas, tyrimai, buvo rengiami dokumentai; 12 objektų vykdytas kultūros paveldo pažinimas ir sklaida (visuomenės informavimas, leidinių leidyba, renginių apie kultūros paveldą organizavimas ir pan.).
5.7.	Įrengti viešo naudojimo infrastruktūrą	Viešo naudojimo infrastruktūros objektų (paplūdimių, skverų, parkų ir kt.), įrengtų seniūnijose skaičius, siekiant didinti kokybiško poilsio galimybes	ARSA SS, ARS seniūnijos	SB, ES, VB, kitos lėšos	2017	2022	Priemonė vykdoma	Suformuotas žemės sklypas Anykščių m., Gegužės g. gyvūnų laidojimo vietoms įrengti bei žemės sklypas A. Barausko skverui ir susisiekiama komunikacijai – automobilių stovėjimo aikštei su šaligatviu eksploatuoti.

Nr.	Priemonės pavadinimas	Laukiamų rezultatų aprašymas	Atsakingi vykdytojai	Finansavimo šaltinis	Įgyvendinimo pradžia	Įgyvendinimo pabaiga	Statusas	Rezultato aprašymas
		vietos gyventojams.						
5.8.	Svarbiausiose (prioritetinėse) Anykščių rajono savivaldybės turizmo trasose įrengti viešąją infrastruktūrą	Įrengta viešoji infrastruktūra Svarbiausiose (prioritetinėse) Anykščių rajono savivaldybės turizmo trasose. Parengti ir įgyvendinti viešosios turizmo infrastruktūros projektai šioms turizmo trasoms: Anykščiai–Nevėžos ežeras–Burbiškio k. –Anykščiai; Žiedas aplink Rubikių ežerą; Anykščiai–Kurkliai–Kavarskas–Anykščiai; Anykščiai–Andrioniškis–Niūronys–Anykščiai; Andrioniškis–Inkūnai–Mickūnai	ARSA SS, Anykščių regioninio parko direkcija	SB, ES, VB, kitos lėšos	2017	2027	Priemonė vykdoma	Anykščių regioninio parko direkcija vykdė projektą „Turistinio įvaizdžio ir rekreacinės infrastruktūros plėtros 2020 m. Anykščių regioniniame parke programa“. Įgyvendinant projektines veiklas buvo atnaujinta rekreacinė infrastruktūra Šventosios vandens turizmo trasoje. Atnaujinta Šilagalių ir Mikierių kaimuose esanti apžvalgos aikštelė. Atnaujintas Kavarske prie Šventosios upės esantis papildymys (įrengti du papildomi suoliukai, laužvietė, aikštelė tinkliniui žaisti). Vykdamas poeto vyskupo A. Baranausko paminklo, esančio Vyskupo skvere, Anykščių m., priežiūros darbus, 2021 m. atlikti šio paminklo granitinių laiptų tvarkybos darbai. Sutvarkytas Troškūnų parko sporto aikštynas. Viešintų miestelio parke buvo sutvarkyti pėsčiųjų takai, pakeistos ir nudažytos suoliukų medinės dalys, šiukšliadėžės, rekonstruotas ir perdažytas tiltas.

Nr.	Priemonės pavadinimas	Laukiamų rezultatų aprašymas	Atsakingi vykdytojai	Finansavimo šaltinis	Įgyvendinimo pradžia	Įgyvendinimo pabaiga	Statusas	Rezultato aprašymas
5.9.	Atnaujinti ir plėtoti lauko ir vidaus sporto įrangą	Atnaujinta bei įrengta nauja (pagal poreikį) lauko ir vidaus sporto įranga	ARSA ŠS, IPVS	SB, ES, VB, kitos lėšos	2017	2027	Priemonė vykdoma	Priemonė vykdoma. Žiūrėti 2.1. ir 5.4. priemonių rezultatų aprašyme.
5.10.	Niūronyse įrengti aikštelę konkūriui	Niūronyse įrengta aikštelė konkūriui.	ARSA IPVS, SS	SB, ES, VB, kitos lėšos	2019	2027	Priemonė įgyvendinama	Anykščių r. Niūronių kaime pagerintos žirginio sporto sportininkų treniravimosi sąlygos: hipodrome aptverta tvora apšilimo ir konkūrų aikštė, iškastas vandens gręžinys, futbolo stadione teisėjams pastatytas pagalbinis pastatas, sutvarkyta aplinka – rėmėjų pagalba įrengta terasa.
6. APLINKOS KOKYBĖ								
6.1.	Vykdyti Anykščių rajono savivaldybės aplinkos kokybės stebėseną ir viešinti rezultatus	Parengta ir įgyvendinama Anykščių rajono aplinkos stebėsenos programa	ARSA BŪS, URATC, UAB Anykščių komunalinis ūkis	SB, ES, VB, kitos lėšos	2017	2022	Priemonė vykdoma	Kasmet atliekama aplinkos kokybės stebėseną: atliekami aplinkos triukšmo, oro kokybės matavimai bei papildomųjų vandens kokybės mikrobiologiniai ir fiziniai-cheminiai tyrimai. 2020 m. parengta Anykščių rajono savivaldybės 2021-2027 metų aplinkos monitoringo programa. Programa apima 3 sferas: orą, paviršinį vandenį ir triukšmą.
6.2.	Atnaujinti ir (arba) plėsti Anykščių rajono savivaldybės atliekų tvarkymo infrastruktūrą	Atnaujintų atliekų infrastruktūros objektų skaičius, įrengtų požeminių	ARSA BŪS, URATC, UAB Anykščių	SB, ES, VB, kitos lėšos	2019	2027	Priemonė vykdoma	Savivaldybės aplinkos apsaugos rėmimo specialiosios programos lėšomis 2021 m. įsigyta 19

Nr.	Priemonės pavadinimas	Laukiamų rezultatų aprašymas	Atsakingi vykdytojai	Finansavimo šaltinis	Įgyvendinimo pradžia	Įgyvendinimo pabaiga	Statusas	Rezultato aprašymas
		konteinerių skaičius ir kt.	komunalinis ūkis					atsarginių maišų ir 15 atliekų išmetimo angos dangčių pusiau požeminiams konteineriams. UAB „Anykščių komunalinis ūkis“, teikiama pagalba organizuojant stambiagabaričių atliekų išvežimą iš seniūnijų gyventojų. 2020 m. pirmo šiukšliavežę su hidromanipulatoriumi.
6.3	Parengti ir įgyvendinti Anykščių rajono savivaldybės komunalinių atliekų tvarkymo planą / programą	Įgyvendintas planas / programa	ARSA BŪS	SB, ES, VB, kitos lėšos	2019	2027	Priemonė įgyvendinta	2020 m. UAB „Anykščių komunalinis ūkis“ patvirtino 2020-2024 m. veiklos strategiją. Komunalinių, gamybos ir kitos ūkinės veiklos atliekų tvarkymo principų įgyvendinimą savivaldybės lygiu nustato Anykščių rajono savivaldybės tarybos 2015 m. rugsėjo 24 d. sprendimu Nr. 1-TS-262 patvirtintas „Anykščių rajono savivaldybės atliekų tvarkymo 2014–2020 m planas“, 2016 m. gruodžio 22d. sprendimu Nr.1 -TS-319 patvirtintos „Anykščių rajono savivaldybės atliekų tvarkymo taisyklės“.
7. INŽINERINĖS INFRASTRUKTŪROS PLĖTRA								
7.2.	Koreguoti Anykščių rajono vandentvarkos infrastruktūros	Pritaikant jį besikeičiantiems poreikiams ir naujoms	ARSA BŪS, UAB „Anykščių vandenys“	SB, ES, VB, kitos lėšos	2018	2027	Priemonė įgyvendinta	2019 m. pradėtas Anykščių rajono vandens tiekimo ir nuotekų tvarkymo infrastruktūros plėtros

Nr.	Priemonės pavadinimas	Laukiamų rezultatų aprašymas	Atsakingi vykdytojai	Finansavimo šaltinis	Įgyvendinimo pradžia	Įgyvendinimo pabaiga	Statusas	Rezultato aprašymas
	specialųjį planą	technologijoms. Pakoreguotas ar pakeistas Anykščių rajono vandentvarkos infrastruktūros specialiojo teritorijų planavimo dokumentas.						specialiojo plano keitimas. Ataskaitiniu laikotarpiu planas buvo rengiamas. Stebėsenos ataskaitos rengimo metu šis planas (TPD registracijos Nr. T00087541) buvo patvirtintas ir nuo 2022-03-31 įsigaliojo plano keitimo sprendiniai.
7.3.	Rengti Anykščių rajono savivaldybės teritorijos inžinerinės infrastruktūros vystymo planus	Parengti inžinerinės infrastruktūros vystymo (elektros, dujų ir naftos tiekimo tinklų) planai, susisiekimo komunikacijų inžinerinės infrastruktūros vystymo planai	ARSA BŪS, SS, AUS	SB, ES, VB, kitos lėšos	2018	2027	Priemonė vykdoma	Parengtas vienos vietovės lygmens inžinerinės infrastruktūros vystymo planas „Saulės šviesos energijos elektrinių infrastruktūros vystymo Anykščių rajono savivaldybės Troškūnų seniūnijos teritorijoje specialusis planas“ (TPD registracijos Nr. T00086666). Ataskaitiniu laikotarpiu buvo rengiamas Anykščių rajono vandens tiekimo ir nuotekų tvarkymo infrastruktūros plėtros specialiojo plano keitimas (TPD registracijos Nr. T00087541) – savivaldybės lygmens specialusis – inžinerinės infrastruktūros vystymo planas. Stebėsenos ataskaitos rengimo metu buvo rengiami 4 vietovės lygmens inžinerinės infrastruktūros vystymo planai, kuriais

Nr.	Priemonės pavadinimas	Laukiamų rezultatų aprašymas	Atsakingi vykdytojai	Finansavimo šaltinis	Įgyvendinimo pradžia	Įgyvendinimo pabaiga	Statusas	Rezultato aprašymas
								siekama numatyti ir nustatyti tinkamas teritorijas atsinaujinančių išteklių (saulės šviesos energijos) energetikos infrastruktūros vystymui.
7.4.	Plėtoti ir atnaujinti Anykščių rajono inžinerinę infrastruktūrą	Pagal poreikį parengti inžinerinės infrastruktūros specialieji planai ir įgyvendinti techniniai sprendiniai	ARSA BŪS, SS	SB, ES, VB, kitos lėšos	2017	2027	Priemonė vykdoma	Buvo keičiamas Anykščių rajono vandens tiekimo ir nuotekų tvarkymo infrastruktūros plėtros specialusis planas. Parengtas 1 vietovės lygmens inžinerinės infrastruktūros vystymo planas, 4 planai šiuo metu yra rengiami. Šiais planais numatytos ir nustatytos arba siekiama numatyti ir nustatyti tinkamas teritorijas atsinaujinančių išteklių (saulės šviesos energijos) energetikos infrastruktūros vystymui. 2020 m. pradėti rengti dokumentai dėl strateginio planavimo dokumento – Anykščių miesto darnaus judumo plano – parengimo. Planuojama Anykščių miesto teritorija ir funkciškai susijusios priemiestinės zonos (Anykščių seniūnija ir kt.), siekiant įvertinti ir užtikrinti Anykščių miesto ir priemiesčio gyventojų, turistų ir įmonių susisiekimo poreikius, sukuriant integruotą įvairių

Nr.	Priemonės pavadinimas	Laukiamų rezultatų aprašymas	Atsakingi vykdytojai	Finansavimo šaltinis	Įgyvendinimo pradžia	Įgyvendinimo pabaiga	Statusas	Rezultato aprašymas
								<p>susisiekimo rūšių susisiekimo sistemą, kuri atitiktų tvarumo, ekonominio gyvybingumo, socialinės lygybės, sveikatos ir aplinkos kokybės poreikių suderinamumo reikalavimus. Per 2021 m. atlikta esamos judumo situacijos Anykščių mieste bei teminių dalių analizės.</p> <p>Tvarkyta susisiekimo infrastruktūra, įgyvendinami projektai. Anykščių regioninio parko direkcija vykdė projektą „Turistinio įvaizdžio ir rekreacinės infrastruktūros plėtros 2020 m. Anykščių regioniniame parke programa“. Įgyvendinant projektines veiklas buvo atnaujinta rekreacinė infrastruktūra Šventosios vandens turizmo trasoje.</p> <p>Anykščių regioninio parko direkcija vykdė projektą „Turistinio įvaizdžio ir rekreacinės infrastruktūros plėtros 2021 m. Anykščių regioniniame parke programa“. Įgyvendinant projektines veiklas buvo atnaujinta Šilagalių ir Mikierių</p>

Nr.	Priemonės pavadinimas	Laukiamų rezultatų aprašymas	Atsakingi vykdytojai	Finansavimo šaltinis	Įgyvendinimo pradžia	Įgyvendinimo pabaiga	Statusas	Rezultato aprašymas
								<p>kaimuose esanti apžvalgos aikštelė.</p> <p>Kompleksiškai regeneruotos centrinėje Anykščių dalyje esančios apleistos teritorijos (Vienuolio gatvėje ties autobusų stotimi, Tildo, Muziejaus ir Gegužės gatvėse), tiesiogiai investuota į paslaugų ir prekybos reikmėms būtiną infrastruktūros sukūrimą. 2021 m. buvo įgyvendinamas projektas „Susisiekimo infrastruktūros gerinimas Traupio seniūnijoje“: išasfaltuota 0,3 km ilgio Žerkiškių gatvė. Taip pat 2021 m. buvo įgyvendinamas projektas „Eismo sąlygų pagerinimas ir gyvenamosios aplinkos pasiekiamumo užtikrinimas, rekonstruojant Žvejų gatvę Anykščių mieste“.</p>
7.5.	Parengti seniūnijų žemės gelmių naudojimo planus	Parengti dalies seniūnijų žemės gelmių naudojimo planai	ARSA AUS	SB, ES, VB, kitos lėšos	2018	2027	Priemonė vykdoma	Anykščių rajono Kurklių žvyro telkinio išteklių dalies naudojimo planas – vietos lygmens specialusis žemės gelmių naudojimo planas įsigaliojo stebėsenos ataskaitos rengimo metu, t. y. 2022 m. Šiuo metu rengiamas Anykščių rajono Kurklių žvyro telkinio išteklių dalies naudojimo planas. Planas yra

Nr.	Priemonės pavadinimas	Laukiamų rezultatų aprašymas	Atsakingi vykdytojai	Finansavimo šaltinis	Įgyvendinimo pradžia	Įgyvendinimo pabaiga	Statusas	Rezultato aprašymas
								parengiamajame etape (2019 m. jo vykdymo būseną - nutrauktas).
7.6.	Atnaujinti melioracijos statinius	Atnaujinti sausinimo sistemų plotai, griovių ilgis, įrenginių skaičius	ARSA ŽŪS, IPVS	SB, ES, VB, kitos lėšos	2019	2027	Priemonė vykdoma	<p>2020 m. buvo vykdoma Melioracijos programa. Šiai programai skirtų lėšų panaudojimas įvykdytas 99,9 proc. 2020 m. suremontuotas 21 objektas, rekonstruotas 1 objektas (projektas „Anykščių r. Debeikių mstl. paviršinio vandens nuvedimas ir sausinimo sistemų atnaujinimas, II etapas“): 49,05 km griovių, 71 pralaida, 1,130 km didelio diametro vamzdinių linijų, 523 drenažo žiotys. Suremontuoti 22 avarinių melioracijos statinių gedimai (atstatytas drenažo veikimas 103,79 ha plote, suremontuota 1,758 km ilgio avarinių drenažo linijų). Taip pat vykdyti griovių priežiūros darbai, kurių metu buvo nušienauta 18,79 ha griovių šlaitų. Patenkinti 5 fizinių ir juridinių asmenų prašymai dėl valstybei priklausančių melioracijos statinių remonto. Patikrinta 11 tvenkinių</p>

Nr.	Priemonės pavadinimas	Laukiamų rezultatų aprašymas	Atsakingi vykdytojai	Finansavimo šaltinis	Įgyvendinimo pradžia	Įgyvendinimo pabaiga	Statusas	Rezultato aprašymas
								<p>hidrotechnikos statinių ir 27 tiltų techninė būklė. Atlikti 11 tvenkinių hidrotechnikos statinių kompleksų priežiūros darbai.</p> <p>Buvo tęsiamas melioracijos projektų planinės medžiagos skaitmeninių duomenų tikslinimas, koregavimas bei papildymas. Patikrinti ir fiksuoti melioruotos žemės plotų būklės pasikeitimai daugiau kaip 50 proc. melioruoto ploto apimtyje. Ramanavos melioracijos statinių naudotojų asociacija 2020 m. įvykdė projektą, kurio metu rekonstruoti melioracijos statiniai Troškūnų seniūnijos Surdegio kadastro vietovėje 102 ha plote. Rekonstruota 6,55 km drenažo rinktuvų, 15,64 km drenažo sausintuvų. Asociacija „Ažuožerių vėjas“ vykdė rekonstravimo darbus, kurių metu yra atnaujinami tiek asociacijai, tiek valstybei priklausantys melioracijos statiniai Anykščių seniūnijos Ažuožerių, Piktagalio ir Elmininkų kadastro vietovėse</p>

Nr.	Priemonės pavadinimas	Laukiamų rezultatų aprašymas	Atsakingi vykdytojai	Finansavimo šaltinis	Įgyvendinimo pradžia	Įgyvendinimo pabaiga	Statusas	Rezultato aprašymas
								<p>apie 62 ha plote. 2021 m. Melioracijos programos vykdymui skirtos lėšos panaudotos 100 proc. 2021 m. Anykščių rajone suremontuoti 24,276 km griovių, 25 pralaidos, 0,367 km drenažo linijų, 284 drenažo žiotys. Patikrinta 11 tvenkiniuose esančių hidrotechnikos statinių ir 27 tiltų techninė būklė. Atlikta 11 tvenkinių hidrotechnikos statinių kompleksų priežiūros darbų. Nušienauta 10 užtvankų žemės pylimų šlaitai 5,09 ha plote. Numatytu režimu ir grafiku veikė Šventosios upės užtvankos Anykščių mieste žuvitakio uždorių pakėlimo mechanizmai bei šių uždorių automatinio valdymo sistema. Vykdyti griovių priežiūros darbai, kurių metu buvo nušienauta 8,15 ha griovių šlaitų, pašalinta 7,21 ha krūmų atžalų nuo griovių šlaitų. Suremontuota 13 avarinių melioracijos statinių gedimų (atstatytas drenažo veikimas 97,10 ha plote, suremontuota 0,367 km ilgio avarinių drenažo linijų). 2021 m. buvo tęsiamas melioracijos</p>

Nr.	Priemonės pavadinimas	Laukiamų rezultatų aprašymas	Atsakingi vykdytojai	Finansavimo šaltinis	Įgyvendinimo pradžia	Įgyvendinimo pabaiga	Statusas	Rezultato aprašymas
								<p>projektų planinės medžiagos skaitmeninių duomenų tikslinimas, koregavimas bei papildymas – patikrinti ir fiksuoti melioruotos žemės plotų būklės pasikeitimai daugiau nei 50 proc. melioruoto ploto. Asociacija „Ažuožerių vėjas“ vykdė rekonstravimo darbus, kurių metu buvo atnaujinami tiek asociacijai, tiek valstybei priklausantys melioracijos statiniai Anykščių seniūnijos Ažuožerių, Piktagalio ir Elmininkų kadastro vietovėse (apie 62 ha plote). Buvo rekonstruota apie 6,90 km griovių, 2 pralaidos, apie 4,20 km drenažo rinktuvų, apie 8,50 km drenažo sausintuvų. Melioracijos statinių naudotojų asociacija „Troškūnų drenažas“ įvykdė rekonstravimo darbus, kurių metu buvo atnaujinami tiek asociacijai, tiek valstybei priklausantys melioracijos statiniai Troškūnų seniūnijos Vaidlonių, Raguvėlės, Surdegio kadastro vietovėse (apie 148 ha plote). Buvo rekonstruota apie 8 km griovių, apie 5 km drenažo</p>

Nr.	Priemonės pavadinimas	Laukiamų rezultatų aprašymas	Atsakingi vykdytojai	Finansavimo šaltinis	Įgyvendinimo pradžia	Įgyvendinimo pabaiga	Statusas	Rezultato aprašymas
								rinktuvų ir tiltas per Juostos upę.
7.7.	Atnaujinti ir vystyti naują vandens tiekimo, gerinimo ir nuotekų tvarkymo infrastruktūrą	Atnaujintų ir (arba) įrengtų vandens tiekimo, nuotekų tvarkymo tinklų ilgis, vandens kokybės gerinimo ir nuotekų valymo įrenginių skaičius. Mačionių aglomeracijos, Debeikių aglomeracijos, Kurklių k., Leliūnų aglomeracijos, Burbiškių aglomeracijos, Viešintų k., Skiemonių aglomeracijos, Levaniškių aglomeracijos, Daujočių aglomeracijos, Šlavėnų aglomeracijos, Andrioniškio aglomeracijos, Surdegio aglomeracijos, Raguvėlės k., Rubikių aglomeracijos,	ARSA BŪS, SS, IPVS, UAB „Anykščių vandenys“ , seniūnijos	SB, ES, VB, kitos lėšos	2019	2027	Priemonė vykdoma	Rengtas vandens tiekimo ir nuotekų tvarkymo infrastruktūros plėtros specialiojo plano keitimas. Nutiesta 3,51 naujų vandentiekio tinklų. Nauji buitinių nuotekų ir paviršinių nuotekų tinklai nebuvo tiesiami. 2020 m. Levaniškiuose, Traupio seniūnijoje, buvo įrengti geriamojo vandens gerinimo (nugeležinimo) įrenginiai, dvi šio miestelio vandens tiekimo sistemos sujungtos į vieną, taip optimizuojant jos darbą. 2021 m. gyventojų, prisijungusių prie vandens tiekimo tinklų, dalis sudarė 68,26 proc., o prisijungusių prie nuotekų tvarkymo tinklų, dalis - 53,39 proc.

Nr.	Priemonės pavadinimas	Laukiamų rezultatų aprašymas	Atsakingi vykdytojai	Finansavimo šaltinis	Įgyvendinimo pradžia	Įgyvendinimo pabaiga	Statusas	Rezultato aprašymas
		Anykščių seniūnijos Piktagalio kaimo, Svirnų aglomeracijos, Katlėrių aglomeracijos nuotekų, vandentiekio tinklų rekonstrukcija ir plėtra						
7.8.	Inventorizuoti, atnaujinti ir vystyti naują paviršinių nuotekų infrastruktūrą	Atlikta tinklų inventorizacija ir registracija, Atnaujintų ir (arba) įrengtų paviršinių nuotekų tinklų ilgis, paviršinių nuotekų valymo įrenginių skaičius	ARSA VPTS, BŪS, IPVS, UAB „Anykščių vandenys“ , seniūnijos	SB, ES, VB, kitos lėšos	2019	2027		Ataskaitiniu laikotarpiu rajone paviršinių nuotekų tinklų buvo 12,20 km. Nauji tinklai nebuvo tiesiami. Anykščių rajono vandens tiekimo ir nuotekų tvarkymo infrastruktūros plėtros specialiojo plano keitimu nustatytos paviršinių nuotekų tvarkymo infrastruktūros kryptys.
7.9.	Atnaujinti Anykščių rajono šilumos ūkio specialųjį planą	Atnaujintas Anykščių rajono šilumos ūkio specialusis planas	ARSA AUS, UAB, „Anykščių šiluma“	SB, ES, VB, kitos lėšos	2019	2027	Priemonė nepradėta vykdyti	-
7.10.	Atnaujinti šilumos tiekimo infrastruktūrą	Atnaujintų ir (arba) įrengtų šilumos tinklų ilgis, įrenginių skaičius	ARSA SS, IPVS, UAB „Anykščių šiluma“	SB, ES, VB, kitos lėšos	2019	2027	Priemonė vykdoma	UAB „Anykščių šiluma“ (toliau – Bendrovė) 2021 m. atliko Mindaugo gatvės katilinės trasų kapitalinio remonto darbus. Tai leido reikšmingai sumažinti šilumos nuostolius šios katilinės trasose. 2021 m. Bendrovė investavo į

Nr.	Priemonės pavadinimas	Laukiamų rezultatų aprašymas	Atsakingi vykdytojai	Finansavimo šaltinis	Įgyvendinimo pradžia	Įgyvendinimo pabaiga	Statusas	Rezultato aprašymas
								reguliuojamos veiklos materialųjį turtą, siekiant ilguoju laikotarpiu, minimaliomis sąnaudomis vartotojams užtikrinti patikimą paslaugų teikimą. Technologiniai nuostoliai šilumos tinkluose 2021 m. sudarė 14 procentų ir išliko nepakitę lyginant su 2020 m. Ataskaitiniu laikotarpiu vartotojų skaičius išaugo 42. Buvo paklota 1 km šilumos tiekimo tinklų.
7.11.	Modernizuoti šilumos ūkį	Modernizuotos šilumos katilinės, įrengti ekonomiaizeriai, kt.	ARSA SS, IPVS, UAB „Anykščių šiluma“	SB, ES, VB, kitos lėšos	2019	2027	Priemonė vykdoma	2021 m. prieš 2021–2022 m. šildymo sezoną UAB „Anykščių šiluma“ automatizavo dvi katilines (Debeikių ir Smėlynės). Tai leido sumažinti sąnaudas, tenkančias šių katilinių išlaikymui. 2021 m. gruodžio 31 d. Bendrovė buvo sudariusi sutartis su 3 380 vartotojų, iš kurių 3 216 yra fiziniai asmenys, 164 juridiniai asmenys (iš jų biudžetinės įstaigos – 43).
7.12.	Skatinti ir išnaudoti atsinaujinančių energijos išteklių potencialą	Efektyviai išnaudojami atsinaujinantys energijos ištekliai ir šaltiniai Anykščių rajone. Sudaromos	ARSA AUS, SS, IPVS, ARS įstaigos, verslas	SB, ES, VB, kitos lėšos	2019	2027	Priemonė vykdoma	Parengtas vienos vietovės lygmens inžinerinės infrastruktūros vystymo planas „Saulės šviesos energijos elektrinių

Nr.	Priemonės pavadinimas	Laukiamų rezultatų aprašymas	Atsakingi vykdytojai	Finansavimo šaltinis	Įgyvendinimo pradžia	Įgyvendinimo pabaiga	Statusas	Rezultato aprašymas
		sąlygos, skatinamas jų naudojimas						<p>infrastruktūros vystymo Anykščių rajono savivaldybės Troškūnų seniūnijos teritorijoje specialusis planas“ (TPD registracijos Nr. T00086666). Stebėsenos ataskaitos rengimo metu buvo rengiami 4 vietovės lygmens inžinerinės infrastruktūros vystymo planai, kuriais siekiama numatyti ir nustatyti tinkamas teritorijas atsinaujinančių išteklių (saulės šviesos energijos) energetikos infrastruktūros vystymui.</p> <p>2020 m. projektams „Atsinaujinančių energijos išteklių (saulės) panaudojimas Anykščių rajono savivaldybės administracijos pastate, J. Biliūno g. 23, Anykščiai“ ir Atsinaujinančių energijos išteklių (saulės) panaudojimas Anykščių rajono savivaldybės visuomeniniuose pastatuose“ gautas finansavimas. 2020 m. pardėtas įgyvendinti projektas „Atsinaujinančių energijos išteklių (saulės) panaudojimas Anykščių rajono savivaldybės administracijos pastate, J. Biliūno g. 23, Anykščiai“. 2020 m. parengta techninė</p>

Nr.	Priemonės pavadinimas	Laukiamų rezultatų aprašymas	Atsakingi vykdytojai	Finansavimo šaltinis	Įgyvendinimo pradžia	Įgyvendinimo pabaiga	Statusas	Rezultato aprašymas
								<p>dokumentacija, įvykdyti rangos darbų pirkimai, savivaldybės administracijos pastato stogas paruoštas saulės modulių ir jų konstrukcijų montavimui.</p> <p>2021 m. atliekami darbai: ant savivaldybės administracijos pastato stogo sumontuotos saulės modulių konstrukcijos. 2020 m. darbai pradėti ir ant šių savivaldybei priklausančių visuomeninės paskirties pastatų:</p> <p>Anykščių r. Troškūnų Kazio Inčiūros gimnazijos; Anykščių kultūros centro; Anykščių Antano Vienuolio progimnazijos; Anykščių vaikų lopšelio-darželio „Eglutė“; Anykščių vaikų lopšelio-darželio „Žiogelis“; Anykščių r. Kavarsko pagrindinės mokyklos-daugiafunkcio centro; Anykščių r. Svėdasų Juozo-Tumo Vaižganto gimnazijos; Anykščių Antano Barausko pagrindinės mokyklos; Anykščių Jono Biliūno gimnazijos; viešosios įstaigos Anykščių rajono savivaldybės ligoninės; Anykščių rajono savivaldybės Liudvikos ir Stanislovo Didžiulių viešosios</p>

Nr.	Priemonės pavadinimas	Laukiamų rezultatų aprašymas	Atsakingi vykdytojai	Finansavimo šaltinis	Įgyvendinimo pradžia	Įgyvendinimo pabaiga	Statusas	Rezultato aprašymas
								<p>bibliotekos; Anykščių lopšelio-darželio „Žilvitis“.</p> <p>2021 m. parengtos arba koordinuotas paraiškos: „Atsinaujinančių energijos išteklių (saulės) panaudojimas Anykščių rajono šeimos ir vaiko gerovės centre“, „Atsinaujinančių energijos išteklių (saulės) panaudojimas VŠĮ Anykščių rajono savivaldybės ligoninės Troškūnų palaikomojo gydymo ir slaugos padalinyje“, „Atsinaujinančių energijos išteklių (saulės) panaudojimas Anykščių baseine „Bangenis“, „Atsinaujinančių energijos išteklių (saulės) panaudojimas Anykščių menų inkubatoriuje-menų studijoje“ ir „Atsinaujinančių energijos išteklių (saulės) panaudojimas Anykščių miesto gatvių apšvietimui ir administraciniams pastatams“ (visos teiktos Lietuvos Respublikos aplinkos ministerijos Aplinkos projektų valdymo agentūrai teiktos ir visoms įgyvendinti gautas finansavimas).</p>
8. SUSISIEKIMO SISTEMOS PLĖTRA								

Nr.	Priemonės pavadinimas	Laukiamų rezultatų aprašymas	Atsakingi vykdytojai	Finansavimo šaltinis	Įgyvendinimo pradžia	Įgyvendinimo pabaiga	Statusas	Rezultato aprašymas
8.1.	Įgyvendinti Anykščių miesto Šiaurinio aplinkkelio projektą	Įgyvendintas Anykščių miesto šiaurinio aplinkkelio projektas	ARSA AUS, LAKD	SB, ES, VB, kitos lėšos	2017	2027	Priemonė nepradėta vykdyti	Anykščių r. sav. taryba 2014-12-18 sprendimu Nr. 1-TS-437 patvirtino Anykščių miesto šiaurinio aplinkkelio specialųjį planą. LRBP 2030 sprendimais nustatyta įgyvendinti Anykščių šiaurinį aplinkkelį. Aplinkkelio projekto įgyvendinimas valstybės lygmenyje planuojamas po 2035 m.
8.2.	Gerinti viešojo transporto infrastruktūrą ir paslaugų kokybę	Diegiamos intelektinės transporto sistemos, tobulinama keleivių pervežimo sistema, atnaujinama ir naujai įrengiama viešojo transporto infrastruktūra ir teikiamos kokybiškos viešojo transporto paslaugos	ARSA SS, AUS, BŪS, IPVS, verslo subjektai, viešojo transporto paslaugų tiekėjas	SB, ES, VB, kitos lėšos	2017	2027	Priemonė vykdoma	Keleivių vežimą vietinio susisiekimo maršrutais Anykščių rajone vykdė UAB Transporto centras. 2021 m. Anykščių rajone veikė 27 vietinio susisiekimo maršrutai. Keleivių vežimas vietinio (priemiestinio) susisiekimo maršrutais sumažėjo 39 proc.
8.3.	Plėtoti vietos viešojo susisiekimo sistemą, diegiant kombinuotą viešojo ir privataus (bendruomeninio) transporto sąveikos konceptą	Gyventojų poreikius atitinkančios rajono viešojo susisiekimo sistemos sukūrimo koncepcija	ARSA AUS	SB, ES, VB, kitos lėšos	2019	2027	Priemonė vykdoma	2020 m. pradėti rengti dokumentai dėl strateginio planavimo dokumento – Anykščių miesto darnaus judumo plano – parengimo. Planuojama Anykščių miesto teritorija ir funkciškai susijusios priemiestinės zonos (Anykščių

Nr.	Priemonės pavadinimas	Laukiamų rezultatų aprašymas	Atsakingi vykdytojai	Finansavimo šaltinis	Įgyvendinimo pradžia	Įgyvendinimo pabaiga	Statusas	Rezultato aprašymas
								seniūnija ir kt.), siekiant įvertinti ir užtikrinti Anykščių miesto ir priemiesčio gyventojų, turistų ir įmonių susisiekimo poreikius, sukuriant integruotą įvairių susisiekimo rūšių susisiekimo sistemą, kuri atitiktų tvarumo, ekonominio gyvybingumo, socialinės lygybės, sveikatos ir aplinkos kokybės poreikių suderinamumo reikalavimus. Per 2021 m. atlikta esamos judumo situacijos Anykščių mieste bei teminių dalių analizės.
8.4.	Atnaujinti ir diegti saugaus eismo priemonės	Atnaujinamos ir diegiamos saugaus eismo priemonės	ARSA SS, AUS, IPVS, seniūnijos	SB, ES, VB, kitos lėšos	2019	2027	Priemonė vykdoma	Savivaldybė vykdo priemonę „Eismo saugumo komisijos vykdomų priemonių finansavimas“. 2020 m. įvyko 11 Savivaldybės saugaus eismo komisijos posėdžių, paruoštas ir išsiųstas 41 raštas saugaus eismo klausimais. Įrengta 19 kelio ženklų saugiam eismui užtikrinti. 2021 m. įvyko 11 Savivaldybės saugaus eismo komisijos posėdžių, paruošti ir išsiųsti 42 raštai saugaus eismo klausimais.

Nr.	Priemonės pavadinimas	Laukiamų rezultatų aprašymas	Atsakingi vykdytojai	Finansavimo šaltinis	Įgyvendinimo pradžia	Įgyvendinimo pabaiga	Statusas	Rezultato aprašymas
8.5.	Plėtoti pėsčiųjų ir dviračių transporto infrastruktūrą	Atnaujinti ir įrengti pėsčiųjų ir (arba) dviračių takai, šaligatviai, dviračių aikštelės ir priemonių laikymo vietos ir kt.	ARSA SS, AUS, IPVS	SB, ES, VB, kitos lėšos	2018	2027	Priemonė vykdoma	<p>Įgyvendinant projekto „Anykščių miesto viešųjų erdvių sistemos pertvarkymas (III etapas)“ atnaujinama Anykščių miesto Ramybės, Pušyno I bei Pušyno II daugiabučių gyvenamųjų namų kvartalų gyvenamoji aplinka, taip pat įrengiami nauji pėsčiųjų ir pėsčiųjų-dviračių takai, dviračių stovai. 2020 m. tęstos žemės paėmimo visuomenės poreikiams procedūros Mažojo dviračių tako nuo šaltinio „Karalienės liūnas“ iki Anykščių miesto ribos, Anykščių sen., specialiojo plano sprendinių įgyvendinimui. 2021 m. buvo tęsiamos žemės paėmimo visuomenės poreikiams procedūros. 2021 m. su dalimi žemės sklypų savininkų buvo pasirašytos sutartys dėl nuostolių, susijusių su žemės sklypo paėmimu visuomenės poreikiams, kompensavimo ir pradėti sklypų matavimo ir registravimo darbai. Darbus planuojama baigti 2022 m.</p>

Nr.	Priemonės pavadinimas	Laukiamų rezultatų aprašymas	Atsakingi vykdytojai	Finansavimo šaltinis	Įgyvendinimo pradžia	Įgyvendinimo pabaiga	Statusas	Rezultato aprašymas
								2021 m. užbaigtas „Pėsčiųjų-dviračių tako, jungiančio viešojo turizmo, aktyvaus poilsio ir sveikatingumo taką Šventosios upės kairiajame krante ir pėsčiųjų-dviračių takus, esančius Anykščių menų inkubatoriaus teritorijoje, techninio projekto A laida“ projektas, išduotas statybą leidžiantis dokumentas.
8.6.	Vystyti elektromobilių aptarnavimo tinklą	Įrengtos elektromobilių įkrovimo stotelės	ARSA SS, AUS, IPVS, seniūnijos, verslo subjektai	SB, ES, VB, kitos lėšos	2018	2027	Priemonė vykdoma	2021 m. J. Biliūno g. 13 prie „Iki“ parduotuvės esančioje automobilių stovėjimo aikštelėje buvo įrengta elektromobilių įkrovimo stotelė.
8.7.	Parengtas Anykščių rajono vietinės reikšmės kelių specialiojo teritorijų planavimo dokumentas	Parengti Anykščių rajono vietinės reikšmės kelių specialųjų teritorijų planavimo dokumentą	ARSA AUS	SB, ES, VB, kitos lėšos	2018	2027	Priemonė įgyvendinta	2018 m. buvo patvirtintas Anykščių rajono savivaldybės teritorijos vietinės reikšmės viešųjų kelių tinklo išdėstymo žemėtvarkos schemos keitimas (TPD registracijos Nr. T00082514).
8.8.	Gerinti automobilių kelių būklę, įrengti naujus kelius, susijusius inžinerinius statinius	Atnaujinti ir (arba) įrengti valstybinės reikšmės keliai, einantys per Anykščių rajono savivaldybės teritoriją, Anykščių rajono savivaldybės gatvės ir vietinės	LAKD, ARSA SS, AUS, IPVS, seniūnijos	SB, ES, VB, kitos lėšos	2018	2027	Priemonė vykdoma	Atnaujinta asfaltbetonio danga vietinės reikšmės transporto infrastruktūros objektuose (Anykščių m. Vairuotojų g. ir Valaukio g.; Debeikių sen., Aknystų k. kelio Aknystos-Ažuolinė; Kavarsko sen., Janušavos k. Gintaro g.; Troškūnų sen.,

Nr.	Priemonės pavadinimas	Laukiamų rezultatų aprašymas	Atsakingi vykdytojai	Finansavimo šaltinis	Įgyvendinimo pradžia	Įgyvendinimo pabaiga	Statusas	Rezultato aprašymas
		reikšmės bei privažiavimo keliai, tiltai						<p>Vaidlonių k. Pušyno g.; Viešintų sen., Viešintėlių k. Žliobiškio g. Įrengta nauja betoninių trinkelų šaligatvio danga Anykščių m. V. Kudirkos g., tarp Taikos ir Kęstučio g. Užbaigti Anykščių m. Dvaro g. sutvarkymo darbai.</p> <p>Rekonstruotos ar kapitališkai suremontuoto gatvės (Anykščių miesto Pakrantės g., Šaltupio g., išasfaltuota Leliūnų g.; rekonstruotas Skiemonių sen. kelias Mačionys-Kriokšlys-Rubikiai; atliktas Skiemonių sen., Pūstalaukio k., Pūstalaukio g. kapitalinis remontas; Svėdasų sen., Grikiapelių k. kapitališkai suremontuota Grikiapelių g.).</p> <p>Atnaujintos pėsčiųjų tilto per Šventąją metalinės konstrukcijos. Atlikti Debeikių seniūnijoje esančių tiltų stebėjimo ir priežiūros darbai. Atliktas tilto Pašilių k. remontas. Rekonstruotas tiltas per Juostos upę. Taip pat parengti Anykščių miesto Tilto gatvės, privažiavimo kelio nuo Tilto g. iki Šventosios upės užtvankos kapitalinio remonto techniniai darbo projektai. Geležinkelio tiltas priklauso VŠĮ</p>

Nr.	Priemonės pavadinimas	Laukiamų rezultatų aprašymas	Atsakingi vykdytojai	Finansavimo šaltinis	Įgyvendinimo pradžia	Įgyvendinimo pabaiga	Statusas	Rezultato aprašymas
								<p>„Aukštaitijos siaurasis geležinkelis“. Tilto tvarkymo supaprastintas (be tilto pritaikymo pėstiesiems) projektas pateiktas Lietuvos kultūros paveldo departamentui. Laukiamas sprendimas dėl istorinio tilto finansavimo galimybių. 2021 m. Anykščių rajono sav. taryba sprendimu Nr. 1-TS-256 redagavo Anykščių r. sav. vietinės reikšmės kelių, gatvių ir kelių statinių projektavimo, tiesimo (statybos), remonto ir rekonstravimo darbų prioritetų nustatymo bei finansavimo lėšų, skirtų vietinės reikšmės keliams, gatvėms ir kelių statiniams projektavimo, tiesimo (statybos), remonto, rekonstravimo, priežiūros darbams ir saugaus eismo sąlygoms užtikrinti, naudojimo ir skirstymo tvarkos aprašą. Taip pat 2021 m. Anykščių r. sav. taryba sprendimu Nr. 1-TS-170 pakeitė Anykščių r. sav. vietinės reikšmės kelių ir gatvių rekonstravimo ir kapitalinio remonto prioritetinius sąrašus. Stebėsenos ataskaitos</p>

Nr.	Priemonės pavadinimas	Laukiamų rezultatų aprašymas	Atsakingi vykdytojai	Finansavimo šaltinis	Įgyvendinimo pradžia	Įgyvendinimo pabaiga	Statusas	Rezultato aprašymas
								<p>rengimo metu Anykščių rajono sav. taryba 2022-02-23 sprendimu Nr. 1-TS-43 redagavo Anykščių r. sav. seniūnijų miestelių ir kaimų vietinės reikšmės kelių ir gatvių rekonstravimo ir kapitalinio remonto prioritetinį sąrašą bei Anykščių m. vietinės reikšmės gatvių su žvyro danga rekonstravimo ir kapitalinio remonto prioritetinį sąrašą.</p>
8.9.	<p>Atnaujinti ir (arba) įrengti naujas automobilių stovėjimo ir laikymo aikšteles Anykščių rajono savivaldybės teritorijoje</p>	<p>Atnaujintos ir naujai įrengtos automobilių stovėjimo ir laikymo aikštelės</p>	<p>ARSA SS, AUS, IPVS, seniūnijos</p>	<p>SB, ES, VB, kitos lėšos</p>	2018	2027	<p>Priemonė vykdoma</p>	<p>Anykščių miesto automobilių stovėjimo aikštelės remontuojamos ir plečiamos pagal Anykščių r. sav. tarybos 2014-11-27 sprendimu Nr. 1-TS-414 patvirtintą Numatomų remontuoti ir praplėsti Anykščių miesto automobilių stovėjimo aikštelių ir šaligatvių prie daugiabučių gyvenamųjų namų ir numatomų remontuoti ir naujai įrengti Anykščių miesto gatvių šaligatvių sąrašą.</p>
8.10.	<p>Inventorizuoti Anykščių rajono savivaldybės gatves, vietinės reikšmės kelius ir bendrojo naudojimo automobilių stovėjimo ir laikymo aikšteles</p>	<p>Inventorizuotos Anykščių rajono savivaldybės gatvės, vietinės reikšmės keliai ir bendrojo naudojimo automobilių</p>	<p>ARSA SS</p>	<p>SB, ES, VB, kitos lėšos</p>	2019	2027	<p>Priemonė vykdoma</p>	<p>Formuojamos kelių ir gatvių kadastro duomenų bylos.</p>

Nr.	Priemonės pavadinimas	Laukiamų rezultatų aprašymas	Atsakingi vykdytojai	Finansavimo šaltinis	Įgyvendinimo pradžia	Įgyvendinimo pabaiga	Statusas	Rezultato aprašymas
		stovėjimo ir laikymo aikštelės						

ANYKŠČIŲ RAJONO SAVIVALDYBĖS TERITORIJOS BENDROJO PLANO RODIKLIAI UŽ 2020 - 2021 m.

Rodiklių grupės	Rodiklis	Mato vienetai	2020 m.	2021 m.	Duomenų šaltinio Nr.
I. Baziniai rodikliai	Gyventojų tankis	gyv./km ²	13,1	13,2	1.
	Parengtų specialiojo teritorijų planavimo dokumentų skaičius	vnt.	8	15	2.
	Parengtų kompleksinių teritorijų planavimo dokumentų skaičius	vnt./vnt.	1	1	3.
	Statybos leidimai naujiems gyvenamiesiems namams statyti	vnt.	15	30	4.
	Leidimai statyti paslaugų objektus	vnt.	0	2	5.
	Leidimai statyti pramonės ir sandėliavimo objektus	vnt.	0	0	6.
	Leidimai statyti visuomeninius objektus	vnt.	1	0	7.
II. Fizinė aplinka	Užstatyta teritorija	km ²	46,66	46,67	8.
	Naujai pastatytų butų skaičius	vnt.	7	9	9.
	Gyvenamo būsto statybos apimtis	vnt./vnt.	7/9	9/11	10.
	Renovacija	vnt.	1	5	11.
	Aukštybinių pastatų statyba	vnt.	0	0	12.
	Didžiųjų prekybos centrų statyba	vnt.	0	0	13.
	Inžineriniai komunikaciniai koridoriai	ha/gyv.	0,104	0,103	14.
	Žaliosios teritorijos	ha/gyv.	0,399	0,398	15.
	Visuomeninės erdvės	ha/gyv.	n. d.	n. d.	16.
	Miškų ūkio paskirties žemė	ha/gyv.	1,88	1,87	17.
	Konservacinės paskirties žemė	ha/gyv.	0,004	0,004	18.
	Saugomos teritorijos	km ²	n. d.	731,80	19.
	Gyvenamojo ploto vidurkis	m ² /gyv.	50,7	50,4	20.
	Užstatymo intensyvumas	proc.	n. d.	n. d.	21.
	Užstatymo tankumas	proc.	n. d.	0,09	22.
	Namų ūkių, turinčių interneto prieigą, dalis	proc.	n. d.	n. d.	23.
	Miesto gyventojų procentinė kelionių struktūra	proc./proc./proc.	n. d.	n. d.	24.

	Dviračių infrastruktūra	km	19,5	19,5	25.
	Viešasis transportas	mln. keleivių/metus	78	34	26.
	Vandentiekio ir nuotekų tinklai	km	27,82	3,51	27.
	Elektros energijos tiekimas	km	10,31	32,77	28.
	Šilumos tiekimas	km	19	20	29.
	Gamtinių dujų tiekimas	km	0,18	1	30.
	Atliekos	m3	4514,345	4861,2	31.
III. Socialiniai rodikliai	Gyventojų skaičius	tūkst. gyv.	23,038	23,321	32.
	Vidutinis miesto gyventojų amžius	m	52	50	33.
	Gyventojų su aukštauoju išsilavinimu dalis	proc.	n. d.	48	34.
	Darbingo amžiaus gyv. dalis	proc.	62,1	64,2	35.
	Natūralus gyventojų prieaugis	gyv.	-404	-457	36.
	Vidutinis šeimos dydis	asmenų skaičius	n. d.	2	37.
	Senatvės pensininkų ir darbingo amžiaus gyventojų skaičiaus santykis	proc.	44	41	38.
	Ikimokyklinio ugdymo vietų	vnt. sk./100 vaikų	105	105	39.
	Mokyklų sk.	sk./1000 gyv.	0,39	0,26	40.
	Kultūros įstaigų sk.	sk./1000 gyv.	0,65	0,64	41.
	Konferencijų salių sk.	sk./1000 gyv.	n. d.	1,55	42.
	Sveikatos apsaugos ministerijos sistemos įstaigų sk.	sk./1000 gyv.	0,17	0,17	43.
	Nusikalstamumas	sk./1000 gyv.	14,71	10,59	44.
	Eismo saugumo lygis	sk./1000 gyv.	1,09	0,90	45.
	Savivaldybės biudžeto dalis tenkanti socialinėms pašalpoms	proc.	9,1	11,44	46.
IV. Ekonominiai rodikliai	Užimtumas	proc.	50,1	54,7	47.
	Nedarbo lygis	proc.	16	16,8	48.
	Vidutinis mėnesinis darbo užmokestis	EUR	1115,7	1212,975	49.
	Gyvenamosios paskirties būsto vertė	EUR/m ²	n. d.	n. d.	50.
	Ūkio subjektų, turinčių daugiau kaip 50 darbuotojų skaičius	proc.	n. d.	n. d.	51.

	Materialinės investicijos	tūkst. EUR/ gyv.	0,945	1,089	52.
	Tiesioginės užsienio investicijos	tūkst. EUR/ gyv.	0,442	0,734	53.
	Europos sąjungos struktūrinių fondų lėšos	tūkst. EUR/ gyv.	0,076	0,094	54.
	Apgyvendinimo įstaigos	sk./1000 gyv.	0,955	1,930	55.
	Turistų srautai	sk./1000 gyv.	22624	24015	56.
	Oro uostų keleivių pervežimai	mln. vnt.	n. d.	n. d.	57.
	Savivaldybės bendros pajamos	EUR /gyv.	1477,35	1503,28	58.
	Savivaldybės bendros išlaidos	EUR /gyv.	1463,18	1425,90	59.
	Dienų skaičius, kai buvo viršyta leistina oro tarša iš stacionarių taršos šaltinių	sk.	n. d.	n. d.	60.
V. Aplinkosauginiai rodikliai	Dienų skaičius, kai buvo viršyta leistina oro tarša iš mobilių taršos šaltinių	sk.	n. d.	n. d.	61.
	Nuotekų (ūkio, buities, gamybos) išvalytų iki DLT normų ir išleistų į paviršinius vandenis kiekis	m ³ /gyv.	48,15	60,55	62.

Duomenų šaltiniai:

n. d. – nėra duomenų

1. Oficialios statistikos portalas (Gyventojų tankis metų pradžioje).
2. Teritorijų planavimo dokumentų registras, 2022 m. duomenys. TPD registre užregistruoti specialiojo teritorijų planavimo dokumentų skaičius pagal registracijos datą (2020-01-01 – 2020-12-31; 2021-01-01 – 2021-12-31). Anykščių rajono savivaldybės administracijos Architektūros ir urbanistikos skyriaus duomenys.
3. Teritorijų planavimo dokumentų registras, 2022 m. duomenimis TPD registre užregistruoti kompleksinio teritorijų planavimo dokumentų skaičius pagal registracijos datą (2020-01-01 – 2020-12-31; 2021-01-01 – 2021-12-31). Anykščių rajono savivaldybės administracijos Architektūros ir urbanistikos skyriaus duomenys.
4. Oficialios statistikos portalas (Naujų gyvenamųjų pastatų statybą leidžiančių dokumentų skaičius Gyvenamieji pastatai, iš viso, vnt.). Anykščių rajono savivaldybės administracijos Architektūros ir urbanistikos skyriaus duomenys.
5. Anykščių rajono savivaldybės administracijos Architektūros ir urbanistikos skyriaus duomenys.
6. Anykščių rajono savivaldybės administracijos Architektūros ir urbanistikos skyriaus duomenys.
7. Anykščių rajono savivaldybės administracijos Architektūros ir urbanistikos skyriaus duomenys.
8. Lietuvos Respublikos žemės fondo 2020-01-01, 2021-01-01 ataskaitos.
9. Išvestinis rodiklis. Oficialios statistikos portalas (Baigtų statyti būstų skaičius, iš viso pastatytų butų, vnt.).
10. Išvestinis rodiklis. Oficialios statistikos portalas (Baigtų statyti būstų skaičius, iš viso pastatytų butų, vnt.; Baigtų statyti naujų negyvenamųjų pastatų skaičius; Viso pastatyta naujų pastatų, vnt.).

11. Būsto energijos taupymo agentūros Lietuvos renovacijos žemėlapis.
12. Anykščių rajono savivaldybės administracijos Architektūros ir urbanistikos skyriaus duomenys.
13. Anykščių rajono savivaldybės administracijos Architektūros ir urbanistikos skyriaus duomenys.
14. Tokia išraiška rodiklis neskaičiuojamas / tokio rodiklio atitinkamu laiku nebuvo, teikiamas išvestinis rodiklis. Lietuvos Respublikos žemės fondo 2020-01-01, 2021-01-01 ataskaitos. Imtyje naudota Keliai, ha.
15. Tokia išraiška rodiklis neskaičiuojamas / tokio rodiklio atitinkamu laiku nebuvo, teikiamas išvestinis rodiklis. Lietuvos Respublikos žemės fondo 2020-01-01, 2021-01-01 ataskaitos. Imtyje naudota Medžių ir krūmų želdiniai.
16. Tokia išraiška rodiklis neskaičiuojamas / tokio rodiklio atitinkamu laiku nebuvo.
17. Išvestinis rodiklis. Lietuvos Respublikos žemės fondo 2020-01-01, 2021-01-01 ataskaitos. Imtyje naudota Miškų ūkio paskirties žemė.
18. Išvestinis rodiklis. Lietuvos Respublikos žemės fondo 2020-01-01, 2021-01-01 ataskaitos. Imtyje naudota Konservacinės paskirties žemė.
19. LR Saugomų teritorijų valstybės kadastro statistinė ataskaitos duomenys (suformuota 2022 m.).
20. Oficialios statistikos portalas (Naudingasis plotas, tenkantis vienam gyventojui, m²).
21. Tokia išraiška rodiklis neskaičiuojamas / tokio rodiklio atitinkamu laiku nebuvo.
22. Išvestinis rodiklis (www.geoportal.lt; GRPK GDB10LT-dynamic-3491; Visų pastatų antžeminės dalies patalpų, įskaitant cokolinių aukštų ir naudojamų pastogių patalpas, bendrojo ploto suma; Lietuvos Respublikos žemės fondo 2021-01-01 ataskaita; Kitos paskirties žemės sklypų plotu suma (2022 m.).
23. Tokia išraiška rodiklis neskaičiuojamas / tokio rodiklio atitinkamu laiku nebuvo.
24. Tokia išraiška rodiklis neskaičiuojamas / tokio rodiklio atitinkamu laiku nebuvo.
25. Oficialus statistikos portalas (Dviračių takų ilgis metų pabaigoje, km).
26. Išvestinis rodiklis. Oficialiosios statistikos portalas. Keleivių vežimas kelių transportu.
27. Išvestinis rodiklis. UAB „Anykščių vandenys“ duomenys (rekonstruoti, įrengti nauji vandens tiekimo ir nuotekų surinkimo tinklai).
28. Išvestinis rodiklis. AB „Energijos skirstymo operatorius“. (nauji kabeliai, oro linijos).
29. UAB „Anykščių šiluma“ duomenys (visi šilumos tiekimo tinklai).
30. AB „Energijos skirstymo operatorius“ (nutiesti nauji dujų tiekimo tinklai).
31. Tokiais matavimo vienetais rodiklis neskaičiuojamas, todėl rodiklio reikšmė teikiama tonomis. UAB „Anykščių komunalinis ūkis“. Teikiamas kiekis, surinktas atliekų surinkimo/žaliųjų atliekų kompostavimo aikštelėse. Rodiklis teikiamas t.
32. Išvestinis rodiklis. Oficialios statistikos portalas (Nuolatinių gyventojų skaičius metų pradžioje, gyventojai).
33. Oficialios statistikos portalas (Oficialus statistikos portalas (Medianinis gyventojų amžiaus metų pradžioje, m)).
34. Išvestinis rodiklis. Lietuvos statistika. Valstybės duomenų valdysenos informacinės sistemos skyrius (2022 m.)
35. Oficialios statistikos portalas. Nuolatinių gyventojų amžiaus struktūra metų pradžioje, 15–64 m, proc.
36. Oficialios statistikos portalas (Oficialiosios statistikos portalas, Natūrali gyventojų kaita, asmenys).
37. Oficialios statistikos portalas (Namų ūkių vidutinis dydis, asmenys).
38. Išvestinis rodiklis. Oficialios statistikos portalas. Valstybinio socialinio draudimo senatvės pensijas gaunančių asmenų skaičius, tenkantis 1 tūkst. darbingo amžiaus gyventojų, asmenys.
39. Oficialios statistikos portalas (Vietų skaičius, tenkantis 100-ai vaikų, lankančių ikimokyklinio ugdymo įstaigas, vnt.)

40. Išvestinis rodiklis. Oficialios statistikos portalas. Bendrojo ugdymo mokyklos, vnt..
41. Išvestinis rodiklis. Oficialios statistikos portalas. Kultūros centrų skaičius, vnt.
42. Išvestinis rodiklis. Anykščių turizmo ir verslo informacijos centras.
43. Išvestinis rodiklis. Anykščių rajono savivaldybės administracija.
44. Išvestinis rodiklis. Oficialios statistikos portalas. Nusikalstamos veikos.
45. Oficialios statistikos portalas. Kelių eismo įvykiai, kuriuose nukentėjo žmonės, vnt.
46. Išvestinis rodiklis. Oficialios statistikos portalas. Išlaidos socialinei pašalpai, tūkst. EUR. Lyginta su bendromis savivaldybės išlaidomis (rodiklis pateikiamas žemiau).
47. Oficialios statistikos portalas. Užimtumo lygis, proc.
48. Oficialios statistikos portalas. Registruotų bedarbių ir darbingo amžiaus gyventojų santykis, proc.
49. Išvestinis rodiklis. Oficialios statistikos portalas. Darbo užmokestis (mėnesinis) (Neto), šalies ūkis su individualiosiomis įmonėmis, EUR.
50. Tokia išraiška rodiklis neskaičiuojamas / tokio rodiklio atitinkamu laiku nebuvo.
51. Tokia išraiška rodiklis neskaičiuojamas / tokio rodiklio atitinkamu laiku nebuvo.
52. Išvestinis rodiklis. Oficialios statistikos portalas. Materialinės investicijos, tenkančios vienam gyventojui, EUR.
53. Išvestinis rodiklis. Oficialios statistikos portalas. Tiesioginės užsienio investicijos, tenkančios vienam gyventojui, laikotarpio pabaigoje, EUR.
54. Išvestinis rodiklis. Anykščių rajono savivaldybės 2020 ir 2021 metų biudžetas. Europos Sąjungos finansinės paramos lėšos, tūkst. EUR.
55. Išvestinis rodiklis. Oficialios statistikos portalas. Apgyvandinimo įstaigų skaičius, vnt.
56. Išvestinis rodiklis. Anykščių turizmo ir verslo informacijos centras.
57. Tokia išraiška rodiklis neskaičiuojamas / tokio rodiklio atitinkamu laiku nebuvo.
58. Išvestinis rodiklis. Oficialiosios statistikos portalas. Savivaldybių biudžetų pajamos, tūkst. EUR.
59. Išvestinis rodiklis. Oficialiosios statistikos portalas. Savivaldybių biudžetų išlaidos, tūkst. EUR.
60. Tokia išraiška rodiklis neskaičiuojamas / tokio rodiklio atitinkamu laiku nebuvo.
61. Tokia išraiška rodiklis neskaičiuojamas / tokio rodiklio atitinkamu laiku nebuvo.
62. Išvestinis rodiklis. Oficialiosios statistikos portalas. Išleista išvalytų iki normos nuotekų, tūkst. m³.

DETALŪS METADUOMENYS	
Dokumento sudarytojas (-ai)	Anykščių rajono savivaldybė
Dokumento pavadinimas (antraštė)	Dėl pritarimo Anykščių rajono savivaldybės teritorijos bendrojo plano keitimo sprendinių įgyvendinimo stebėsenos už 2020–2021 metus ataskaitai
Dokumento registracijos data ir numeris	2022-12-28 Nr. 1-TS-339
Dokumento gavimo data ir dokumento gavimo registracijos numeris	-
Dokumento specifikacijos identifikavimo žymuo	ADOC-V1.0
Parašo paskirtis	Pasirašymas
Parašą sukūrusio asmens vardas, pavardė ir pareigos	Sigutis Obelevičius Meras
Parašo sukūrimo data ir laikas	2022-12-28 16:27
Parašo formatas	Trumpalaikio galiojimo (XAdES-T)
Laiko žymoje nurodytas laikas	2022-12-28 16:27
Informacija apie sertifikavimo paslaugų teikėją	RCSC IssuingCA
Sertifikato galiojimo laikas	2021-02-02 10:12 - 2023-02-02 10:12
Informacija apie būdus, naudotus metaduomenų vientisumui užtikrinti	-
Pagrindinio dokumento priedų skaičius	1
Pagrindinio dokumento pridedamų dokumentų skaičius	0
Priedamo dokumento sudarytojas (-ai)	-
Priedamo dokumento pavadinimas (antraštė)	1-TS-339 Anykščių RBP monitoringas (sujungtas).pdf
Priedamo dokumento registracijos data ir numeris	-
Programinės įrangos, kuria naudojantis sudarytas elektroninis dokumentas, pavadinimas	Elpako v.20221227.3
Informacija apie elektroninio dokumento ir elektroninio (-ių) parašo (-ų) tikrinimą (tikrinimo data)	Tikrinant dokumentą nenustatyta jokių klaidų (2022-12-29)
Elektroninio dokumento nuorašo atspausdinimo data ir ją atspausdinęs darbuotojas	2022-12-29 nuorašą suformavo Dalė Vileitienė
Paieškos nuoroda	-
Papildomi metaduomenys	-